

۹۱۸/۸۵۳۳
۲۴۵۳۴۲
۱۳۹۵
۷۱۸۵
۲۰۰۵

بسمه تعالی

پیشگفتار

سرشماری عمومی نفوس و مسکن در ایران به موجب قانون، هر ۱۰ سال یکبار توسط مرکز آمار ایران انجام می‌شود. تاکنون چهار سرشماری عمومی نفوس و مسکن در سالهای ۱۳۳۵، ۱۳۴۵، ۱۳۵۵ و ۱۳۶۵ به مرحله اجرا درآمده است. نخستین سرشماری، توسط اداره کل آمار عمومی، و سرشماریهای بعدی، توسط مرکز آمار ایران انجام گرفته است. سرشماری سال ۱۳۶۵، اولین سرشماری در نظام جمهوری اسلامی ایران است که علی‌رغم جنگ تحمیلی، محاصره اقتصادی و مزیقه‌های ناشی از هر یک، به حول و قوه الهی مطابق برنامه پیش‌بینی شده به نحو مطلوب به انجام رسید. سرشماری عمومی نفوس و مسکن، مناسبترین ابزار برنامه‌ریزیهای توسعه اجتماعی، اقتصادی و فرهنگی در کشور است که با ارائه آمار و اطلاعات درست، رهنمودهای لازم برای رسیدن به اهداف برنامه‌ریزیهای کوتاه‌مدت، میان‌مدت و بلندمدت را در اختیار سیاست‌گذاران، مسئولان و برنامه‌ریزان کشور قرار می‌دهد.

وسعت و عظمت کار سرشماری، مرکز آمار ایران را بر آن داشت که از نیمه دوم سال ۱۳۶۱ با برنامه‌ریزیهای دقیق، فعالیت مستمر و پیگیری را برای تهیه مقدمات سرشماری عمومی نفوس و مسکن آغاز کند. اولین قدم در این زمینه، شناخت نیازهای اساسی دستگاههای مسئول کشور بود که بر آن اساس، طرح مقدماتی سرشماری تهیه شد و به‌طور آزمایشی در مناطق شهری و روستایی سه شهرستان آستانه شرفیه از استان گیلان، سراوان از استان سیستان و بلوچستان و شادگان از استان خوزستان و نیز در چند حوزه نمونه در هر یک از استانهای دیگر به مرحله اجرا درآمد. با استفاده از نتایج حاصل از آزمایش سرشماری، پرسشنامه‌ها، فرمها و دستورالعملهای فنی و اجرایی مورد تجدید نظر قرار گرفت و بر آن اساس، طرح نهایی سرشماری تهیه و آماده اجرا شد. عملیات اجرایی سرشماری به‌طور همزمان در تمام نقاط کشور از تاریخ ۱۶ تا ۳۰ مهرماه سال ۱۳۶۵ انجام شد. در این مرحله، سازمان برنامه و بودجه استانها، مراکز تربیت معلم و سایر سازمانها و موسسات دولتی و همچنین نهادهای انقلاب اسلامی، همکاریهای ارزنده‌ای با مرکز آمار ایران داشتند و مردم فداکار ایران نیز با همیاری و مساعدت خود، امکان اجرای موفقیت‌آمیز سرشماری را فراهم آوردند.

پرسشنامه‌هایی که در جریان اجرای سرشماری تکمیل شده است، حجم عظیمی از اطلاعات آماری را در بر دارد که در جداول متعدد، برای هر یک از سطوح جغرافیایی، قابل استخراج و ارائه است. برخی از این اطلاعات در قالب نشریات نتایج سرشماری ارائه می‌شود و سایر اطلاعات در صورت نیاز و برحسب مورد، در اختیار استفاده‌کنندگان قرار خواهد گرفت.

۲۸
۵
۲۰۰۵

فرهنگ آبادیهای شهرستان ، یکی از مجموعه نشریات نتایج سرشماری عمومی نفوس و مسکن است که در ۱۹۵ جلد برای ۱۹۵ شهرستان (بر اساس تقسیمات کشوری در زمان سرشماری) منتشر می شود . در هر یک از این نشریات ، ۳۹ خصوصیت عمده جمعیتی ، اجتماعی ، اقتصادی و فرهنگی برای هر یک از آبادیهای دارای سکنه و نیز جدولی در مورد آبادیهای خالی از سکنه شهرستان به تفکیک بخش و دهستان ارائه شده است . همچنین این نشریات شامل نقشه کشور (که نشان دهنده موقعیت شهرستان در داخل استان است) ، نقشه شهرستان (به تفکیک بخش و دهستان ، و موقعیت مراکز بخش ، نقاط شهری و آبادیهای دارای ۲۰۰۰ نفر جمعیت و بیشتر) و نقشه های مربوط به بخش یا بخشهای شهرستان (به تفکیک دهستان و آبادیهای دارای ۲۰ خانوار و بیشتر) است .

لازم به یادآوری است ، نقشه شهرستانها که موقعیت کلیه آبادیها (دارای سکنه و خالی از سکنه) روی آن مشخص شده ، در مرکز آمار ایران موجود و قابل ارائه به استفاده کنندگان است .

امید است این مجموعه از نشریات نتایج سرشماری بتواند اطلاعات لازم برای شناخت اوضاع اجتماعی و اقتصادی آبادیهای کشور را در اختیار تصمیم گیران ، برنامه ریزان و پژوهشگران قرار دهد .

مرکز آمار ایران

فهرست مندرجات فرهنگ آبادیهای شهرستان دزفول

صفحه

عنوان

تعاریف و مفاهیم مورد استفاده در سرشماری عمومی نفوس و مسکن سال ۱۳۶۵ (ویژه فرهنگ آبادیها)

یک	جمعیت (جامعه مورد سرشماری)
یک	خانوار
دو	اقامتگاه معمولی
دو	شهر (نقطه شهری)
دو	آبادی (نقطه روستایی)
دو	جمعیت ساکن در نقاط شهری
دو	جمعیت ساکن در نقاط روستایی
دو	سن
دو	مهاجران وارد شده
دو	محل تولد
دو	باسواد
سه	کار
سه	وضع فعالیت در ۷ روز گذشته

مفاهیم به کار رفته در این نشریه

چهار	نسبت جنسی
چهار	گروههای عمده سنی
چهار	نسبت باسوادی

ویژگیهای عمده نقاط روستایی شهرستان

۱	جمعیت
۲	خانوار
۴	مهاجرت
۵	سواد
۶	وضع فعالیت
۸	نقشه تقسیمات کشوری جمهوری اسلامی ایران به تفکیک استان : ۱۳۶۵
۹	نقشه شهرستان به تفکیک بخش و دهستان

نقشه روستایی بخش سردشت شهرستان دزفول از استان خوزستان (دهستان میانکوه)	۱۰
نقشه روستایی بخش سردشت شهرستان دزفول از استان خوزستان (دهستانهای لیوس ، شهی و سردشت)	۱۲
نقشه روستایی بخش شوش شهرستان دزفول از استان خوزستان	۱۲
نقشه روستایی بخش مرکزی شهرستان دزفول از استان خوزستان (دهستانهای شمعون ، شمس آباد و شرقی)	۱۵
نقشه روستایی بخش مرکزی شهرستان دزفول از استان خوزستان (دهستانهای بنوار ناظرو قبله ای)	۱۶

جداول

خصوصیات اجتماعی - اقتصادی آبادیهای دارای سکنه شهرستان	۱۸
نوع راه و فعالیت کشاورزی آبادیهای خالی از سکنه شهرستان	۴۴

پیوستها

فرم ۲ - (پرسشنامه آبادی)

فهرست مجموعه نشریات فرهنگ آبادیهای کشور براساس نتایج سرشماری عمومی نفوس و مسکن سال ۱۳۶۵

۴۸
۴۵۷۷/۳
۱۳۹۵
۷۷.۹
۲۰۵

تعاریف و مفاهیم مورد استفاده در سرشماری عمومی نفوس و مسکن سال ۱۳۶۵ (ویژه فرهنگ آبادیها)

جمعیت (جامعه مورد سرشماری)

اعضای همه خانوارهای معمولی ساکن و دستجمعی که اقامتگاه معمولی آنان در زمان سرشماری در ایران قرار دارد و نیز اعضای کلیه خانوارهای معمولی غیر ساکن کشور، جامعه مورد سرشماری را تشکیل می‌دهند. اعضای هیئتهای سیاسی و سفارتخانه‌های خارجی در ایران و افراد خانواده آنان جزو جامعه مورد سرشماری محسوب نمی‌شوند، اما ایرانیان عضو هیئتهای سیاسی و سفارتخانه‌های ایران در خارج از کشور و افراد خانواده آنان، جزو جامعه مورد سرشماری به حساب می‌آیند.

خانوار

خانوار از چند نفر تشکیل می‌شود که با هم در یک اقامتگاه زندگی می‌کنند، با یکدیگر هم‌خرج هستند و معمولاً "با هم غذا می‌خورند. فردی که به تنهایی زندگی می‌کند نیز، خانوار تلقی می‌شود.

خانوار معمولی: خانوار با تعریف فوق، اکثر افراد کشور را در بر می‌گیرد و به همین دلیل این‌گونه خانوارها، "خانوار معمولی" نیز نامیده می‌شود.

خانوار معمولی ساکن: خانواری که در اقامتگاه ثابت سکونت دارد، "خانوار معمولی ساکن" نامیده می‌شود.

خانوار معمولی غیر ساکن: خانواری که در زمان سرشماری در اقامتگاه ثابتی سکونت ندارد، "خانوار معمولی غیر ساکن" نامیده می‌شود.

این دسته از خانوارها شامل سه گروه زیر است:

- ۱- خانوارهایی که در زمان سرشماری در کوچ به سر می‌برند و یا در خارج شهرها و آبادیها در زیر چادر زندگی می‌کنند.
 - ۲- خانوارهایی که در محل زندگی ثابتی زندگی نمی‌کنند و به‌طور مداوم محل زندگی خود را تغییر می‌دهند، مانند کولیها.
 - ۳- خانوارهایی که محل زندگی مشخص ندارند و شبها معمولاً "در پارکها، خرابه‌ها، زیرپلها و ... پیتوته می‌کنند.
- خانوار دستجمعی: مجموعه افرادی که به دلیل داشتن هدف یا ویژگیهای مشترک مانند تحصیل، بیماری روانی و ... با هم در یک موسسه از قبیل خوابگاه دانشجویی، آسایشگاه روانی و ... زندگی می‌کنند، یک خانوار دستجمعی به حساب می‌آیند. در این سرشماری، افرادی که در ندامتگاهها، بازداشتگاهها و مراکز مشابه نگهداری می‌شوند و نیز افرادی که در سرپنازخانه‌ها، پادگانها، پاسگاهها، پایگاهها، یا اردوگاههای نظامی و انتظامی به‌طور جمعی به سر می‌برند و همچنین دانش‌آموزان و دانشجویان موسسات آموزشی نیروهای نظامی و انتظامی، به عنوان اعضای خانوار دستجمعی مورد سرشماری قرار نمی‌گیرند. این‌گونه افراد همراه با سایر اعضای خانوار معمولی خود سرشماری می‌شوند.

یک

۷۷
سین

اقامتگاه معمولی

اقامتگاه معمولی خانوار، محلی است که خانوار در زمان سرشماری در آنجا زندگی می‌کند، مشروط بر اینکه اقامتگاه دیگری نداشته باشد. اقامتگاه معمولی خانواری که در زمان سرشماری بیش از یک اقامتگاه دارد، محلی است که بیشترین مدت سال را در آنجا به سر می‌برد.

شهر (نقطه شهری)

منظور از شهر، هر یک از نقاطی است که دارای شهرداری باشد.

آبادی (نقطه روستایی)

آبادی به مجموعه یک یا چند مکان و اراضی به هم پیوسته (اعم از کشاورزی و غیرکشاورزی) گفته می‌شود که خارج از محدوده شهرها واقع شده و دارای محدوده ثبتی یا عرفی مستقل باشد. اگر آبادی در زمان سرشماری، محل سکونت خانوار یا خانوارهایی باشد، "دارای سکنه" و در غیر این صورت، "خالی از سکنه" تلقی می‌شود.

جمعیت ساکن در نقاط شهری

منظور از جمعیت ساکن در نقاط شهری در هر یک از محدوده‌های بخش، شهرستان، استان یا کشور، جمعیت کلیه شهرهایی است که در همان محدوده قرار دارد و جمعیت هر شهر عبارت است از مجموع تعداد اعضای همه خانوارهای معمولی ساکن و دستجمعی که اقامتگاه معمولی آنها در زمان سرشماری در آن شهر واقع است.

جمعیت ساکن در نقاط روستایی

منظور از جمعیت ساکن در نقاط روستایی در هر یک از محدوده‌های دهستان، بخش، شهرستان، استان یا کشور، جمعیت کلیه آبادیهایی است که در همان محدوده قرار دارد و جمعیت هر آبادی عبارت است از مجموع تعداد اعضای همه خانوارهای معمولی ساکن و دستجمعی که اقامتگاه معمولی آنها در زمان سرشماری در آن آبادی واقع است.

سن

منظور از سن، تعداد سالهای کاملی است که از زمان تولد فرد گذشته است.

مهاجران وارد شده

در هر شهر یا آبادی، آن دسته از اعضای خانوارهای معمولی ساکن و دستجمعی که متولد آنجا نباشند، مهاجر شناخته می‌شوند.

محل تولد

منظور از محل تولد، آبادی یا شهری است که در زمان تولد فرد، اقامتگاه معمولی مادر او بوده است.

باسواد

کسانی که می‌توانند به فارسی یا هر زبان دیگری متن ساده‌ای را بخوانند و بنویسند، خواه مدرک رسمی داشته یا نداشته باشند، باسواد تلقی می‌شوند. همه محصلان از جمله نوآموزان سال اول ابتدایی و سوادآموزان نهضت سوادآموزی نیز باسواد به حساب می‌آیند.

کار، هر فعالیت فکری یا بدنی است که قانوناً " مجاز باشد و به منظور کسب درآمد (نقدی، غیرنقدی) صورت گیرد .

وضع فعالیت در ۷ روز گذشته

در این سرشماری، وضع فعالیت افراد در ۷ روز پیش از مراجعه مامور سرشماری مورد نظر است. هر یک از افراد از این نظر و با توجه به تعریف کار، در یکی از گروههای زیر قرار میگیرند:

شاغل: افراد زیر شاغل به حساب میآیند:

— کسانی که دارای شغلی هستند، اعم از اینکه در ۷ روز پیش از مراجعه مامور سرشماری کار کرده و یا به عللی از قبیل مرخصی، بیماری،

تعطیل موقت محل کار و ... کار نکردهاند و پس از رفع علت به کار خود ادامه خواهند داد.

— کسانی که شغل مستمر نداشته ولی در ۷ روز پیش از مراجعه مامور سرشماری، حداقل دو روز کار کردهاند.

— کسانی که تحت عنوان کارآموز در ۷ روز پیش از مراجعه مامور سرشماری به کار اشتغال داشتهاند.

— کسانی که دارای شغلی هستند، ولی در ۷ روز پیش از مراجعه مامور سرشماری به اقتضای فصل و ماهیت فصلی کار خود، کار نکردهاند

(بیکاران فصلی)، مشروط بر آنکه در جستجوی کار دیگری هم نباشند.

— افرادی که به انجام خدمت وظیفه عمومی مشغول هستند.

— کسانی که در حال گذراندن دورههای آموزشی در دانشکدهها و آموزشگاههای مربوط به نیروهای نظامی و انتظامی هستند.

بیکار (جویای کار): کسانی که شاغل به حساب نمیآیند و در ۷ روز پیش از مراجعه مامور سرشماری در جستجوی کار بودهاند، بیکار (جویای کار)

کار) تلقی میشوند.

محصل: کسانی که شاغل، بیکار (جویای کار) محسوب نمی شوند و در ۷ روز پیش از مراجعه مامور سرشماری در حال تحصیل بودهاند، محصل

به حساب میآیند.

خانهدار: خانهدار به کسانی گفته میشود که شاغل، بیکار (جویای کار) و محصل به حساب نمیآیند و بنا بر اظهار پاسخگو، در ۷ روز پیش از

مراجعه مامور سرشماری به خانهداری مشغول بودهاند.

دارای درآمد بدون کار: کسانی که شاغل، بیکار (جویای کار) محصل و خانهدار محسوب نمی شوند و درآمدهای مستمری مانند حقوق بازنشستگی،

حقوق وظیفه، درآمد املاک و مستغلات، سود سهام و ... دارند، دارای درآمد بدون کار محسوب میشوند.

سایر: کسانی که از نظر وضع فعالیت در ۷ روز پیش از مراجعه مامور سرشماری، در هیچ یک از گروههای بالا قابل طبقه بندی نیستند، در گروه

سایر قرار میگیرند.

مفاهیم به کار رفته در این نشریه

نسبت جنسی

نسبت تعداد مردان به زنان یا زنان به مردان ، نسبت جنسی نامیده می‌شود . معمولاً " در این مورد نسبت تعداد مردان به زنان را محاسبه می‌کنند و به صورت درصد ارائه می‌دهند . یعنی اگر M تعداد مردان و F تعداد زنان در یک منطقه جغرافیایی باشد ، نسبت جنسی در آن منطقه عبارت خواهد بود از :

$$\text{نسبت جنسی} = \frac{M}{F} \times 100$$

گروههای عمده سنی

در مجموعه نشریات نتایج سرشماری عمومی نفوس و مسکن سال ۱۳۶۵ ، علاوه بر سنین منفرد و گروههای سنی منظم (۵ ساله و ۱۰ ساله) ، طبقه‌بندی سنی دیگری نیز برای جمعیت در نظر گرفته شده است که هر طبقه آن ، یک گروه عمده سنی نامیده می‌شود و عبارت است از :

افراد ۱ - ۵ ساله : نوباوگان

افراد ۶ - ۱۰ ساله : کودکان

افراد ۱۱ - ۱۴ ساله : نوجوانان

افراد ۱۵ - ۲۴ ساله : جوانان

افراد ۲۵ - ۶۴ ساله : میانسالان

افراد ۶۵ ساله و بیشتر : بزرگسالان

افرادی که سن آنان معلوم نبوده و یا امکان انتساب آنان به یکی از گروههای سنی وجود نداشته است ، در گروه " سن نامشخص" منظور شده است .

نسبت باسوادی

این نسبت در هر جامعه از تقسیم تعداد افراد با سواد در یک سن یا گروه سنی معین به جمعیت آن سن یا گروه سنی به دست می‌آید و معمولاً " به صورت " درصد " بیان می‌شود .

ویژگیهای عمده نقاط روستایی شهرستان دزفول

دزفول یکی از شهرستانهای استان خوزستان است که در شمال این استان واقع شده و مرکز آن شهر دزفول است . این شهرستان دارای ۲ شهر دزفول و شوش است . همچنین شهرستان دزفول به ۳ بخش شامل ۱۳ دهستان تقسیم شده و متشکل از ۵۲۶ آبادی دارای سکنه و ۲۹۱ آبادی خالی از سکنه است .

جمعیت

در سرشماری عمومی نفوس و مسکن مهرماه ۱۳۶۵ ، شهرستان دزفول دارای ۳۶۵۶۹۵ نفر جمعیت بوده است . از این تعداد ، ۱۹۱۱۳۶ نفر ساکن در نقاط شهری و ۱۶۱۱۵۱ نفر ساکن در نقاط روستایی و بقیه غیر ساکن بودمانند .

جدول ۱- تعداد آبادیهای دارای سکنه شهرستان بر حسب بخش ، به تفکیک طبقات عمیتی

بخش	جمع	۱ تا ۲۴ نفر	۲۵ تا ۴۹ نفر	۵۰ تا ۹۹ نفر	۱۰۰ تا ۲۴۹ نفر	۲۵۰ تا ۴۹۹ نفر	۵۰۰ تا ۹۹۹ نفر	۱۰۰۰ تا ۲۴۹۹ نفر	۲۵۰۰ تا ۴۹۹۹ نفر	۵۰۰۰ نفر و بیشتر
شهرستان دزفول	۵۲۶	۱۳۶	۱۰۱	۷۹	۶۶	۴۹	۳۱	۱۹	۹	۶
مردمخت	۲۲۸	۱۲۰	۹۰	۶۴	۴۷	۱۲	۳	۲	۰	۰
عوی	۸۸	۹	۵	۷	۲۲	۱۱	۱۱	۶	۴	۲
مرکزی	۱۰۰	۷	۶	۸	۱۷	۲۶	۱۷	۱۱	۵	۳

از جمعیت نقاط روستایی این شهرستان ۸۳۱۱۳ نفر را مردان و ۷۸۰۳۸ نفر را زنان تشکیل میدادمانند . نسبت جنسی در این جمعیت نشان میدهد که در مقابل هر ۱۰۰ نفر زن ، ۱۰۷ نفر مرد وجود دارد . این نسبت در بین اطفال کمتر از یکساله ۱۰۵ و در بین افراد ۶۵ ساله و بیشتر ۹۶ است . پایینترین نسبت جنسی به گروه سنی بزرگسالان (۶۵ ساله و بیشتر) و بالاترین نسبت ، به گروه سنی نوجوانان (۱۱ - ۱۴ ساله) تعلق دارد .

جدول ۲- جمعیت نقاط روستایی شهرستان برخس بخش و گروههای عمده شغلی، به تفکیک جنس

نسبت جنسی	زن	مرد	مردوزن		گروههای عمده شغلی
			درصد	تعداد	
۱۰۷	۷۸۰۳۸	۸۲۱۱۲	۱۰۰/۰۰	۱۶۱۱۵۱	شهرستان دزفول
۱۰۵	۲۴۵۶	۲۶۴۲	۴/۴۰	۷۰۹۸	اطفال/کمتر از یکساله /
۱۰۳	۱۶۹۹۱	۱۷۵۲۱	۲۱/۴۲	۳۴۵۱۲	نوباوگان/ ۱-۵ساله /
۱۰۶	۱۲۱۰۹	۱۳۹۲۹	۱۶/۷۸	۲۷۰۳۸	کودکان/ ۶-۱۰ساله /
۱۱۶	۷۰۴۰	۸۱۵۷	۹/۴۳	۱۵۱۹۷	نوجوانان/ ۱۱-۱۴ساله /
۱۰۷	۱۳۸۳۳	۱۴۷۷۲	۱۷/۷۵	۲۸۶۰۵	جوانان/ ۱۵-۲۴ساله /
۱۰۷	۲۱۳۲۹	۲۲۸۹۹	۲۷/۴۵	۴۴۲۲۸	میانسالان/ ۲۵-۶۴ساله /
۹۶	۲۲۵۱	۲۱۵۶	۲/۷۳	۴۴۰۷	بزرگسالان/ ۶۵ساله و بیشتر /
*	۲۹	۳۷	۰/۰۴	۶۶	نامشخص
۱۱۰	۱۳۶۸۵	۱۴۰۰۷	۱۰۰/۰۰	۲۶۶۹۲	بخش مردشت
۱۱۳	۵۱۳	۵۸۲	۴/۱۰	۱۰۹۵	اطفال/کمتر از یکساله /
۱۰۳	۲۷۱۹	۲۸۱۱	۲۰/۷۲	۵۵۳۰	نوباوگان/ ۱-۵ساله /
۱۱۵	۲۲۸۹	۲۶۳۹	۱۸/۴۶	۴۹۲۸	کودکان/ ۶-۱۰ساله /
۱۲۹	۱۱۶۴	۱۵۰۵	۱۰/۰۰	۲۶۶۹	نوجوانان/ ۱۱-۱۴ساله /
۹۹	۲۰۰۵	۱۹۸۲	۱۴/۹۴	۳۹۸۷	جوانان/ ۱۵-۲۴ساله /
۱۱۴	۲۵۷۹	۴۰۷۲	۲۸/۶۶	۷۶۵۱	میانسالان/ ۲۵-۶۴ساله /
۱۰۰	۳۹۵	۳۹۴	۲/۹۶	۷۸۹	بزرگسالان/ ۶۵ساله و بیشتر /
*	۲۱	۲۲	۰/۱۶	۴۳	نامشخص
۱۰۴	۲۸۶۴۵	۲۹۶۸۵	۱۰۰/۰۰	۵۸۳۳۰	بخش شوش
۱۰۶	۱۲۹۰	۱۳۶۵	۴/۵۵	۲۶۵۵	اطفال/کمتر از یکساله /
۱۰۲	۵۹۰۸	۶۰۲۱	۲۰/۴۵	۱۱۹۲۹	نوباوگان/ ۱-۵ساله /
۱۰۲	۴۸۵۲	۴۹۲۶	۱۶/۷۶	۹۷۷۸	کودکان/ ۶-۱۰ساله /
۱۰۸	۲۶۰۸	۲۸۱۵	۹/۳۰	۵۴۲۳	نوجوانان/ ۱۱-۱۴ساله /
۱۰۳	۵۱۸۹	۵۳۲۱	۱۸/۰۲	۱۰۵۱۰	جوانان/ ۱۵-۲۴ساله /
۱۰۶	۷۹۲۵	۸۳۸۴	۲۷/۹۶	۱۶۳۰۹	میانسالان/ ۲۵-۶۴ساله /
۹۷	۸۷۰	۸۴۸	۲/۹۵	۱۷۱۸	بزرگسالان/ ۶۵ساله و بیشتر /
*	۳	۵	۰/۰۱	۸	نامشخص

جدول ۲- جمعیت نقاط روستایی شهرستان بر حسب بخش و گروه‌های عمده سنی، به تفکیک جنس

نسبت جنسی	زن	مرد	مردوزن		گروه‌های عمده سنی
			درصد	تعداد	
۱۰۷	۳۶۷۰۸	۳۹۴۲۱	۱۰۰/۰۰	۷۶۱۲۹	بخش مرکزی
۱۰۳	۱۶۵۳	۱۶۹۵	۴/۴۰	۳۳۴۸	اطفال / کمتر از یک ساله /
۱۰۴	۸۳۶۴	۸۶۸۹	۲۲/۴۰	۱۷۰۵۳	نوباوگان / ۱-۵ ساله /
۱۰۷	۵۹۶۸	۶۳۶۴	۱۶/۲۰	۱۲۳۳۲	کودکان / ۶-۱۰ ساله /
۱۱۷	۲۲۶۸	۲۸۳۷	۹/۳۳	۷۱۰۵	نوجوانان / ۱۱-۱۴ ساله /
۱۱۳	۶۶۳۹	۷۴۶۹	۱۸/۵۳	۱۴۱۰۸	جوانان / ۱۵-۲۴ ساله /
۱۰۶	۹۸۲۵	۱۰۴۴۳	۲۶/۶۲	۲۰۲۶۸	میانسالان / ۲۵-۶۴ ساله /
۹۳	۹۸۶	۹۱۴	۲/۵۰	۱۹۰۰	بزرگسالان / ۶۵ ساله و بیشتر /
*	۵	۱۰	۰/۰۲	۱۵	نامشخص

* محاسبه مفهوم ندارد.

خانوار

در سرشماری مهرماه ۱۳۶۵، شهرستان دزفول دارای ۶۴۲۲۸ خانوار بوده است. از این تعداد، ۳۵۸۸۹ خانوار ساکن در نقاط شهری و (۲۶۰۶۱ خانوار ساکن در نقاط روستایی و بقیه غیر ساکن بوده‌اند).

جدول ۳- تعداد آبادیهای دارای سکنه شهرستان بر حسب بخش، به تفکیک گروه بندی تعداد خانوار

بخش	مج	۱ تا ۲ خانوار	۳ تا ۵ خانوار	۶ تا ۱۰ خانوار	۱۱ تا ۲۰ خانوار	۲۱ تا ۵۰ خانوار	۵۱ تا ۱۰۰ خانوار	۱۰۱ تا ۲۰۰ خانوار	۲۰۰ تا ۵۰۰ خانوار	۵۰۰ تا ۱۰۰۰ خانوار	بیشتر
شهرستان دزفول	۵۲۶	۱۵۷	۹۶	۸۴	۸۴	۲۳	۱۱	۲	۱۹	۸	۲
مردخت	۳۳۸	۱۳۹	۸۲	۶۹	۲۳	۱۱	۲	۱	۱	۰	۰
خوش	۸۸	۱۱	۷	۸	۲۱	۱۲	۰	۰	۴	۶	۰
مرکزی	۱۰۰	۷	۷	۷	۲۰	۲۹	۱۲	۱۴	۲	۲	۲

متوسط تعداد افراد در خانوارهای معمولی ساکن نقاط روستایی این شهرستان، ۶/۲ نفر است. بیشترین تعداد خانوار، مربوط به خانوارهای ۶ نفره و کمترین آن مربوط به خانوارهای ۱ نفره است.

جدول ۴- خانوارهای معمولی ساکن نقاط روستایی شهرستان بر حسب بخش، به تفکیک تعداد افراد در خانوار

بخش	مج	۱ نفر	۲ نفر	۳ نفر	۴ نفر	۵ نفر	۶ نفر	۷ نفر	۸ نفر	۹ نفر	۱۰ نفر و بیشتر
شهرستان دزفول	۲۶۰۶۰	۵۵۰	۱۷۸۱	۲۳۲۵	۳۰۷۱	۲۲۷۸	۲۵۱۳	۲۳۳۶	۲۱۱۶	۲۱۰۴	۲۸۸۶
بخش مردخت	۴۴۳۷	۸۴	۲۲۶	۴۳۱	۵۴۵	۵۵۹	۶۲۲	۶۰۱	۵۲۳	۳۴۵	۴۰۱
بخش خوش	۹۰۸۶	۱۶۴	۵۴۸	۷۲۶	۹۹۶	۱۱۴۴	۱۲۳۲	۱۱۹۷	۱۱۵۲	۷۲۸	۱۱۸۹
بخش مرکزی	۱۲۵۲۷	۲۰۲	۹۰۷	۱۱۶۸	۱۵۲۰	۱۶۷۵	۱۶۵۹	۱۵۳۸	۱۴۴۱	۱۰۲۱	۱۲۹۶

مهاجرت

در سرشماری عمومی نفوس و مسکن مهرماه ۱۳۶۵، ۷۵/۹ درصد از جمعیت نقاط روستایی شهرستان دزفول در همان آبادی کمدر زمان سرشماری اقامت داشته‌اند متولد شده‌اند. مقایسه محل تولد افراد با محلی که در زمان سرشماری در آنجا اقامت داشته‌اند نشان می‌دهد که ۱۴/۶ درصد جمعیت نقاط روستایی این شهرستان از آبادی به آبادی و ۸/۷ درصد از شهر به آبادی، در طول زندگی‌شان مهاجرت کرده‌اند.

(۱) شامل ۱ خانوار دستجمعی و ۲۶۰۶۱ خانوار معمولی ساکن است.

جدول ۵ جمعیت نقاط روستایی شهرستان بروجردهای عمده شی، به تفکیک محل تولد

اطارنده	ستون درجانی دیگر			ستون در آبادی محل اقامت	جمع	گروههای عمده شی
	خارج از کشور	شهر	آبادی			
۴۱۸	۷۴۷	۱۴۰۵۴	۲۳۵۷۱	۱۲۲۳۶۱	۱۶۱۱۵۱	شهرستان دزفول
۴۲	۳	۵۰	۵۲	۶۹۵۱	۷۰۹۸	اطفال / کمتر از یکساله /
۱۳۶	۲۲	۱۳۱۶	۱۱۰۰	۳۱۹۲۸	۳۴۵۱۲	نوباوگان / ۱-۵ ساله /
۷۲	۴۱	۱۷۳۶	۳۲۴۷	۲۱۹۴۲	۲۷۰۳۸	کودکان / ۶-۱۰ ساله /
۲۹	۲۸	۱۵۱۹	۲۴۴۱	۱۱۱۸۰	۱۵۱۹۷	نوجوانان / ۱۱-۱۴ ساله /
۵۲	۲۹۲	۳۵۰۲	۵۶۶۵	۱۹۰۹۴	۲۸۶۰۵	جوانان / ۱۵-۲۴ ساله /
۶۹	۲۴۳	۵۵۵۲	۱۰۰۳۰	۲۸۲۳۴	۴۴۲۲۸	میانسالان / ۲۵-۶۴ ساله /
۱۶	۸	۳۷۷	۱۰۳۰	۲۹۷۶	۴۴۰۷	بزرگسالان / ۶۵ ساله و بیشتر /
۲	۰	۲	۶	۵۶	۶۶	نامشخص

سواد

در سرشماری مهرماه ۱۳۶۵ شهرستان دزفول، از ۱۱۹۵۴۱ نفر جمعیت ۶ ساله و بیشتر نقاط روستایی این شهرستان ۴۹/۴ درصد باسواد بودند. نسبت باسوادی در این جمعیت برای مردان ۶۰/۳ درصد و برای زنان ۳۷/۷ درصد بوده است. این نسبت برای افراد لازمالتعلیم (۶-۱۴ ساله)، ۷۳/۹ درصد و برای افراد ۱۵ ساله و بیشتر، ۳۶/۰ درصد بوده است.

جدول ۶- درصد باسوادان بی سوادان در جمعیت ۶ ساله بیشتر نقاط روستایی شهرستان بروجردهای عمده شی به تفکیک جنس

اطارنده	بی سواد		باسواد		جمع	گروههای عمده شی
	زن	مرد	زن	مرد		
۰/۴۰	۶۱/۸۲	۳۹/۴۰	۳۷/۶۶	۶۰/۳۰	۱۰۰/۰۰	شهرستان دزفول
۰/۹۰	۳۴/۲۷	۱۷/۴۱	۶۴/۶۷	۸۱/۸۵	۱۰۰/۰۰	کودکان / ۶-۱۰ ساله /
۰/۲۸	۳۵/۶۳	۱۵/۹۹	۶۴/۰۲	۸۳/۷۹	۱۰۰/۰۰	نوجوانان / ۱۱-۱۴ ساله /
۰/۲۳	۵۵/۲۲	۲۶/۳۵	۴۴/۵۰	۷۳/۴۸	۱۰۰/۰۰	جوانان / ۱۵-۲۴ ساله /
۰/۱۸	۸۷/۸۴	۳۴/۳۹	۱۱/۸۷	۳۵/۵۳	۱۰۰/۰۰	میانسالان / ۲۵-۶۴ ساله /
۱/۱۸	۹۷/۸۷	۹۳/۵۱	۰/۵۸	۵/۷۱	۱۰۰/۰۰	بزرگسالان / ۶۵ ساله و بیشتر /
۰/۷۰	۸۵/۰۳	۶۳/۶۲	۱۴/۱۲	۳۵/۸۱	۱۰۰/۰۰	بخش مردشت
۱/۷۲	۶۶/۲۶	۴۴/۳۳	۳۱/۵۹	۵۴/۲۳	۱۰۰/۰۰	کودکان / ۶-۱۰ ساله /
۰/۶۰	۶۹/۷۶	۳۹/۴۷	۲۹/۳۸	۶۰/۱۳	۱۰۰/۰۰	نوجوانان / ۱۱-۱۴ ساله /
۰/۲۳	۸۹/۶۸	۵۸/۸۸	۱۰/۰۷	۴۰/۷۲	۱۰۰/۰۰	جوانان / ۱۵-۲۴ ساله /
۰/۲۵	۹۷/۷۹	۸۴/۴۵	۱/۸۲	۱۵/۴۲	۱۰۰/۰۰	میانسالان / ۲۵-۶۴ ساله /
۰/۸۹	۹۸/۴۸	۹۲/۶۴	۰/۵۱	۶/۶۰	۱۰۰/۰۰	بزرگسالان / ۶۵ ساله و بیشتر /

جدول ۶- درصد بوسه‌اندازی مردان در جمعیت ۱۰ ساله بیشتر نقاط روستایی شهرستان بر حسب بخش و گروه‌های عمده شغلی (تفلیک جنس و نباله)

انگاره شده	لی سواد		باسواد		جمع	گروه‌های عمده شغلی
	زن	مرد	زن	مرد		
۰/۴۳	۶۳/۴۸	۳۹/۳۳	۳۵/۹۶	۶۰/۳۶	۱۰۰/۰۰	بخش شوش
۱/۰۰	۳۸/۶۶	۱۶/۴۴	۶۰/۱۸	۸۲/۷۰	۱۰۰/۰۰	کودکان ۶-۱۰ ساله /
۰/۲۲	۳۸/۸۰	۱۴/۱۷	۶۰/۹۷	۸۵/۶۱	۱۰۰/۰۰	نوجوانان ۱۱-۱۴ ساله /
۰/۳۱	۵۸/۸۷	۲۷/۸۹	۴۰/۷۰	۷۱/۹۰	۱۰۰/۰۰	جوانان ۱۵-۲۴ ساله /
۰/۲۰	۸۶/۰۴	۶۲/۷۳	۱۳/۶۵	۳۷/۱۷	۱۰۰/۰۰	میانسالان ۲۵-۶۴ ساله /
۰/۷۶	۹۷/۷۰	۹۶/۲۳	۰/۹۲	۳/۶۶	۱۰۰/۰۰	بزرگسالان ۶۵ ساله و بیشتر /
۰/۲۸	۵۲/۳۶	۳۰/۶۱	۴۷/۳۶	۶۹/۲۱	۱۰۰/۰۰	بخش مرکزی
۰/۴۸	۱۸/۳۸	۶/۹۹	۸۱/۰۲	۹۲/۶۵	۱۰۰/۰۰	کودکان ۶-۱۰ ساله /
۰/۲۰	۲۰/۹۳	۸/۱۱	۷۸/۸۲	۹۱/۷۴	۱۰۰/۰۰	نوجوانان ۱۱-۱۴ ساله /
۰/۱۳	۴۱/۹۵	۱۶/۶۲	۵۷/۸۷	۸۳/۲۹	۱۰۰/۰۰	جوانان ۱۵-۲۴ ساله /
۰/۱۴	۸۵/۶۷	۵۷/۹۰	۱۴/۰۹	۴۲/۰۶	۱۰۰/۰۰	میانسالان ۲۵-۶۴ ساله /
۱/۶۸	۹۷/۷۷	۹۱/۳۶	۰/۳۰	۷/۲۲	۱۰۰/۰۰	بزرگسالان ۶۵ ساله و بیشتر /

وضع فعالیت

در سرشماری مهرماه ۱۳۶۵، ۳۷/۰ درصد جمعیت ۱۰ ساله و بیشتر نقاط روستایی شهرستان دزفول را افراد شاغل و بیکار (جویای کار) تشکیل می‌دادند. نسبت افراد شاغل به جمعیت ۱۰ ساله و بیشتر در نقاط روستایی این شهرستان، ۳۰/۶ درصد بوده است. این نسبت برای مردان ۵۷/۵ درصد و برای زنان ۱/۵ درصد بوده است.

جدول ۷- جمعیت ۱۰ ساله و بیشتر نقاط روستایی شهرستان بر حسب بخش و وضع فعالیت، تفلیک جنس

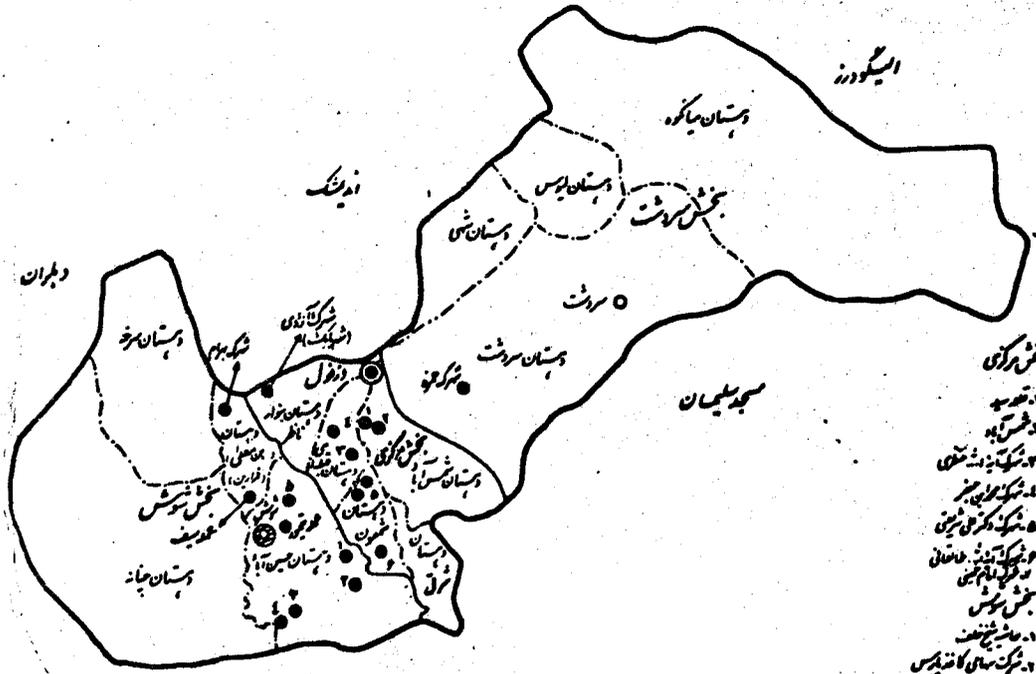
وضع فعالیت	مردوزن		مرد		زن	
	تعداد	درصد	تعداد	درصد	تعداد	درصد
شهرستان دزفول	۹۷۳۰۴	۱۰۰/۰۰	۵۰۴۷۸	۱۰۰/۰۰	۴۶۸۲۶	۱۰۰/۰۰
شاغل	۲۹۷۳۲	۳۰/۵۶	۲۹۰۱۴	۵۷/۴۸	۷۱۸	۱/۵۳
بیکار / جویای کار /	۶۲۲۳	۶/۴۰	۵۹۶۶	۱۱/۸۲	۲۵۷	۰/۵۵
محصل	۱۷۲۸۲	۱۷/۷۶	۱۱۴۹۵	۲۴/۷۷	۵۷۸۷	۱۲/۳۶
خانه‌دار	۳۷۹۱۵	۳۸/۹۷	۳۶۹	۰/۷۳	۳۷۵۴۶	۸۰/۱۸
دارای درآمد بدون کار	۹۷۵	۱/۰۰	۷۴۵	۱/۴۸	۲۳۰	۰/۴۹
سایر	۴۷۶۰	۴/۸۹	۱۵۲۱	۳/۰۹	۳۲۳۹	۷/۰۰
انگاره شده	۴۱۷	۰/۴۳	۱۳۸	۰/۳۳	۲۷۹	۰/۶۰

جدول ۲- جمعیت ۱۰ ساله و بیشتر نقاط روستایی شهرستان بر حسب جنس و وضع فعالیت، بزرگیات جنس (ازباله)

زن		مرد		مرد و زن		وضع فعالیت
درصد	تعداد	درصد	تعداد	درصد	تعداد	
۱۰۰/۰۰	۷۵۳۹	۱۰۰/۰۰	۸۴۷۷	۱۰۰/۰۰	۱۶۰۱۶	بخش سردشت
۰/۵۸	۴۴	۶۱/۶۶	۵۲۲۷	۳۲/۹۱	۵۲۷۱	شاغل
۰/۲۷	۲۰	۱۲/۲۷	۱۰۴۰	۶/۶۲	۱۰۶۰	بیکار/جویای کار/
۵/۰۷	۳۸۲	۱۴/۳۷	۱۲۱۸	۹/۹۹	۱۶۰۰	محصل
۸۷/۶۵	۶۶۰۸	۰/۸۸	۷۵	۴۱/۷۳	۶۶۸۳	خانه دار
۰/۲۹	۲۲	۲/۰۶	۱۷۵	۱/۲۳	۱۹۷	دارای درآمد بدون کار
۵/۲۴	۳۹۵	۸/۲۵	۶۹۹	۶/۸۳	۱۰۹۴	سایر
۰/۹۰	۶۸	۰/۵۱	۴۳	۰/۶۹	۱۱۱	اظهار نشده
۱۰۰/۰۰	۱۷۴۷۵	۱۰۰/۰۰	۱۸۲۵۸	۱۰۰/۰۰	۳۵۷۳۳	بخش شوش
۱/۳۷	۲۳۹	۵۲/۸۵	۹۶۶۹	۲۷/۶۷	۹۸۸۸	شاغل
۰/۷۹	۱۳۸	۱۴/۱۳	۲۵۷۹	۷/۶۰	۲۷۱۷	بیکار/جویای کار/
۱۳/۴۲	۲۳۴۶	۲۳/۱۷	۴۲۳۱	۱۸/۴۱	۶۵۷۷	محصل
۷۸/۳۵	۱۶۶۹۱	۰/۸۲	۱۴۹	۳۸/۷۳	۱۳۸۴۰	خانه دار
۰/۷۳	۱۲۸	۲/۰۹	۳۸۲	۱/۴۳	۵۱۰	دارای درآمد بدون کار
۴/۶۸	۸۱۷	۶/۶۹	۱۲۲۲	۵/۷۱	۲۰۳۹	سایر
۰/۶۶	۱۱۶	۰/۲۵	۴۶	۰/۴۵	۱۶۲	اظهار نشده
۱۰۰/۰۰	۲۱۸۱۲	۱۰۰/۰۰	۲۳۲۴۳	۱۰۰/۰۰	۴۵۵۵۵	بخش مرکزی
۱/۹۹	۴۳۵	۵۹/۵۵	۱۴۱۳۸	۳۱/۹۹	۱۴۵۷۳	شاغل
۰/۴۵	۹۹	۹/۸۹	۲۳۴۷	۵/۳۷	۲۴۴۶	بیکار/جویای کار/
۱۴/۰۲	۳۰۵۹	۲۵/۴۶	۶۰۴۶	۱۹/۹۹	۹۱۰۵	محصل
۷۹/۰۷	۱۷۲۴۷	۰/۶۱	۱۴۵	۳۸/۱۸	۱۷۳۹۲	خانه دار
۰/۳۷	۸۰	۰/۷۹	۱۸۸	۰/۵۹	۳۶۸	دارای درآمد بدون کار
۲/۶۵	۷۹۷	۲/۵۰	۸۳۰	۲/۵۷	۱۶۲۷	سایر
۰/۴۴	۹۵	۰/۳۱	۴۹	۰/۳۲	۱۴۴	اظهار نشده

نقشه شهرستان ذوقل به تفکیک بخش و دهستان


شماره ملی سرشماری سال ۱۳۶۵



- بخش کاش
۱. دهستان بامک
 ۲. دهستان سرفش
 ۳. دهستان سوسان
 ۴. دهستان چابده
 ۵. دهستان برفه
 ۶. دهستان کاش
 ۷. دهستان کاش
 ۸. دهستان کاش
 ۹. دهستان کاش
 ۱۰. دهستان کاش

دفترنامه
مرکز آمار ایران
علوم

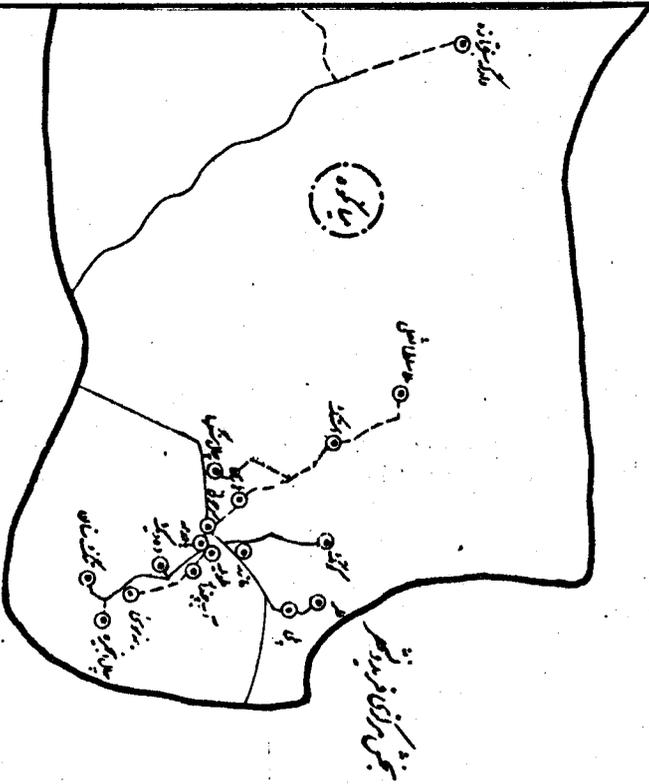
- — — — — مرز کشور
- — — — — مرز شهرستان
- — — — — مرز بخش
- — — — — مرز دهستان
- مرکز شهرستان
- قلع شهری
- مرکز بخش (قلعه شاهی)
- مرکز بخش (خطه دهستانی) جهت سرشماری
- مرکز بخش (خطه دهستانی) جهت سرشماری
- آبادی‌های سرشماری شده (سرشماری شده)



نقشه راه مسافتی بخش مرودشت شهرستان ذوقالطنین استان اردبیل (میانگروه)

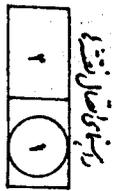
رئیس هیئت مدیره: ۱۳۶۵

بخش مرکزی الیگودرز



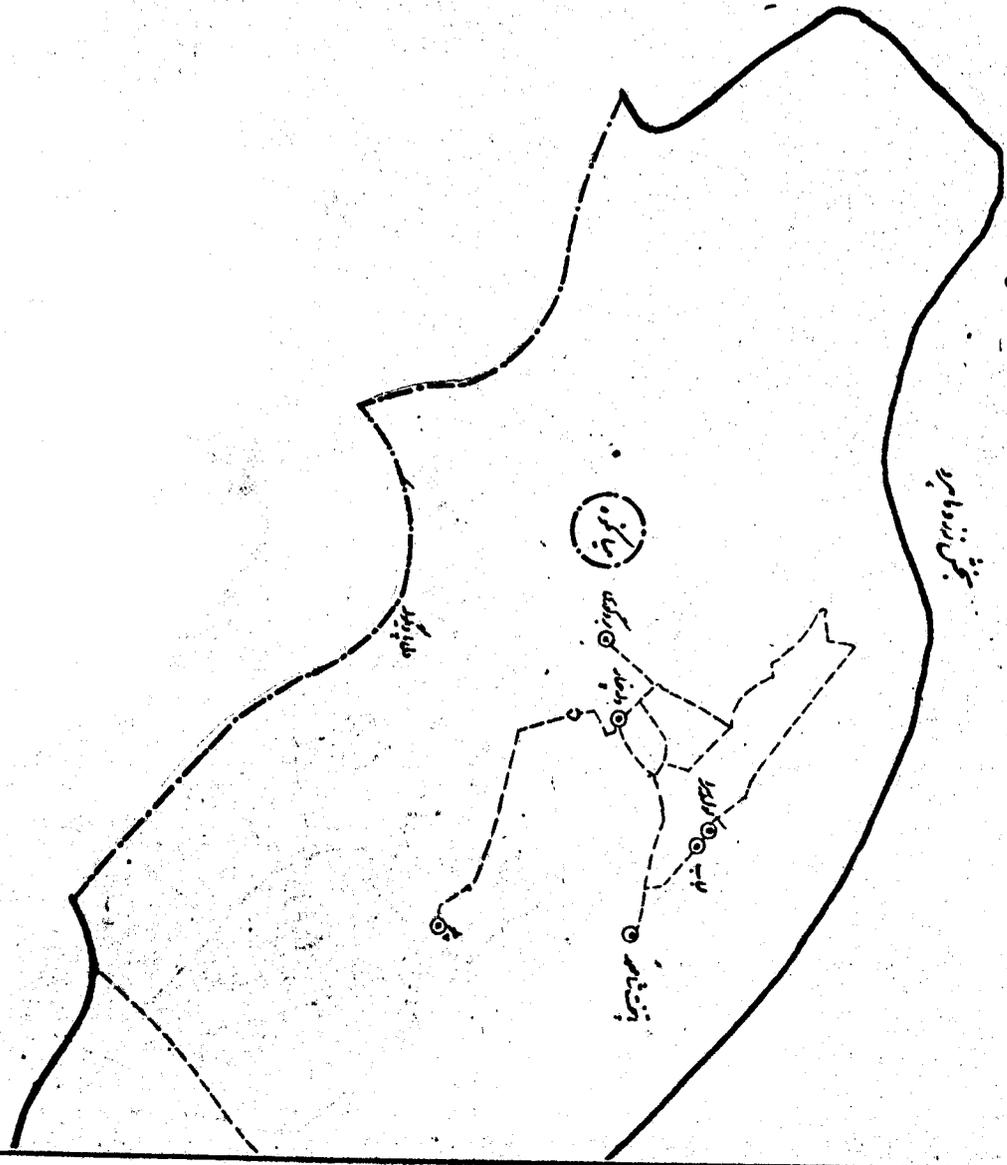
مختصات
مرکز الیگودرز
۵۴°

- نقطه
- آبپاشی
- راه آسفالت
- - - راه خاکی
- جاده کوه
- سد
- رودخانه
- راه ترابری



نقشه روستاهای بخش سرشهر شهرستان فومن در استان گیلان (برستان سینگوه)
 شورای محلی سرشهر سال ۱۳۶۵

بخش آزادکسرگی



- نقشه
- آبروی مستقیم
- جاده آسفالته
- جاده خاکی
- جبهه کانال آبیاری
- جبهه سد
- مرکز



نقشه روستایی بخش شوش شهرستان زفول از استان خوزستان

سرشماری عمومی همراه سال ۱۳۶۵

دانشگاه شهید بهشتی
مرکز آمار ایران
طابع

قطعی

آب و برق

جاده آسفالت

جاده خاکی

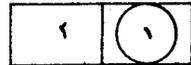
جاده خاکی آبی

جاده مال


سورس

مرکز

رشته های اتصال نقشه

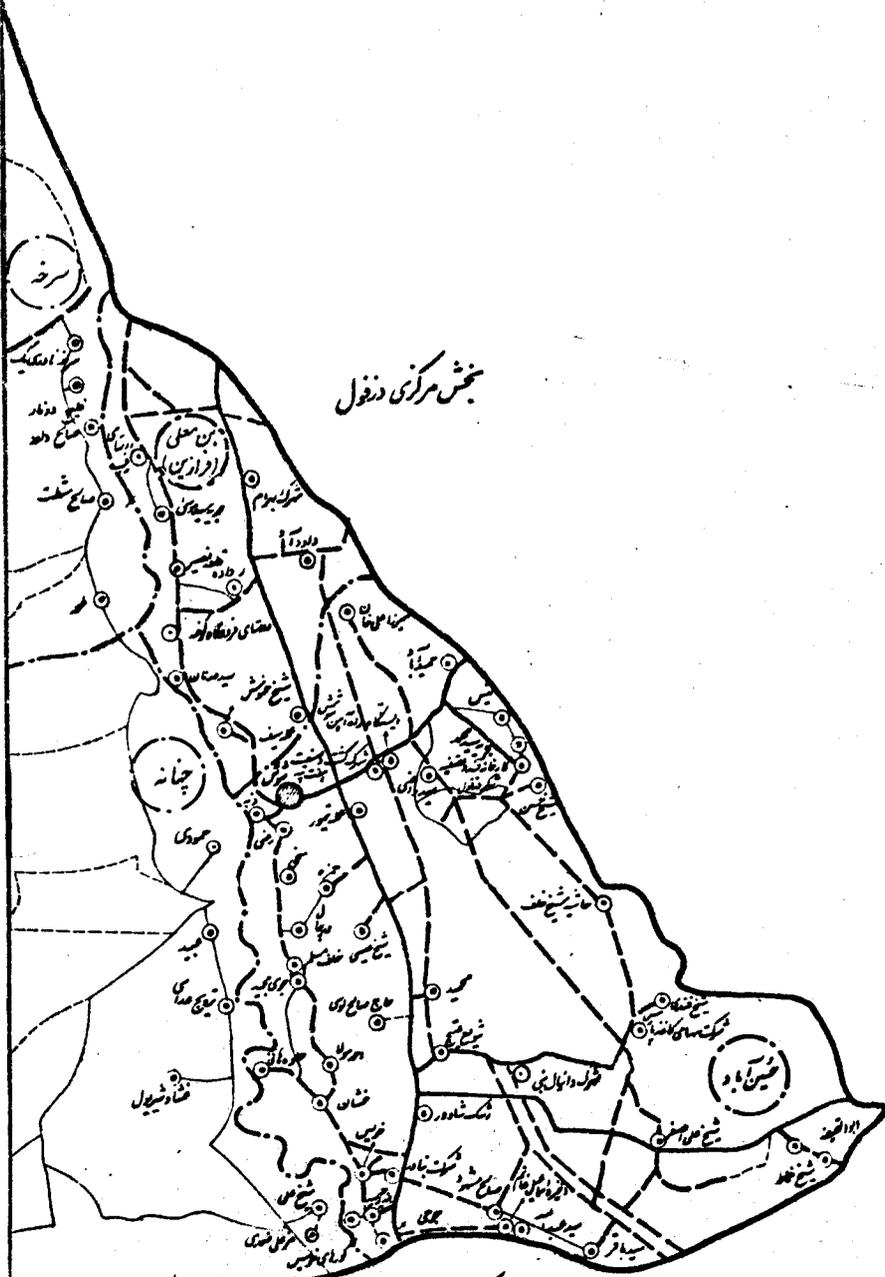


کیلومتر



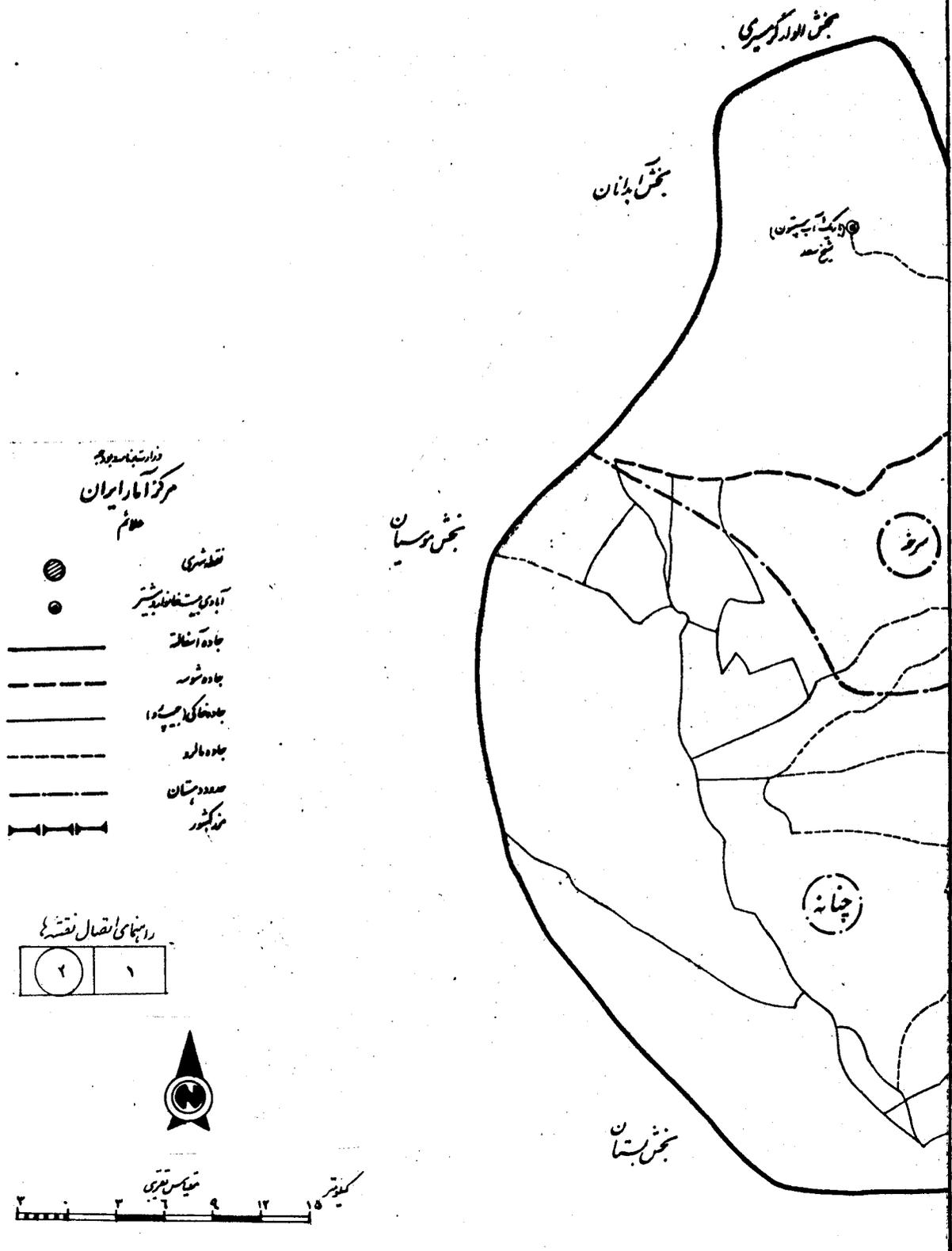
بخش مرکزی زفول

بخش مرکزی ابهر



نقشه روشنایی بخش شوش شهرستان دزفول از استان خوزستان

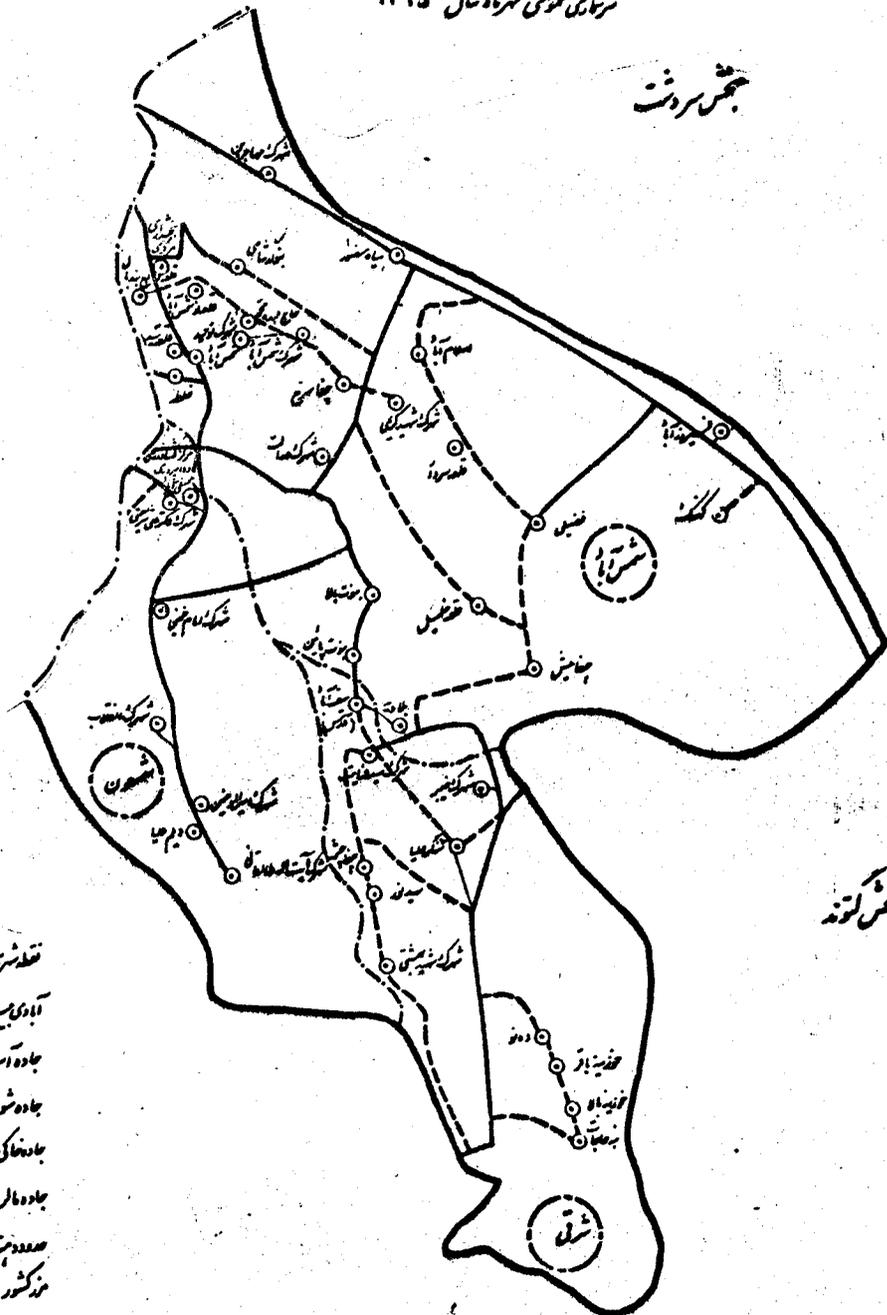
سرشماری عمومی سرزاده سال ۱۳۶۵



نقشه روستایی بخش مرکزی شهرستان دزفول از روستان خوزستان (دستانهای شمعون شمسن آباد و شرقی)


سرکاری عمومی همراه سال ۱۳۶۵

بخش مرکزی



دفتر شهرداری
مرکز آمار ایران
حکومت

- قلع شهری
- آبادی بیست نفره یا بیشتر
- جاده آسفالت
- - - - جاده شوره
- جاده خاکی (بسیار)
- - - - جاده دالری
- حدود دهستان
- مرکز کشور



بخش گوند

بخش مرکزی پور

شماره در وصف آبادی	آبادی	کد آبادی	نوع راه آبادی (کد)	تعداد خانوار	کل جمعیت	جمعیت عساکر و اشراف	جمعیت باسواد	جمعیت شغل	فعالیت کشاورزی						
									زراعت	باغداری	دامداری دامپروری	پرورش طیور	پرورش گاو ابریشم	پرورش بز و گوسفند	پرورش ماهی
۱	۲	۳	۴	۵	۶	۷	۸	۹	۱۰	۱۱	۱۲	۱۳	۱۴	۱۵	۱۶
	بخش مردشت			۴۴۲۷	۲۶۶۲۶	۱۰۰۰۷	۱۵۱۶۱	۵۳۵۰	۲۴۵	۲۲	۲۸	۲۴	۰	۰	۰
	دهستان مردشت			۱۶۶۱	۷۳۳۸	۲۳۳۸	۱۶۷۹	۵۳۵۰	۲۴۵	۰	۰	۰	۰	۰	۰
۱	اب از دون	۰۶۱۴۳۴	۳	۲	۱۶	۳۱	۵	۵۳۵۰	۲۴۵	*	*	*	*	*	*
۲	اب انار	۰۶۱۴۳۶	۲	۴	۳۱	۲۱	۵	۵۳۵۰	۲۴۵	*	*	*	*	*	*
۳	اب سورخ	۰۶۱۴۴۰	۴	۷	۵۱	۲۵	۱۱	۵۳۵۰	۲۴۵	*	*	*	*	*	*
۴	اب کرمان	۰۶۱۴۴۱	۲	۵	۲۸	۲۸	۹	۵۳۵۰	۲۴۵	*	*	*	*	*	*
۵	اب هر زنده	۰۶۱۴۴۳	۳	۸	۳۴	۲۹	۷	۵۳۵۰	۲۴۵	*	*	*	*	*	*
۶	اب الوان	۰۶۱۴۴۵	۲	۱۲	۱۸	۲۵	۱۶	۵۳۵۰	۲۴۵	*	*	*	*	*	*
۷	ابید	۰۶۱۴۴۶	۲	۶۷	۴۲۳	۲۹۲	۱۰۱	۷۸	۲۲	*	*	*	*	*	*
۸	اشکفت شرف	۰۶۱۴۵۷	۲	۲	۲۲	۱۶	۳	۴	۲	*	*	*	*	*	*
۹	اسمان آب امیر المومنین	۰۶۱۴۷۰	۱	۳۱	۹۱	۱۶	۱۲	۳	۲	*	*	*	*	*	*
۱۰	باغ فیض	۰۶۱۴۵۸	۴	۲	۱۸	۳۱	۲	۳	۲	*	*	*	*	*	*
۱۱	بیشه سرخ	۰۶۱۴۶۶	۴	۱۱	۵۵	۴۳	۱۸	۳	۲	*	*	*	*	*	*
۱۲	بیلو کو بلام	۰۶۱۴۷۰	۴	۵	۲۸	۲۲	۷	۳	۲	*	*	*	*	*	*
۱۳	بیکاس	۰۶۱۴۷۲	۴	۷	۵۶	۲۷	۱۵	۳	۲	*	*	*	*	*	*
۱۴	پیرقزک	۰۶۱۴۷۵	۳	۴	۲۳	۳۴	۱۰	۳	۲	*	*	*	*	*	*
۱۵	بیشه وردی	۰۶۱۴۷۶	۴	۲	۱۰	۶	۲	۳	۲	*	*	*	*	*	*
۱۶	تخت شرف	۰۶۱۴۷۷	۲	۱۱	۲۷	۴۵	۱۶	۳	۲	*	*	*	*	*	*
۱۷	تخت باغ ارگه	۰۶۱۴۸۰	۳	۴	۳۴	۳۴	۲	۳	۲	*	*	*	*	*	*
۱۸	تخت کدو سفلی	۰۶۱۴۸۱	۳	۷	۹۵	۷۵	۲۱	۳	۲	*	*	*	*	*	*
۱۹	تخت سفلی	۰۶۱۴۸۱	۲	۱۶	۱۲۱	۸۷	۲۹	۳	۲	*	*	*	*	*	*
۲۰	تخت علیا	۰۶۱۴۸۱	۲	۷۰	۴۹۶	۲۳۸	۱۸۲	۳	۲	*	*	*	*	*	*
۲۱	تخت ممد	۰۶۱۴۸۵	۳	۱	۷	۷	۲	۳	۲	*	*	*	*	*	*
۲۲	تخت حیم علی	۰۶۱۴۸۷	۴	۴	۲۵	۱۹	۵	۳	۲	*	*	*	*	*	*
۲۳	چم پل	۰۶۱۴۹۰	۴	۴	۲۸	۱۸	۴	۳	۲	*	*	*	*	*	*
۲۴	چم شیشه	۰۶۱۴۹۱	۴	۴	۲۸	۱۸	۹	۳	۲	*	*	*	*	*	*
۲۵	چم طر بیده	۰۶۱۴۹۲	۴	۲	۲۱	۸	۳	۳	۲	*	*	*	*	*	*
۲۶	چشمه اسلام	۰۶۱۴۹۲	۲	۲۴	۲۱۶	۱۶۶	۲۲	۳	۲	*	*	*	*	*	*
۲۷	چمبره	۰۶۱۴۹۵	۲	۱۹	۱۲۲	۱۰۱	۲۸	۳	۲	*	*	*	*	*	*
۲۸	دار چینی	۰۶۱۵۰۱	۴	۷	۴۵	۲۹	۱۰	۳	۲	*	*	*	*	*	*
۲۹	دار زر	۰۶۱۵۰۲	۴	۱۱	۶۷	۵۵	۱۸	۳	۲	*	*	*	*	*	*
۳۰	درگی	۰۶۱۵۰۲	۴	۴	۳۱	۱۱	۴	۳	۲	*	*	*	*	*	*
۳۱	دره بیار بکی	۰۶۱۵۰۵	۴	۴	۲۲	۲۱	۵	۳	۲	*	*	*	*	*	*
۳۲	دره چاقور	۰۶۱۵۰۷	۴	۴	۳۰	۲۰	۵	۳	۲	*	*	*	*	*	*
۳۳	دره عالی کر	۰۶۱۵۰۸	۴	۱	۵	۵	۲	۳	۲	*	*	*	*	*	*
۳۴	دلی بیاد بگوله	۰۶۱۵۱۰	۴	۴۵	۲۳۲	۱۹۰	۵۶	۳	۲	*	*	*	*	*	*
۳۵	دیفه کوه	۰۶۱۵۱۱	۴	۱۱	۵۲	۴۰	۱۲	۳	۲	*	*	*	*	*	*
۳۶	زوره سالک کوه	۰۶۱۵۱۴	۴	۵۱	۲۰۶	۲۳۰	۵۸	۳	۲	*	*	*	*	*	*
۳۷	سین آب	۰۶۱۵۱۶	۳	۷۱	۴۶۵	۳۴۱	۱۹۷	۳	۲	*	*	*	*	*	*
۳۸	سر اشکفت شرف	۰۶۱۵۱۷	۴	۶	۴۴	۲۹	۷	۳	۲	*	*	*	*	*	*
۳۹	سر بیشه	۰۶۱۵۱۸	۲	۲۹	۱۹۰	۱۳۱	۳۴	۳	۲	*	*	*	*	*	*
۴۰	سر تخت	۰۶۱۵۱۹	۴	۲	۹	۹	۵	۳	۲	*	*	*	*	*	*
۴۱	سر چول	۰۶۱۵۲۰	۴	۴	۳۶	۲۶	۱۰	۳	۲	*	*	*	*	*	*
۴۲	سر دشت	۰۶۱۵۲۱	۲	۱۷۲	۱۱۱۰	۸۰۷	۲۰۹	۳	۲	*	*	*	*	*	*
۴۳	سر دون ساروت	۰۶۱۵۲۲	۴	۸	۶۹	۵۰	۱۱	۳	۲	*	*	*	*	*	*
۴۴	سر مور	۰۶۱۵۲۳	۲	۲	۱۰	۸	۳	۳	۲	*	*	*	*	*	*
۴۵	سه چلون	۰۶۱۵۲۷	۴	۴	۲۵	۱۸	۰	۳	۲	*	*	*	*	*	*

کد نوع راه آبادی: ۱ جاده اسفالت، ۲ جاده شوسه، ۳ جاده خاکی، ۴ مارو، ۵ سایر دستگاه راه آهن، ۶ راه آبی، ۷ ناشخص

تعداد گاو و گوساله	تعداد گوسفند و بز	تعمیرگاه شین آلات درزی	فروشگاه تعاونی	دستری بر رویه نقود عمومی درزی	تعمین	دستری بر رویه نامه و مجوز آبادی	صدوق پشت	بیمار و مامای روئایی	دانشگاه تئوسین در پزشکی	پزشک	خانه بهداشت	مرکز بهداشتی درمانی	حمام	آموزش انجمن کوه آتوری	مدرسه راهنمایی	دبستان	برق	آب لوله کشی	پایگاه مشاورت بیج	مرکز خدمات روئایی	دستگاه سد زندگی	شورای اسلامی روئایی	امکن مذهبی سلمانان	بنج مذهبی سلمانان	شماره رودیف آبادی
۴۲	۴۱	۴۰	۳۹	۳۸	۳۷	۳۶	۳۵	۳۴	۳۳	۳۲	۳۱	۳۰	۲۹	۲۸	۲۷	۲۶	۲۵	۲۴	۲۳	۲۲	۲۱	۲۰	۱۹	۱۸	۱۷
۵۳۳۹	۱۲۸۵۷۲	۱	۱۸	۲۲	۲	۱	۶	۷۲	۳۸	۸	۲	۲	۵	۶	۲	۹	۲	۱۶	۱	۵	۵	۲۴	۶۶	۴	
۲۶۸۶	۱۳۵۴۳۵	۱	۹	۲	۲	۰	۵	۰	۵	۴	۲	۲	۴	۱	۱	۱۷	۲	۱۵	۱	۲	۲۰	۱۱	۲		
۰	۱۲۰۰																				*			۱	
۰	۱۴۰۰																				*			۲	
۰	۹۴۰۰																				*			۳	
۰	۱۶۰۰																				*			۴	
۵۰	۸۰۰																				*			۵	
۱۰	۷۰۰		*																		*			۶	
۸۰۰	۴۳۰۰		*										*								*			۷	
۵	۲۲۰۰																				*			۸	
۶۰	۱۲۰۰															*					*			۹	
۰	۸۶۰۰																				*			۱۰	
۱۰	۱۷۰۰																				*			۱۱	
۰	۳۹۰۰																				*			۱۲	
۰	۱۲۰۰																				*			۱۳	
۰	۲۰۰۰																				*			۱۴	
۰	۱۶۰۰																				*			۱۵	
۰	۴۴۰۰																				*			۱۶	
۰	۲۵۰۰		*																		*			۱۷	
۹	۲۰۰						*														*			۱۸	
۲۵۰	۷۵۰						*														*			۱۹	
۲۰	۱۶۰۰		*				*						*								*			۲۰	
۱	۴۵۰																				*			۲۱	
۰	۹۲۰																				*			۲۲	
۰	۲۱۵																				*			۲۳	
۰	۷۰۰																				*			۲۴	
۰	۱۹۰																				*			۲۵	
۲۰۰	۴۰۰						*		*												*			۲۶	
۰	۲۷۰۰																				*			۲۷	
۱۰	۸۰۰																				*			۲۸	
۰	۲۵۰۰																				*			۲۹	
۰	۱۸۰																				*			۳۰	
۱۰	۵۰۰																				*			۳۱	
۰	۶۵۰																				*			۳۲	
۰	۲۵۰																				*			۳۳	
۲	۲۵۸۰																				*			۳۴	
۰	۲۰۰																				*			۳۵	
۲	۹۱۸۰		*																		*			۳۶	
۱۰۰	۴۷۰۰																				*		*	۳۷	
۰	۵۰۰																				*			۳۸	
۱۰۰	۶۵۰																				*		*	۳۹	
۲۰	۹۰۰																				*		*	۴۰	
۰	۴۰۰																				*		*	۴۱	
۸۰	۲۷۰۰		*	*	*		*		*	*	*	*	*	*	*	*	*	*	*	*	*	*	*	۴۲	
۱۰۰	۲۵۰۰																				*		*	۴۳	
۰	۲۵۰																				*		*	۴۴	
۰	۲۰۰																				*		*	۴۵	

خصوصیات اجتماعی - اقتصادی آبادیهای سکنه شهرستان دزفول

شماره ردیف آبادی	آبادی	کد آبادی	نوع راه آبادی (کد)	تعداد خانوار	کل جمعیت	جمعیت عسال بیشتر	جمعیت باسواد	جمعیت شغل	فعالیت عمده کشاورزی						
									۱۰	۱۱	۱۲	۱۳	۱۴	۱۵	۱۶
۴۶	شهر کحمز	۰۶۱۵۲۹	۱	۴۷۰	۲۴۹۹	۱۹۱۶	۸۴۶	۱۷۲	*	*	*	*	*	*	*
۴۷	شهر اندزید	۰۶۱۵۳۰	۴	۲۱	۱۴۶	۱۲۳	۵	۵۰	*	*	*	*	*	*	*
۴۸	شهر مرده	۰۶۱۵۶۴	۲	۶	۲۵	۱۵	۴	۴	*	*	*	*	*	*	*
۴۹	شهر بن اب	۰۶۱۵۳۱	۱	۹۴	۶۵۰	۴۹۴	۸۵	۱۵۸	*	*	*	*	*	*	*
۵۰	علی عرب	۰۶۱۵۳۲	۴	۶	۲۲	۲۶	۳	۹	*	*	*	*	*	*	*
۵۱	کارنج	۰۶۱۵۳۴	۴	۶	۵۰	۲۹	۹	۸	*	*	*	*	*	*	*
۵۲	کر	۰۶۱۵۳۵	۴	۱	۴	۴	۰	۳	*	*	*	*	*	*	*
۵۳	کنگرستان	۰۶۱۵۳۸	۴	۶	۳۷	۲۸	۰	۸	*	*	*	*	*	*	*
۵۴	کوشک سفید	۰۶۱۵۳۹	۴	۱۱	۵۶	۴۷	۰	۱۲	*	*	*	*	*	*	*
۵۵	کون مرخ لیر احمد	۰۶۱۵۴۰	۲	۳	۱۹	۱۰	۰	۴	*	*	*	*	*	*	*
۵۶	کاو میر	۰۶۱۵۴۱	۲	۴۲	۲۶۵	۱۹۹	۵۸	۵۴	*	*	*	*	*	*	*
۵۷	گردبیشه	۰۶۱۵۴۲	۴	۱۴	۱۰۸	۸۴	۵	۲۰	*	*	*	*	*	*	*
۵۸	لسب سفید سفلی	۰۶۱۵۴۳	۳	۲	۱۵	۱۲	۵	۱	*	*	*	*	*	*	*
۵۹	لسب سفید علیا	۰۶۱۵۴۶	۲	۱۰	۵۶	۴۲	۱۱	۹	*	*	*	*	*	*	*
۶۰	لوکر	۰۶۱۵۴۸	۲	۷	۵۲	۳۷	۴	۱۱	*	*	*	*	*	*	*
۶۱	ماهور برنج سفلی	۰۶۱۵۵۰	۲	۶۹	۴۰۳	۲۹۴	۹۲	۵۶	*	*	*	*	*	*	*
۶۲	ماهور برنج علیا	۰۶۱۵۵۱	۲	۸	۴۳	۳۴	۷	۸	*	*	*	*	*	*	*
۶۳	مجموعه شرکت های تعاونی	۰۶۱۵۵۲	۱	۴۰	۱۷۷	۱۱۶	۷۳	۴۷	*	*	*	*	*	*	*
۶۴	مدح کوهی	۰۶۱۵۵۳	۴	۲	۱۵	۹	۰	۴	*	*	*	*	*	*	*
۶۵	مرنگل	۰۶۱۵۵۴	۴	۵	۳۳	۲۴	۰	۶	*	*	*	*	*	*	*
۶۶	مستهبی	۰۶۱۵۵۵	۴	۲	۱۷	۱۴	۰	۳	*	*	*	*	*	*	*
۶۷	میان هون محک	۰۶۱۵۵۹	۴	۱	۵	۴	۱	۱	*	*	*	*	*	*	*
۶۸	میدان	۰۶۱۵۶۰	۲	۵۲	۲۹۱	۲۲۴	۴۲	۴۹	*	*	*	*	*	*	*
۶۹	وارنگه علی شاه	۰۶۱۵۶۲	۳	۲	۱۵	۱۰	۰	۳	*	*	*	*	*	*	*
دهستان شفی															
۱	ابیدری	۰۶۱۶۹۴	۱	۵۸	۲۱۵	۲۴۵	۴۸	۶۵	*	*	*	*	*	*	*
۲	اشکفت ماند	۰۶۱۶۹۶	۳	۲	۱۴	۱۱	۱	۲	*	*	*	*	*	*	*
۳	بازار گه	۰۶۱۷۰۰	۱	۲۵	۱۶۷	۱۲۵	۴۸	۳۰	*	*	*	*	*	*	*
۴	باغچه بیان	۰۶۱۶۹۷	۲	۲۱	۲۲۶	۱۸۶	۱۰۰	۳۴	*	*	*	*	*	*	*
۵	بردریان	۰۶۱۷۰۱	۳	۲	۲۶	۱۹	۷	۷	*	*	*	*	*	*	*
۶	بینه دمتی	۰۶۱۷۰۲	۲	۳	۲۵	۱۸	۷	۴	*	*	*	*	*	*	*
۷	بینه میرزا	۰۶۱۷۰۴	۱	۴	۳۰	۲۴	۱۰	۷	*	*	*	*	*	*	*
۸	بیشه بزان	۰۶۱۷۰۵	۱	۲۸	۲۴۶	۱۸۲	۱۲۰	۴۷	*	*	*	*	*	*	*
۹	پاملیج	۰۶۱۷۰۶	۱	۱	۱۹	۱۲	۲	۵	*	*	*	*	*	*	*
۱۰	پامنار	۰۶۱۷۰۷	۲	۱۹	۱۳۵	۱۰۴	۴۹	۲۱	*	*	*	*	*	*	*
۱۱	پای قلعه	۰۶۱۷۰۸	۲	۲۹	۱۹۶	۱۵۰	۸۴	۴۲	*	*	*	*	*	*	*
۱۲	پرچوک	۰۶۱۷۰۹	۳	۹	۴۲	۳۱	۱۳	۷	*	*	*	*	*	*	*
۱۳	توه توری	۰۶۱۷۴۹	۲	۷	۳۱	۲۵	۷	۷	*	*	*	*	*	*	*
۱۴	چال قاسم	۰۶۱۷۱۴	۲	۱۱	۸۰	۶۱	۲۸	۱۸	*	*	*	*	*	*	*
۱۵	چال کره	۰۶۱۷۱۵	۳	۲	۱۸	۱۲	۰	۴	*	*	*	*	*	*	*
۱۶	چال صالار	۰۶۱۷۱۷	۲	۲۵	۱۵۷	۱۲۰	۴۳	۲۴	*	*	*	*	*	*	*
۱۷	خارزرد	۰۶۱۷۱۸	۲	۱۹	۱۰۸	۸۸	۱۱	۲۳	*	*	*	*	*	*	*
۱۸	دارک	۰۶۱۷۱۹	۲	۲۰	۱۷۱	۱۳۰	۵۹	۳۲	*	*	*	*	*	*	*
۱۹	دره چول زور	۰۶۱۷۲۰	۳	۴	۳۹	۳۱	۲	۱۲	*	*	*	*	*	*	*

کد نوع راه آبادی: ۱، جاده استانی، ۲، جاده خاکی، ۳، مارو، ۴، سایر (ایستگاه راه آهن یا راه آبی)، ۵، نامشخص

شماره ردیف آبادی	۱۷	۱۸	۱۹	۲۰	۲۱	۲۲	۲۳	۲۴	۲۵	۲۶	۲۷	۲۸	۲۹	۳۰	۳۱	۳۲	۳۳	۳۴	۳۵	۳۶	۳۷	۳۸	۳۹	۴۰	تعداد گاو و گوساله	تعداد گوسفند و بز
۴۶	*	*	*	*	*	*	*	*	*	*	*	*	*	*	*	*	*	*	*	*	*	*	*	*	۲۰۰	۵۰
۴۷	*	*	*	*	*	*	*	*	*	*	*	*	*	*	*	*	*	*	*	*	*	*	*	*	۰	۵۰۰
۴۸	*	*	*	*	*	*	*	*	*	*	*	*	*	*	*	*	*	*	*	*	*	*	*	۱۵	۱۴۰	
۴۹	*	*	*	*	*	*	*	*	*	*	*	*	*	*	*	*	*	*	*	*	*	*	*	۱۰۰	۳۲۰۰۰	
۵۰	*	*	*	*	*	*	*	*	*	*	*	*	*	*	*	*	*	*	*	*	*	*	*	۰	۱۲۰۰	
۵۱	*	*	*	*	*	*	*	*	*	*	*	*	*	*	*	*	*	*	*	*	*	*	*	۰	۱۵۰۰	
۵۲	*	*	*	*	*	*	*	*	*	*	*	*	*	*	*	*	*	*	*	*	*	*	*	۰	۶۰	
۵۳	*	*	*	*	*	*	*	*	*	*	*	*	*	*	*	*	*	*	*	*	*	*	*	۰	۵۰۰	
۵۴	*	*	*	*	*	*	*	*	*	*	*	*	*	*	*	*	*	*	*	*	*	*	*	۰	۶۰	
۵۵	*	*	*	*	*	*	*	*	*	*	*	*	*	*	*	*	*	*	*	*	*	*	*	۰	۵۵۰	
۵۶	*	*	*	*	*	*	*	*	*	*	*	*	*	*	*	*	*	*	*	*	*	*	*	۱۰۰	۸۵۵۰	
۵۷	*	*	*	*	*	*	*	*	*	*	*	*	*	*	*	*	*	*	*	*	*	*	*	۰	۵۰۰	
۵۸	*	*	*	*	*	*	*	*	*	*	*	*	*	*	*	*	*	*	*	*	*	*	*	۰	۱۰۰	
۵۹	*	*	*	*	*	*	*	*	*	*	*	*	*	*	*	*	*	*	*	*	*	*	*	۰	۵۰۰	
۶۰	*	*	*	*	*	*	*	*	*	*	*	*	*	*	*	*	*	*	*	*	*	*	*	۰	۶۰۰	
۶۱	*	*	*	*	*	*	*	*	*	*	*	*	*	*	*	*	*	*	*	*	*	*	*	۱۵	۶۰۰	
۶۲	*	*	*	*	*	*	*	*	*	*	*	*	*	*	*	*	*	*	*	*	*	*	*	۱۰۰	۴۰۰۰	
۶۳	*	*	*	*	*	*	*	*	*	*	*	*	*	*	*	*	*	*	*	*	*	*	*	۲۳۰	۱۲۱۸۰	
۶۴	*	*	*	*	*	*	*	*	*	*	*	*	*	*	*	*	*	*	*	*	*	*	*	۰	۳۰۰	
۶۵	*	*	*	*	*	*	*	*	*	*	*	*	*	*	*	*	*	*	*	*	*	*	*	۰	۷۰۰	
۶۶	*	*	*	*	*	*	*	*	*	*	*	*	*	*	*	*	*	*	*	*	*	*	*	۰	۱۴۰	
۶۷	*	*	*	*	*	*	*	*	*	*	*	*	*	*	*	*	*	*	*	*	*	*	*	۰	۱۴۰	
۶۸	*	*	*	*	*	*	*	*	*	*	*	*	*	*	*	*	*	*	*	*	*	*	*	۰	۵۰۰	
۶۹	*	*	*	*	*	*	*	*	*	*	*	*	*	*	*	*	*	*	*	*	*	*	*	۰	۲۰	
۱	*	*	*	*	*	*	*	*	*	*	*	*	*	*	*	*	*	*	*	*	*	*	*	۱۰۰	۷۰۰	
۲	*	*	*	*	*	*	*	*	*	*	*	*	*	*	*	*	*	*	*	*	*	*	*	۰	۱۴۰۰	
۳	*	*	*	*	*	*	*	*	*	*	*	*	*	*	*	*	*	*	*	*	*	*	*	۰	۱۳۵	
۴	*	*	*	*	*	*	*	*	*	*	*	*	*	*	*	*	*	*	*	*	*	*	*	۰	۴۰۰۰	
۵	*	*	*	*	*	*	*	*	*	*	*	*	*	*	*	*	*	*	*	*	*	*	*	۰	۲۲۰۰۰	
۶	*	*	*	*	*	*	*	*	*	*	*	*	*	*	*	*	*	*	*	*	*	*	*	۰	۱۰۰۰۰	
۷	*	*	*	*	*	*	*	*	*	*	*	*	*	*	*	*	*	*	*	*	*	*	*	۰	۵۶۰۰۰	
۸	*	*	*	*	*	*	*	*	*	*	*	*	*	*	*	*	*	*	*	*	*	*	*	۰	۱۰۰	
۹	*	*	*	*	*	*	*	*	*	*	*	*	*	*	*	*	*	*	*	*	*	*	*	۰	۱۰۰	
۱۰	*	*	*	*	*	*	*	*	*	*	*	*	*	*	*	*	*	*	*	*	*	*	*	۰	۹۵۴	
۱۱	*	*	*	*	*	*	*	*	*	*	*	*	*	*	*	*	*	*	*	*	*	*	*	۰	۱۷۰۰۰	
۱۲	*	*	*	*	*	*	*	*	*	*	*	*	*	*	*	*	*	*	*	*	*	*	*	۰	۴۶۰	
۱۳	*	*	*	*	*	*	*	*	*	*	*	*	*	*	*	*	*	*	*	*	*	*	*	۰	۱۱۰۰۰	
۱۴	*	*	*	*	*	*	*	*	*	*	*	*	*	*	*	*	*	*	*	*	*	*	*	۰	۱۱۰۰	
۱۵	*	*	*	*	*	*	*	*	*	*	*	*	*	*	*	*	*	*	*	*	*	*	*	۰	۲۰۸	
۱۶	*	*	*	*	*	*	*	*	*	*	*	*	*	*	*	*	*	*	*	*	*	*	*	۰	۲۸۰	
۱۷	*	*	*	*	*	*	*	*	*	*	*	*	*	*	*	*	*	*	*	*	*	*	*	۰	۷۰۰	
۱۸	*	*	*	*	*	*	*	*	*	*	*	*	*	*	*	*	*	*	*	*	*	*	*	۰	۴۱۰	
۱۹	*	*	*	*	*	*	*	*	*	*	*	*	*	*	*	*	*	*	*	*	*	*	*	۰	۲۵۰	
۲۰	*	*	*	*	*	*	*	*	*	*	*	*	*	*	*	*	*	*	*	*	*	*	*	۰	۱۵۰۰۰	
۲۱	*	*	*	*	*	*	*	*	*	*	*	*	*	*	*	*	*	*	*	*	*	*	*	۰	۲۲۰۰۰	
۲۲	*	*	*	*	*	*	*	*	*	*	*	*	*	*	*	*	*	*	*	*	*	*	*	۰	۱۶۰۰۰	

خصوصیات اجتماعی - اقتصادی آبادیهای دارای سکنه شهرستان دزفول

شماره ردهیف آبادی	آبادی	نوع راه آبادی (کد)	تعداد خانوار	کل جمعیت	جمعیت عمال و پیشتر	جمعیت باسواد	جمعیت شغل	فعالیت کشاورزی							
								زراعت	باغداری	دامداری دامپروری	پرورش طیور	پرورش گاو ابریشم	پرورش بز و گوسفند	پرورش ماهی	
۱	۲	۳	۴	۵	۶	۷	۸	۹	۱۰	۱۱	۱۲	۱۳	۱۴	۱۵	۱۶
۲۰	دره ابیه	۰۶۱۷۲۱	۱	۶	۵	۲	۲	*	*	*	*	*	*	*	*
۲۱	دره هالویی	۰۶۱۷۲۲	۳	۵۵	۴۵	۲۵	۱۰	*	*	*	*	*	*	*	*
۲۲	رزگه	۰۶۱۷۲۴	۲	۱۱۴	۸۵	۴۲	۲۰	*	*	*	*	*	*	*	*
۲۳	زیلاب حسن چون	۰۶۱۷۲۵	۳	۱۰۷	۸۱	۱۳	۳۰	*	*	*	*	*	*	*	*
۲۴	سر در کاهدون	۰۶۱۷۲۶	۳	۲۲	۱۷	۳	۶	*	*	*	*	*	*	*	*
۲۵	سر هود	۰۶۱۷۲۷	۴	۱۴	۱۰	۲	۲	*	*	*	*	*	*	*	*
۲۶	سر هود خدارحم	۰۶۱۷۲۸	۲	۱۵	۸	۰	۲	*	*	*	*	*	*	*	*
۲۷	سی میه	۰۶۱۷۳۰	۲	۴	۲	۱	۱	*	*	*	*	*	*	*	*
۲۸	کاکره	۰۶۱۷۳۴	۳	۵۹	۳۹	۱۲	۱۱	*	*	*	*	*	*	*	*
۲۹	کرمستان	۰۶۱۷۳۵	۲	۳۹	۲۶	۶	۱۰	*	*	*	*	*	*	*	*
۳۰	کلاب و کبه	۰۶۱۷۳۷	۴	۹	۸	۰	۴	*	*	*	*	*	*	*	*
۳۱	کوه گندم	۰۶۱۷۳۸	۳	۵۳	۴۳	۲۳	۸	*	*	*	*	*	*	*	*
۳۲	لینز و کبه	۰۶۱۷۴۰	۴	۸	۶	۲	۱	*	*	*	*	*	*	*	*
۳۳	ماشکار	۰۶۱۷۴۱	۱	۱۱۰	۸۲	۱۹	۲۱	*	*	*	*	*	*	*	*
۳۴	مشک آبیرده	۰۶۱۷۴۲	۲	۹	۶	۰	۳	*	*	*	*	*	*	*	*
۳۵	ممیلی	۰۶۱۷۴۳	۲	۲۴۱	۱۸۱	۹۳	۵۳	*	*	*	*	*	*	*	*
۳۶	نژار بر افتابین زمان	۰۶۱۷۴۸	۴	۲۵	۱۸	۸	۴	*	*	*	*	*	*	*	*
۳۷	وحدت	۰۶۱۷۴۶	۳	۱۸۱	۱۲۶	۵۹	۴۰	*	*	*	*	*	*	*	*
دهستان لیوس															
۱	ابن امیر	۰۶۱۸۰۲	۴	۱۶	۱۲	۱۰	۱	۲۸۲	۶۹	۱	۲۲	۳	۰	۰	۰
۲	از تک علیا	۰۶۱۸۰۴	۴	۲۵	۲۱	۴	۵	*	*	*	*	*	*	*	*
۳	اشکفت و کورد	۰۶۱۸۰۳	۴	۱۹	۱۴	۰	۳	*	*	*	*	*	*	*	*
۴	باغ گرو و یک	۰۶۱۸۰۸	۴	۵۷	۴۰	۱	۱۱	*	*	*	*	*	*	*	*
۵	بر افتاب سفلی	۰۶۱۸۰۹	۴	۳۰	۲۴	۲	۷	*	*	*	*	*	*	*	*
۶	بر افتاب علیا	۰۶۱۸۱۰	۴	۴۳	۳۱	۳	۱۰	*	*	*	*	*	*	*	*
۷	بر داژدها	۰۶۱۸۰۶	۴	۱۵	۱۱	۰	۳	*	*	*	*	*	*	*	*
۸	بر دژپ	۰۶۱۸۱۲	۳	۲۱	۱۲	۴	۶	*	*	*	*	*	*	*	*
۹	بر دژلا	۰۶۱۸۱۳	۳	۱۶	۱۴	۷	۵	*	*	*	*	*	*	*	*
۱۰	بینه شیخ امامقلی	۰۶۱۸۱۶	۴	۲۳	۲۰	۴	۷	*	*	*	*	*	*	*	*
۱۱	بینی	۰۶۱۸۱۷	۴	۶	۴	۱	۲	*	*	*	*	*	*	*	*
۱۲	بوستانک	۰۶۱۸۱۸	۳	۲۶	۱۶	۰	۷	*	*	*	*	*	*	*	*
۱۳	پاچکاه	۰۶۱۸۰۵	۳	۱۳	۱۱	۱	۴	*	*	*	*	*	*	*	*
۱۴	پایه تخت اب انبار	۰۶۱۸۱۹	۴	۲۲	۱۵	۰	۴	*	*	*	*	*	*	*	*
۱۵	تاور شه	۰۶۱۸۲۱	۴	۴۶	۳۰	۰	۱۰	*	*	*	*	*	*	*	*
۱۶	تخت و ک	۰۶۱۸۲۲	۴	۲۹	۲۴	۰	۸	*	*	*	*	*	*	*	*
۱۷	تشیان و کار	۰۶۱۸۲۳	۴	۵۷	۴۱	۲	۱۱	*	*	*	*	*	*	*	*
۱۸	تودو	۰۶۱۸۲۴	۴	۱۱۴	۷۴	۹	۲۲	*	*	*	*	*	*	*	*
۱۹	چاچادرها	۰۶۱۸۹۲	۳	۹	۸	۱	۱	*	*	*	*	*	*	*	*
۲۰	جازهستان پاره	۰۶۱۸۲۵	۴	۱۴	۱۰	۱	۳	*	*	*	*	*	*	*	*
۲۱	چم چولیان	۰۶۱۸۲۹	۴	۲۴	۱۸	۰	۸	*	*	*	*	*	*	*	*
۲۲	چم سوره	۰۶۱۸۳۰	۴	۱۰	۸	۰	۲	*	*	*	*	*	*	*	*
۲۳	چندار	۰۶۱۸۳۲	۳	۸	۶	۱	۱	*	*	*	*	*	*	*	*
۲۴	چنگاوره	۰۶۱۸۳۳	۳	۱۷	۱۲	۰	۵	*	*	*	*	*	*	*	*
۲۵	چهار مرز و ن	۰۶۱۸۳۶	۳	۱۵	۹	۰	۳	*	*	*	*	*	*	*	*

نوع راه آبادی: جاده اسفالت ۱، جاده شوسه ۲، جاده خاکی ۳، ماره ۴، سایر (اینگاه راه آهین یا راه آبی) ۵، ناشخص ۶

خصوصیات اجتماعی - اقتصادی آبادیهای سکنه شهرستان دزفول

شماره ردیف آبادی	آبادی	نوع راه آبادی (کیلومتر)	تعداد خانوار	کل جمعیت	جمعیت عوارض بیشتر	جمعیت باسواد	جمعیت شامل	فعالیت کشاورزی							
								زراعت	باغداری	دامداری دامپروری	پرورش طیور	پرورش گاو ابریشم	پرورش بز و گوسفند	پرورش ماهی	
۱	۲	۳	۴	۵	۶	۷	۸	۹	۱۰	۱۱	۱۲	۱۳	۱۴	۱۵	۱۶
۲۶	چهل گری	۰	۲	۲۳	۱۲	۸	۲	*	*	*	*	*	*	*	*
۲۷	دره بیروک	۰	۶	۲۸	۱۹	۴	۶	*	*	*	*	*	*	*	*
۲۸	دره بیدر	۰	۲	۲۱	۱۴	۱	۴	*	*	*	*	*	*	*	*
۲۹	دره کتاسازان	۰	۲	۱۲	۱۰	۱	۳	*	*	*	*	*	*	*	*
۳۰	دست بیل	۰	۲	۱۰	۹	۱	۲	*	*	*	*	*	*	*	*
۳۱	دول جعفر	۰	۱	۸	۵	۲	۱	*	*	*	*	*	*	*	*
۳۲	دول دعو	۰	۲	۲۲	۱۴	۱	۵	*	*	*	*	*	*	*	*
۳۳	دهکده تهن	۰	۸	۴۰	۲۹	۲	۱۱	*	*	*	*	*	*	*	*
۳۴	دهکده کاهقلون	۰	۶	۲۷	۲۲	۰	۶	*	*	*	*	*	*	*	*
۳۵	زولاهر	۰	۷	۴۱	۳۳	۱	۹	*	*	*	*	*	*	*	*
۳۶	مر مر داب	۰	۲	۱۳	۱۲	۲	۲	*	*	*	*	*	*	*	*
۳۷	مر مر داب سفلی	۰	۲	۱۳	۱۰	۰	۶	*	*	*	*	*	*	*	*
۳۸	مر مر داب علیا	۰	۲	۱۲	۸	۱	۲	*	*	*	*	*	*	*	*
۳۹	مر زار	۰	۱۲	۵۲	۴۲	۱۳	۱۱	*	*	*	*	*	*	*	*
۴۰	موز	۰	۱۰	۶۷	۵۲	۴	۱۱	*	*	*	*	*	*	*	*
۴۱	مومیه	۰	۱	۳	۲	۰	۱	*	*	*	*	*	*	*	*
۴۲	مومیه سفلی	۰	۱	۷	۵	۰	۱	*	*	*	*	*	*	*	*
۴۳	مومیه علیا	۰	۲	۱۵	۱۱	۰	۲	*	*	*	*	*	*	*	*
۴۴	طاق بردی	۰	۲	۲۸	۲۱	۴	۵	*	*	*	*	*	*	*	*
۴۵	طاق بردی قد اله	۰	۲	۲۴	۱۸	۴	۳	*	*	*	*	*	*	*	*
۴۶	عظیم	۰	۲	۲۸	۲۴	۱۰	۵	*	*	*	*	*	*	*	*
۴۷	کساد کدبیا	۰	۱	۶	۶	۰	۱	*	*	*	*	*	*	*	*
۴۸	کل خو نندستان	۰	۶	۴۰	۳۰	۵	۶	*	*	*	*	*	*	*	*
۴۹	کلخنگ میر کرد	۰	۵	۳۳	۲۱	۲	۶	*	*	*	*	*	*	*	*
۵۰	کویاتور آباد	۰	۵	۲۲	۱۸	۱	۴	*	*	*	*	*	*	*	*
۵۱	گر اب	۰	۲	۱۶	۱۲	۲	۴	*	*	*	*	*	*	*	*
۵۲	گل سفید	۰	۲	۷	۶	۱	۱	*	*	*	*	*	*	*	*
۵۳	گمدر اعلی	۰	۲	۲۵	۱۶	۰	۴	*	*	*	*	*	*	*	*
۵۴	گورخه	۰	۱۲	۸۰	۶۲	۲۲	۱۴	*	*	*	*	*	*	*	*
۵۵	لغی	۰	۶	۴۴	۳۵	۹	۱۰	*	*	*	*	*	*	*	*
۵۶	لغزی	۰	۵	۳۳	۲۰	۲	۸	*	*	*	*	*	*	*	*
۵۷	لیوس	۰	۲	۲۲۷	۱۷۵	۵۴	۲۸	*	*	*	*	*	*	*	*
۵۸	ملکمراد	۰	۲	۱۴	۱۰	۰	۴	*	*	*	*	*	*	*	*
۵۹	مولی	۰	۶	۴۲	۳۴	۸	۸	*	*	*	*	*	*	*	*
۶۰	شارنج	۰	۵	۳۳	۲۶	۱	۷	*	*	*	*	*	*	*	*
۶۱	شور آباد	۰	۱۲	۸۲	۶۵	۱۵	۱۱	*	*	*	*	*	*	*	*
۶۲	شوره امیر	۰	۵	۳۰	۲۰	۲	۸	*	*	*	*	*	*	*	*
دهستان میانکوه															
۱	اب چندار	۰	۲	۴۱	۱۷۸	۲۵	۴۹	*	*	*	*	*	*	*	*
۲	اب انار	۰	۲	۷	۶	۰	۲	*	*	*	*	*	*	*	*
۳	اب انار علی بابا	۰	۱۰	۵۴	۳۹	۱۰	۱۲	*	*	*	*	*	*	*	*
۴	اب ندره	۰	۶	۲۷	۲۲	۵	۶	*	*	*	*	*	*	*	*
۵	اب سبلا	۰	۸	۴۲	۳۴	۰	۱۳	*	*	*	*	*	*	*	*
۶	اب کبکان	۰	۸	۴۵	۳۶	۰	۱۲	*	*	*	*	*	*	*	*
تعداد کل															
			۱۹۹۸	۱۱۶۱۴	۸۸۲۴	۱۵۱۳	۲۶۳۸								

کد نوع راه آبادی: ۱ جاده اسفالت، ۲ جاده شوسه، ۳ جاده خاکی، ۴ مارود، ۵ سایر (اینگاه راه آهن، مارود آبی)، ۵ نامشخص

خصوصیات اجتماعی - اقتصادی آبادیهای دارای سکنه شهرستان دزفول

شماره ردیف آبادی	آبادی	کده آبادی	نوع راه آبادی (کده)	تعداد خانوار	کل جمعیت	جمعیت عسال بیشتر	جمعیت باسواد	جمعیت شغل	فعالیت کشاورزی						
									زراعت	باغداری	دامداری دامپروری	پرورش طیور	پرورش گاو	پرورش بز	پرورش ماهی
۱	۲	۳	۴	۵	۶	۷	۸	۹	۱۰	۱۱	۱۲	۱۳	۱۴	۱۵	۱۶
۷	ایکبرود	۶۱۹۸۴	۴	۱۲	۶۲	۴۹	۶	۱۴	*	*	*	*	*	*	*
۸	ایکبرود سفلی	۶۱۹۸۵	۴	۱۰	۸۵	۶۶	۱۴	۱۵	*	*	*	*	*	*	*
۹	ایکبرود وسطی	۶۱۹۸۶	۲	۷	۴۲	۳۴	۷	۱۰	*	*	*	*	*	*	*
۱۰	ابو الفکار	۶۱۹۸۷	۴	۸	۴۲	۳۲	۴	۱۰	*	*	*	*	*	*	*
۱۱	امتک	۶۱۹۸۸	۴	۲۵	۱۶۵	۱۲۶	۲۴	۲۴	*	*	*	*	*	*	*
۱۲	اسداله	۶۱۹۹۰	۴	۸	۴۲	۳۲	۶	۸	*	*	*	*	*	*	*
۱۳	امامزاده احمد خدایه	۶۱۹۹۲	۴	۴	۲۹	۲۲	۱	۸	*	*	*	*	*	*	*
۱۴	بابا خدا	۶۱۹۹۹	۴	۱۱	۵۰	۳۹	۷	۱۰	*	*	*	*	*	*	*
۱۵	بابا صالح	۶۲۲۲۷	۴	۲	۱۲	۸	۱	۳	*	*	*	*	*	*	*
۱۶	باجر بیو	۶۲۰۰۰	۴	۲	۱۰	۸	۰	۲	*	*	*	*	*	*	*
۱۷	بیادام دور	۶۲۰۰۲	۴	۱	۴	۴	۲	۲	*	*	*	*	*	*	*
۱۸	بیاضات لیلر	۶۲۰۰۱	۲	۲	۲۱	۱۶	۳	۵	*	*	*	*	*	*	*
۱۹	بیالاره	۶۲۰۰۴	۴	۲	۲۰	۱۶	۵	۸	*	*	*	*	*	*	*
۲۰	بیاورمه	۶۲۰۰۵	۲	۲۷	۱۵۸	۱۱۴	۲۰	۲۸	*	*	*	*	*	*	*
۲۱	بیر افتاب مرزی لادار خلک	۶۲۰۰۶	۴	۱۱	۵۹	۴۲	۹	۱۴	*	*	*	*	*	*	*
۲۲	بیر دزر دعلیم محمد کریمی	۶۲۰۰۷	۴	۱۲	۷۷	۶۰	۵	۲۴	*	*	*	*	*	*	*
۲۳	بیر دشمشیر	۶۲۰۰۸	۴	۱۱	۶۶	۵۷	۱۹	۱۵	*	*	*	*	*	*	*
۲۴	بیر دگوری	۶۲۰۰۹	۴	۲۰	۱۰۰	۷۶	۱۵	۲۸	*	*	*	*	*	*	*
۲۵	بیر دور بیه	۶۲۰۱۱	۴	۱۰	۵۲	۴۲	۵	۱۵	*	*	*	*	*	*	*
۲۶	بیز ابه	۶۲۰۱۲	۴	۵	۲۷	۲۱	۳	۷	*	*	*	*	*	*	*
۲۷	بیق بوقو	۶۲۰۱۳	۴	۸	۴۱	۳۱	۳	۱۳	*	*	*	*	*	*	*
۲۸	بیلر	۶۲۰۱۴	۴	۲	۱۷	۱۲	۲	۳	*	*	*	*	*	*	*
۲۹	بیتد چولی	۶۲۰۱۶	۴	۱۷	۱۰۶	۸۲	۲۱	۲۶	*	*	*	*	*	*	*
۳۰	بیتکوه	۶۲۰۱۷	۴	۷	۵۲	۴۵	۶	۱۰	*	*	*	*	*	*	*
۳۱	بیته ذوالفقار	۶۲۰۱۹	۴	۱۲	۹۰	۶۰	۶	۱۶	*	*	*	*	*	*	*
۳۲	بیته شعر بیار	۶۲۰۲۰	۲	۱۰	۵۴	۴۱	۹	۱۴	*	*	*	*	*	*	*
۳۳	بیته شیر محمد	۶۲۰۲۱	۲	۱۷	۱۱۰	۷۹	۸	۲۵	*	*	*	*	*	*	*
۳۴	بیته کر بیلابی اسد	۶۲۰۲۲	۴	۵	۳۰	۲۶	۷	۹	*	*	*	*	*	*	*
۳۵	بیته مزی سی	۶۲۰۲۳	۲	۲۵	۱۲۶	۹۷	۱۳	۳۲	*	*	*	*	*	*	*
۳۶	بیته میرزا اقا	۶۲۰۲۴	۴	۵	۲۸	۲۱	۲	۶	*	*	*	*	*	*	*
۳۷	بیته ذکتناری	۶۲۰۲۷	۴	۷	۴۸	۴۱	۵	۱۵	*	*	*	*	*	*	*
۳۸	بیته هلا	۶۲۰۲۸	۴	۷	۲۵	۲۵	۹	۷	*	*	*	*	*	*	*
۳۹	بیته چلاوز	۶۲۰۲۹	۴	۵	۲۲	۱۵	۶	۴	*	*	*	*	*	*	*
۴۰	بیته چول المون	۶۲۲۳۸	۴	۱	۶	۵	۱	۲	*	*	*	*	*	*	*
۴۱	بیته المون	۶۲۲۴۲	۴	۲	۹	۷	۰	۲	*	*	*	*	*	*	*
۴۲	بیته خت - شام محمد	۶۲۰۳۰	۴	۲۰	۱۵۷	۱۱۶	۲۳	۴۳	*	*	*	*	*	*	*
۴۳	بیته راه چال منار	۶۲۰۳۱	۲	۶	۲۷	۲۷	۲	۹	*	*	*	*	*	*	*
۴۴	بیلو	۶۲۰۳۲	۴	۲۰	۱۰۴	۷۵	۱۴	۲۴	*	*	*	*	*	*	*
۴۵	بیلی	۶۲۰۳۴	۲	۶۲	۳۶۵	۲۸۰	۲۷	۶۸	*	*	*	*	*	*	*
۴۶	بیمیلی	۶۲۰۳۵	۴	۱۱	۶۶	۵۴	۷	۱۱	*	*	*	*	*	*	*
۴۷	بیته بدی	۶۲۰۳۶	۴	۲	۱۲	۹	۱	۳	*	*	*	*	*	*	*
۴۸	بیته لاکار	۶۲۰۳۷	۴	۱۱	۸۲	۶۲	۲۳	۲۴	*	*	*	*	*	*	*
۴۹	بیته بی	۶۲۰۳۸	۴	۱	۵	۳	۰	۱	*	*	*	*	*	*	*
۵۰	بیته کوه	۶۲۲۳۹	۴	۱	۸	۶	۰	۲	*	*	*	*	*	*	*
۵۱	بیته شیر	۶۲۲۳۲	۴	۴	۲۴	۱۹	۴	۶	*	*	*	*	*	*	*

کد نوع راه آبادی: جاده اسفالت ۱، جاده شوسه ۲، جاده خاکی ۳، مارود ۴، سایر (اینگاه راه آهین یا راه آبی) ۵، ناشخص ۶

تعداد و گاو و گوساله	تعداد گوسفند و بز	تغییرگاه بین آلات کش درزی	فروشگاه خادانی	دستری بر وسیله تغییر عمودی زردی	تعمیر	دستری بر روزنامه و مجله آبادی	صدوق پست	بیمار و مامای رودبانی	دانشگاه شیرین آهنگی	پزشک	خانه بهداشت	مرکز بهداشتی درمانی	حمام	انوریش و صنعت مواد آموزشی	مدرسه راهنمایی	دبستان	برن	آب لوله کشی	پایگاه خادانست پیچ	مرکز خدمات درستیابی	دفتر بهداشت سازندگی	شورای اسلامی رودبانی	اماکن مذهبی سلمانیان	بنیاد ملی سلمانیان	شماره دیدنی آبادی
۲۲	۴۱	۴۰	۳۹	۳۸	۳۷	۳۶	۳۵	۳۴	۳۳	۳۲	۳۱	۳۰	۲۹	۲۸	۲۷	۲۶	۲۵	۲۴	۲۳	۲۲	۲۱	۲۰	۱۹	۱۸	۱۷
۱۵	۱۲۲																								۷
۵	۲۰۵																								۸
۰	۱۸۵																								۹
۱۵	۴۰۰							*								*									۱۰
۳۵	۸۸۵							*								*									۱۱
۰	۲۰۰							*								*									۱۲
۰	۴۵۰							*								*						*			۱۳
۰	۸۰۰							*								*						*			۱۴
۰	۲۳۰							*								*						*			۱۵
۰	۲۳۵							*								*						*			۱۶
۰	۴۰							*								*						*			۱۷
۰	۰							*								*						*			۱۸
۰	۱۹۵							*	*					*		*						*			۱۹
۴۰	۲۳۰							*						*		*					*	*	*	*	۲۰
۰	۶۰۰							*						*		*					*	*	*	*	۲۱
۰	۱۷۰							*						*		*					*	*	*	*	۲۲
۲	۶۰۰							*						*		*					*	*	*	*	۲۳
۰	۴۰۰۰							*						*		*					*	*	*	*	۲۴
۰	۴۰۰							*						*		*					*	*	*	*	۲۵
۰	۳۵۰							*						*		*					*	*	*	*	۲۶
۲	۱۰۰۰							*						*		*					*	*	*	*	۲۷
۰	۱۱۰۰							*						*		*					*	*	*	*	۲۸
۵۰	۱۵۰۰							*						*		*					*	*	*	*	۲۹
۰	۵۰۰							*						*		*					*	*	*	*	۳۰
۰	۵۸۰							*						*		*					*	*	*	*	۳۱
۰	۴۵۰							*						*		*					*	*	*	*	۳۲
۱۰	۴۵۰	*						*						*		*					*	*	*	*	۳۳
۶	۲۱۰							*						*		*					*	*	*	*	۳۴
۰	۴۶۰							*						*		*					*	*	*	*	۳۵
۰	۱۹۵							*						*		*					*	*	*	*	۳۶
۰	۸۰۰							*						*		*					*	*	*	*	۳۷
۶	۹۰۰							*						*		*					*	*	*	*	۳۸
۱	۲۰۰							*						*		*					*	*	*	*	۳۹
۰	۸۰							*	*					*		*					*	*	*	*	۴۰
۰	۴۵							*	*					*		*					*	*	*	*	۴۱
۰	۴۰۰۰							*	*					*		*					*	*	*	*	۴۲
۲	۱۸۰							*						*		*					*	*	*	*	۴۳
۸	۳۰۷							*						*		*					*	*	*	*	۴۴
۰	۲۵۰۰							*						*		*					*	*	*	*	۴۵
۱۰	۲۰۶							*						*		*					*	*	*	*	۴۶
۰	۲۶۰							*						*		*					*	*	*	*	۴۷
۰	۰							*						*		*					*	*	*	*	۴۸
۰	۰							*						*		*					*	*	*	*	۴۹
۰	۱۵۰							*						*		*					*	*	*	*	۵۰
۰	۵۰							*						*		*					*	*	*	*	۵۱
۰	۴۰۰							*		*				*		*					*	*	*	*	۵۱

تعداد گاو و گوساله	تعداد گوسفند و بز	تعمیرگاه ماشین آلات شادری	فروشگاه تعاونی	دستری - وسیله نقلیه عمومی آرایی	تلفن	دستری به روزنامه و مجله آرایی	صندوق پست	بیمار و مامی روستایی	دایره پیشگیری و درمان دامپزشکی	پزشک	خانه بهداشت	مرکز بهداشتی درمانی	حمام	آموزش و تفریح به کودکان	مدرسه راهنمایی	دبستان	برق	آب لوله کشی	پایگاه مقاومت بسیج	مرکز خدمات روستایی	دفتر بهداشت سازمانی	شورای اسلامی روستایی	اماکن مذهبی مسلمانان	مبلغ مذبذبی مسلمانان	شماره روزنامه آبادی
۴۲	۴۱	۴۰	۳۹	۳۸	۳۷	۳۶	۳۵	۳۴	۳۳	۳۲	۳۱	۳۰	۲۹	۲۸	۲۷	۲۶	۲۵	۲۴	۲۳	۲۲	۲۱	۲۰	۱۹	۱۸	۱۷
۰	۲۰۵																								۵۲
۰	۹۰۰																						*		۵۳
۰	۴۵۰																								۵۴
۰	۱۰۰۰																								۵۵
۴	۲۴۵							*								*						*			۵۶
۰	۲۰۰۰							*	*																۵۷
۱۵	۷۰۰							*	*													*			۵۸
۰	۵۰۰۰							*	*							*						*			۵۹
۰	۱۳۰							*	*													*			۶۰
۳	۲۰۰							*	*													*			۶۱
۰	۲۵۰							*	*													*			۶۲
۰	۱۰۰۰							*	*							*						*			۶۳
۶	۲۴۰۰							*	*													*			۶۴
۳۰	۲۰۰۰							*	*													*			۶۵
۰	۱۸۰۰							*	*													*			۶۶
۳	۲۱۰۰							*	*													*	*		۶۷
۰	۵۲۰							*	*													*			۶۸
۰	۲۵۰							*	*													*			۶۹
۶	۱۲۰۰							*	*							*						*			۷۰
۰	۲۵۰۰							*	*							*						*			۷۱
۰	۲۱۰							*	*													*			۷۲
۱۵	۴۳۵							*	*													*			۷۳
۰	۶۰۰							*	*													*			۷۴
۰	۱۰۰							*	*													*			۷۵
۰	۱۲۰							*	*													*			۷۶
۶	۲۵۰							*	*													*			۷۷
۰	۶۵							*	*													*			۷۸
۰	۱۰۰							*	*													*			۷۹
۴	۱۶۰۰							*	*													*			۸۰
۰	۱۵۰							*	*													*			۸۱
۰	۸۰							*	*													*			۸۲
۶۰	۱۱۰۰							*	*					*								*	*		۸۳
۰	۲۵۰							*	*													*			۸۴
۲	۶۰۰							*	*													*			۸۵
۰	۴۵							*	*													*			۸۶
۵	۱۴۰۰							*	*													*			۸۷
۰	۱۹۰۰							*	*													*			۸۸
۰	۱۰۰							*	*													*			۸۹
۶	۲۰۰							*	*							*						*	*		۹۰
۲	۸۰۰							*	*							*						*	*		۹۱
۰	۳۰							*	*													*	*		۹۲
۲	۱۱۰۰							*	*													*	*		۹۳
۱۰	۱۱۰۰							*	*							*						*	*		۹۴
۲	۵۵۰							*	*							*						*	*		۹۵
۴	۱۵۰۰							*	*							*						*	*		۹۶

شماره ردیف آبادی	آبادی		کد آبادی	نوع راه آبادی (کد)	تعداد خانوار	کل جمعیت	جمعیت عساکر بیشتر	جمعیت باسواد	جمعیت مختل	فصلیت کشاورزی					
	۲	۱								۱۰	۱۱	۱۲	۱۳	۱۴	۱۵
۹۷	دره درویش مرده	۰	۰۶۲۱۰۶	۴	۱۱	۵۷	۴۵	۶	۱۲	*	*	*	*	*	*
۹۸	دره سیلو	۰	۰۶۲۱۰۷	۴	۱۰	۵۹	۴۹	۱۶	۱۶	*	*	*	*	*	*
۹۹	دره شیرون	۰	۰۶۲۱۰۸	۲	۱۱	۴۶	۳۵	۹	۱۰	*	*	*	*	*	*
۱۰۰	دره لکیرک	۰	۰۶۲۱۱۰	۴	۸	۴۵	۳۱	۲	۱۲	*	*	*	*	*	*
۱۰۱	دره لکیرک	۰	۰۶۲۱۱۱	۴	۲	۱۷	۱۴	۱	۶	*	*	*	*	*	*
۱۰۲	دهستان	۰	۰۶۲۱۱۲	۴	۲	۱۱	۷	۲	۲	*	*	*	*	*	*
۱۰۳	دهستان زمین اقا	۰	۰۶۲۱۱۴	۲	۲	۷	۶	۲	۲	*	*	*	*	*	*
۱۰۴	دله چنار	۰	۰۶۲۱۱۵	۴	۲۲	۱۳۵	۱۰۹	۱۷	۲۱	*	*	*	*	*	*
۱۰۵	دو آب	۰	۰۶۲۲۳۵	۴	۲	۱۱	۷	۰	۲	*	*	*	*	*	*
۱۰۶	ده دیک	۰	۰۶۲۱۱۷	۴	۲۹	۲۳۵	۱۶۱	۲۲	۴۳	*	*	*	*	*	*
۱۰۷	دهبر	۰	۰۶۲۱۱۹	۴	۲	۲۶	۲۲	۱۱	۳	*	*	*	*	*	*
۱۰۸	دیکودار خلک	۰	۰۶۲۱۲۲	۴	۸	۴۴	۳۶	۷	۱۴	*	*	*	*	*	*
۱۰۹	دینر اقا	۰	۰۶۲۱۲۳	۴	۱۱	۶۴	۵۲	۷	۱۳	*	*	*	*	*	*
۱۱۰	دن او	۰	۰۶۲۱۲۴	۴	۲	۱۲	۹	۰	۳	*	*	*	*	*	*
۱۱۱	زیبند	۰	۰۶۲۱۲۷	۴	۵	۲۴	۱۷	۵	۴	*	*	*	*	*	*
۱۱۲	سر الور	۰	۰۶۲۱۲۹	۴	۱۸	۱۱۰	۹۰	۲۹	۳۰	*	*	*	*	*	*
۱۱۳	سر بند	۰	۰۶۲۱۳۱	۴	۱	۷	۴	۱	۱	*	*	*	*	*	*
۱۱۴	سر چل	۰	۰۶۲۱۳۳	۴	۲	۱۸	۱۲	۲	۲	*	*	*	*	*	*
۱۱۵	سر حوش	۰	۰۶۲۱۳۴	۲	۲۹	۳۴۴	۱۸۲	۴۰	۴۳	*	*	*	*	*	*
۱۱۶	سر دگ عبید اله	۰	۰۶۲۱۳۶	۴	۲	۲۱	۱۴	۰	۶	*	*	*	*	*	*
۱۱۷	سر دگ احمد فداله	۰	۰۶۲۱۳۵	۴	۳	۱۴	۱۲	۲	۴	*	*	*	*	*	*
۱۱۸	سر دگ عزیز اقا	۰	۰۶۲۱۳۸	۴	۱	۴	۳	۲	۱	*	*	*	*	*	*
۱۱۹	مگکش دار خلک	۰	۰۶۲۱۴۰	۴	۴	۱۵	۱۰	۱	۴	*	*	*	*	*	*
۱۲۰	سلور عیسی	۰	۰۶۲۱۴۲	۲	۲	۱۵	۱۲	۳	۲	*	*	*	*	*	*
۱۲۱	سولاجچی	۰	۰۶۲۱۴۴	۴	۱۰	۴۸	۳۵	۷	۱۳	*	*	*	*	*	*
۱۲۲	سیلو	۰	۰۶۲۱۴۵	۴	۱۴	۸۶	۶۵	۱۲	۱۷	*	*	*	*	*	*
۱۲۳	شاه داران	۰	۰۶۲۱۴۶	۴	۱۵	۱۰۹	۸۳	۲۶	۱۸	*	*	*	*	*	*
۱۲۴	شوی	۰	۰۶۲۱۴۷	۴	۱۲	۶۶	۵۲	۲۲	۱۴	*	*	*	*	*	*
۱۲۵	صالح ایراهیم	۰	۰۶۲۱۴۸	۴	۴	۳۰	۲۲	۲	۹	*	*	*	*	*	*
۱۲۶	ظویه	۰	۰۶۲۱۴۹	۲	۴۱	۲۳۸	۱۷۷	۱۲	۵۱	*	*	*	*	*	*
۱۲۷	عبیدی مرده بیلا	۰	۰۶۲۱۵۰	۴	۷	۴۵	۳۱	۸	۱۱	*	*	*	*	*	*
۱۲۸	عبیدی مرده پایین	۰	۰۶۲۱۵۱	۴	۵	۴۲	۳۴	۸	۱۳	*	*	*	*	*	*
۱۲۹	کاواللمون	۰	۰۶۲۱۵۲	۴	۵	۳۴	۲۷	۸	۶	*	*	*	*	*	*
۱۳۰	کبک محمد رضا	۰	۰۶۲۱۵۴	۴	۱۴	۸۶	۶۸	۹	۱۷	*	*	*	*	*	*
۱۳۱	کتک موخته	۰	۰۶۲۱۵۵	۲	۴	۲۲	۱۵	۰	۴	*	*	*	*	*	*
۱۳۲	کر مرز	۰	۰۶۲۱۵۷	۴	۲	۱۶	۱۲	۶	۳	*	*	*	*	*	*
۱۳۳	کره	۰	۰۶۲۱۵۹	۴	۹	۴۸	۳۳	۱	۱۳	*	*	*	*	*	*
۱۳۴	کره لر	۰	۰۶۲۱۶۰	۴	۶	۳۶	۲۷	۳	۹	*	*	*	*	*	*
۱۳۵	کندکوه	۰	۰۶۲۲۴۴	۴	۱	۷	۴	۰	۲	*	*	*	*	*	*
۱۳۶	کوتک	۰	۰۶۲۱۶۲	۲	۱۰۸	۶۳۰	۴۹۰	۱۰۱	۱۱۷	*	*	*	*	*	*
۱۳۷	کول سیر	۰	۰۶۲۱۶۷	۴	۴۵	۲۴۷	۱۹۲	۴۰	۶۸	*	*	*	*	*	*
۱۳۸	کول کشدن	۰	۰۶۲۱۶۸	۴	۱۴	۷۴	۶۳	۱۵	۱۵	*	*	*	*	*	*
۱۳۹	کیدی	۰	۰۶۲۱۷۱	۴	۲	۲۲	۱۸	۰	۵	*	*	*	*	*	*
۱۴۰	کاخک	۰	۰۶۲۱۷۵	۴	۱	۵	۲	۰	۱	*	*	*	*	*	*
۱۴۱	کاخک بیلا	۰	۰۶۲۱۷۶	۴	۵	۲۱	۱۷	۱	۹	*	*	*	*	*	*

کد نوع راه آبادی: ۱، جاده اسفند، ۲، جاده شوره، ۳، مارو، ۴، سایر (اینگار، راه آهن، باره آبی)، ۵، ناشخص

شماره ردیف آبادی	آبادی	کده آبادی	نوع راه آبادی (گند)	تعداد خانوار	کل جمعیت	جمعیت عساکر بیشتر	جمعیت باسواد	جمعیت مثال	فعالیت کشاورزی						
									زراعت	باغداری	دامداری و پرورش طیور	پرورش طیور	پرورش گاو	پرورش ماهی	
۱	۲	۳	۴	۵	۶	۷	۸	۹	۱۰	۱۱	۱۲	۱۳	۱۴	۱۵	۱۶
۱۴۲	کهرها	۰۶۲۱۷۹	۴	۲	۱۵	۱۰	۲	۳	*	*	*	*	*	*	*
۱۴۳	کهمستان	۰۶۲۱۸۰	۴	۱۲	۲۲	۵۴	۱۱	۲۰	*	*	*	*	*	*	*
۱۴۴	گرمشاه	۰۶۲۱۸۲	۴	۱۲	۶۵	۴۹	۵	۱۵	*	*	*	*	*	*	*
۱۴۵	کندمکنار	۰۶۲۱۸۸	۴	۱۶	۱۰۰	۷۸	۲۳	۱۴	*	*	*	*	*	*	*
۱۴۶	کیوه دران	۰۶۲۱۹۰	۴	۹	۵۲	۴۲	۲	۱۲	*	*	*	*	*	*	*
۱۴۷	لسیاب	۰۶۲۱۹۱	۴	۴۲	۲۳۰	۱۷۴	۴۲	۵۹	*	*	*	*	*	*	*
۱۴۸	لنر	۰۶۲۱۹۵	۳	۱۰۵	۶۰۱	۴۴۴	۸۹	۱۰۷	*	*	*	*	*	*	*
۱۴۹	نوله کوه	۰۶۲۱۹۶	۴	۲	۱۹	۱۶	۰	۵	*	*	*	*	*	*	*
۱۵۰	لور	۰۶۲۱۹۷	۴	۲	۶	۵	۱	۲	*	*	*	*	*	*	*
۱۵۱	لسرد	۰۶۲۱۹۸	۴	۱۲	۸۱	۶۸	۱۲	۲۱	*	*	*	*	*	*	*
۱۵۲	لاشار	۰۶۲۱۹۹	۴	۸	۴۳	۲۱	۳	۱۱	*	*	*	*	*	*	*
۱۵۳	لاسر	۰۶۲۲۰۰	۴	۳	۲۳	۱۹	۲	۷	*	*	*	*	*	*	*
۱۵۴	لالورد	۰۶۲۲۰۱	۴	۹	۵۵	۴۴	۴	۱۰	*	*	*	*	*	*	*
۱۵۵	مازر	۰۶۲۲۰۲	۳	۴۷	۲۷۳	۲۰۵	۳۱	۶۷	*	*	*	*	*	*	*
۱۵۶	مازه مرو	۰۶۲۲۰۷	۴	۸	۴۸	۳۹	۱۴	۱۳	*	*	*	*	*	*	*
۱۵۷	مازه مرویدانه	۰۶۲۲۰۸	۴	۲	۱۱	۹	۲	۴	*	*	*	*	*	*	*
۱۵۸	مدفر	۰۶۲۲۱۱	۴	۲	۲۰	۱۲	۰	۶	*	*	*	*	*	*	*
۱۵۹	مله غالب	۰۶۲۲۱۴	۴	۳	۹	۸	۰	۳	*	*	*	*	*	*	*
۱۶۰	ملار حیم	۰۶۲۲۱۵	۴	۷	۴۹	۳۷	۷	۹	*	*	*	*	*	*	*
۱۶۱	ملاسلطانعلی	۰۶۲۲۱۶	۴	۸۲	۴۶۶	۳۷۴	۴۵	۱۱۹	*	*	*	*	*	*	*
۱۶۲	ملائیشی اله	۰۶۲۲۱۷	۳	۱۲	۷۴	۵۵	۱۵	۱۷	*	*	*	*	*	*	*
۱۶۳	مهدویر	۰۶۲۲۲۲	۴	۲	۸	۶	۰	۳	*	*	*	*	*	*	*
۱۶۴	میچاتزن	۰۶۲۲۱۸	۴	۲	۱۱	۱۴	۳	۴	*	*	*	*	*	*	*
۱۶۵	وارگه بردر زتازه	۰۶۲۲۲۲	۳	۱۹	۸۷	۶۶	۸	۲۲	*	*	*	*	*	*	*
۱۶۶	وارگه خله تازه	۰۶۲۲۲۳	۳	۱۷	۸۹	۶۷	۴	۲۵	*	*	*	*	*	*	*
۱۶۷	وارگه سیزه تازه	۰۶۲۲۲۴	۳	۲۴	۱۰۷	۷۹	۴	۲۹	*	*	*	*	*	*	*
۱۶۸	فاری	۰۶۲۲۲۵	۴	۲۵	۱۴۷	۱۱۸	۳۷	۲۸	*	*	*	*	*	*	*
۱۶۹	هولکیو	۰۶۲۲۲۷	۴	۶	۲۲	۱۸	۱۱	۹	*	*	*	*	*	*	*
۱۷۰	هوشک ببالا	۰۶۲۲۲۸	۴	۶	۳۲	۲۲	۰	۶	*	*	*	*	*	*	*
بخش شوش													۲	۰	
دهستان بن علی (فرانین)													۱۵	۰	
۱	بنیاد مسکن انقلاب اسلامی قم	۰۶۲۵۵۸	۱	۱	۱	۱	۱	۱	*	*	*	*	*	*	*
۲	چریه سیدموسی	۰۶۲۵۳۴	۲	۲۸	۱۶۴	۱۴۷	۵۴	۵۲	*	*	*	*	*	*	*
۳	چیچالی غلامرضا	۰۶۲۵۷۳	۲	۹	۴۳	۳۰	۰	۱۴	*	*	*	*	*	*	*
۴	چیچالی کریم	۰۶۲۵۳۸	۲	۱	۹	۹	۰	۲	*	*	*	*	*	*	*
۵	خیر آباد	۰۶۲۵۴۱	۲	۷	۴۳	۳۴	۲	۱۲	*	*	*	*	*	*	*
۶	خیر آباد شاهی	۰۶۲۵۴۲	۲	۱۵	۸۰	۶۴	۵	۲۰	*	*	*	*	*	*	*
۷	دارود آباد	۰۶۲۵۴۴	۲	۱۰۲	۴۹۷	۳۸۸	۱۶۱	۱۲۵	*	*	*	*	*	*	*
۸	رداده	۰۶۲۵۴۵	۲	۲۵	۱۴۶	۱۰۲	۳۹	۳۵	*	*	*	*	*	*	*
۹	روستای غیب	۰۶۲۶۶۰	۲	۲۶	۲۲۲	۱۶۸	۲۷	۴۸	*	*	*	*	*	*	*
۱۰	روستای فرودگاه کرخه	۰۶۲۵۵۹	۱	۶۱	۴۱۹	۲۲۲	۳۳	۲۲	*	*	*	*	*	*	*
۱۱	سید عدنان	۰۶۲۵۴۶	۲	۲۱	۱۹۱	۱۴۴	۲۷	۳۴	*	*	*	*	*	*	*
۱۲	سیدموسی	۰۶۲۵۴۷	۲	۱۴	۶۶	۴۹	۱۱	۱۵	*	*	*	*	*	*	*

کد نوع راه آبادی: ۱، جاده اسفالت، ۲، جاده خاکی، ۳، مارو، ۴، سایر (ایستگاه راه آهن یا راه آبی)، ۵، نامشخص

تعداد گاو و گوساله	تعداد گوسفند و بز	تعمیرگاه ماشین آلات کشاورزی	فروشگاه تعاونی	دستری به وسیله غیر عمومی آب و برق	تلفون	دستری به روزنامه و مجله و کتاب	صندوق پست	بیمار و دامی و روستایی	اداره فرهنگ و تفریح و ورزش	پزشک	خانه بهداشت	مرکز بهداشتی درمانی	حمام	آموزش و تفریح روستائیان	مدرسه راهنمایی	دبستان	برق	آب لوله کشی	پایگاه خدمات بروج	مرکز خدمات روستایی	دفتر بهداشت و سازمان	شورای اسلامی روستایی	امکن مذهبی مسلمانان	میخ مذکی مسلمانان	شاره و درخت آبادی	
۲۲	۴۱	۲۰	۳۹	۳۸	۳۷	۳۶	۳۵	۳۴	۳۳	۳۲	۳۱	۳۰	۲۹	۲۸	۲۷	۲۶	۲۵	۲۴	۲۳	۲۲	۲۱	۲۰	۱۹	۱۸	۱۷	
۰	۲۰۰															*									۱۲۲	
۱۰	۵۰۰																					*				۱۲۳
۰	۴۵۰																					*				۱۲۴
۱۲	۲۵۰							*														*				۱۲۵
۱۰	۱۴۰۰																					*				۱۲۶
۰	۲۰۰۰																					*				۱۲۷
۱	۶۰۰۰																					*		*		۱۲۸
۰	۱۵۰																					*				۱۲۹
۰	۹۰۰								*													*				۱۳۰
۰	۲۰۰۰							*	*	*												*				۱۳۱
۰	۲۲۰							*	*	*												*				۱۳۲
۱	۵۵۰																					*				۱۳۳
۰	۱۲۰																					*				۱۳۴
۵۰	۱۲۰۰		*						*					*								*				۱۳۵
۱۰	۱۸۰۰															*						*				۱۳۶
۲	۱۲۰															*						*				۱۳۷
۰	۴۵۰																					*				۱۳۸
۰	۱۲۰																					*				۱۳۹
۰	۵۲۴																					*				۱۴۰
۱۰۰	۴۰۰۰																					*	*	*	*	۱۴۱
۶	۵۰۰۰															*						*	*	*	*	۱۴۲
۰	۶۰																					*				۱۴۳
۰	۲۶۰																					*				۱۴۴
۰	۶۵۰			*																		*		*		۱۴۵
۰	۷۰۰		*	*				*	*	*												*	*	*	*	۱۴۶
۲	۹۰۰		*	*				*	*	*	*											*	*	*	*	۱۴۷
۰	۰								*	*	*											*	*	*	*	۱۴۸
۰	۱۵۰۰							*	*	*	*											*	*	*	*	۱۴۹
۰	۵۴۰																					*	*	*	*	۱۵۰
۲۰-۴۹۱	۸۸۶۰۷	۲	۳۶	۲۷	۷	۷	۸	۵	۸	۴	۱۲	۱۰	۶	۱۵	۵	۵۵	۵۲	۵۲	۷	۷	۲	۶۱	۵۴	۲۵		
۲۲۲۲	۲۵۸۷۵	۰	۴	۲	۱	۲	۲	۲	۰	۰	۱	۱	۰	۲	۱	۸	۷	۶	۲	۱	۰	۱۲	۵	۶		۱
۰	۰																*	*	*	*	*	*	*	*		۲
۱۰۰	۲۰۰۰																*	*	*	*	*	*	*	*		۳
۱۵۰	۴۰۰			*													*	*	*	*	*	*	*	*		۴
۴۰	۱۱۵																*	*	*	*	*	*	*	*		۵
۴۰	۵۵۰																*	*	*	*	*	*	*	*		۶
۵۰	۰							*									*	*	*	*	*	*	*	*		۷
۲۰۰	۵۲۰۰		*					*						*			*	*	*	*	*	*	*	*		۸
۱۲	۱۲۳۰																*	*	*	*	*	*	*	*		۹
۲۰۰	۱۵۰																*	*	*	*	*	*	*	*		۱۰
۹۰۰	۷۰۰۰																*	*	*	*	*	*	*	*		۱۱
۱۰۰۰	۲۵۰																*	*	*	*	*	*	*	*		۱۲
۴۰	۱۰۰		*														*	*	*	*	*	*	*	*		۱۳

شماره ردیف آبادی	آبادی	کد آبادی	نوع راه آبادی (کیلومتر)	تعداد خانوار	کل جمعیت	جمعیت عورتان بیشتر	جمعیت باسواد	جمعیت شامل	فعالیت عمده کشاورزی						
									زراعت	باغداری	دامداری دامپروری	پرورش طیور	پرورش گاو ابریشم	پرورش بز و گوسفند	پرورش ماهی
۱	۲	۳	۴	۵	۶	۷	۸	۹	۱۰	۱۱	۱۲	۱۳	۱۴	۱۵	۱۶
۱۲	شهر کبهر ام	۰۶۲۵۴۸	۱	۵۲۷	۱۲۱۵	۲۲۲۲	۱۴۸۷	۵۶۶	*	*	*	*	*	*	*
۱۴	شیرکند خوش	۰۶۲۵۴۹	۲	۲۴	۱۳۰	۱۰۲	۲۶	۲۴	*	*	*	*	*	*	*
۱۵	عمده بیفک	۰۶۲۵۵۰	۱	۳۸۷	۲۲۸۸	۱۸۲۰	۹۸۹	۳۶۴	*	*	*	*	*	*	*
۱۶	قلعه شیر	۰۶۲۵۵۲	۲	۲۰	۱۰۸	۸۹	۲۱	۱۹	*	*	*	*	*	*	*
۱۷	کوره اجرچون	۰۶۲۵۵۵	۱	۳	۴۱	۴۱	۹	۴۱	*	*	*	*	*	*	*
۱۸	مراد آباد	۰۶۲۵۵۶	۲	۸	۵۴	۲۸	۲	۱۶	*	*	*	*	*	*	*
دهستان چنات															
۱	ترویج عدای	۰۶۲۵۸۶	۲	۲۸	۱۹۶	۱۴۸	۲۰	۳۸	۱۲	۵	۱۲	*	*	*	*
۲	حمودی	۰۶۲۵۹۷	۳	۲۹	۱۵۵	۱۱۱	۲۲	۳۱	*	*	*	*	*	*	*
۳	خنگ	۰۶۲۵۹۸	۳	۱۶	۹۲	۶۸	۱	۲۴	*	*	*	*	*	*	*
۴	دوله بیار اله	۰۶۲۵۹۹	۲	۴	۳۳	۲۷	۰	۹	*	*	*	*	*	*	*
۵	راشد	۰۶۲۶۰۰	۳	۱۹	۱۴۹	۱۱۵	۷	۳۲	*	*	*	*	*	*	*
۶	سیدسپهان	۰۶۲۶۰۹	۳	۱۸	۱۰۱	۶۹	۸	۲۴	*	*	*	*	*	*	*
۷	شیخ علی	۰۶۲۶۱۴	۲	۵۴	۲۹۷	۳۰۵	۵۴	۱۷	*	*	*	*	*	*	*
۸	صد ام	۰۶۲۶۱۵	۲	۱	۶	۴	۰	۲	*	*	*	*	*	*	*
۹	عبید	۰۶۲۶۱۸	۲	۳۹	۲۵۰	۱۸۵	۵۳	۵۲	*	*	*	*	*	*	*
۱۰	غشاو قربول	۰۶۲۵۸۷	۲	۲۲	۲۱۸	۱۷۱	۲۸	۴۴	*	*	*	*	*	*	*
۱۱	قاسم مطهر	۰۶۲۶۲۲	۳	۳	۱۸	۱۱	۲	۴	*	*	*	*	*	*	*
۱۲	مرز علی شمعی	۰۶۲۶۲۰	۳	۲۶	۲۴۷	۱۷۹	۴۱	۵۶	*	*	*	*	*	*	*
دهستان حسین آباد															
۱	ابوالقبیبه	۰۶۲۷۴۰	۲	۲۵	۲۲۲	۱۵۹	۴۰	۵۰	*	*	*	*	*	*	*
۲	احمد مولا	۰۶۲۶۸۲	۲	۱۲۶	۹۸۵	۷۲۱	۱۹۴	۲۲۵	*	*	*	*	*	*	*
۳	ایستگاه راه آهن خوش	۰۶۲۶۸۲	۲	۲۱	۱۹۹	۱۵۰	۳۰	۳۸	*	*	*	*	*	*	*
۴	ایستگاه راه آهن هفت تپه	۰۶۲۶۸۴	۱	۸	۶۴	۵۴	۴۰	۱۰	*	*	*	*	*	*	*
۵	بینه رحیمه	۰۶۲۶۸۶	۲	۱۵۹	۱۰۸۵	۸۳۷	۱۷۹	۱۰۴	*	*	*	*	*	*	*
۶	بینه مطلب	۰۶۲۷۳۹	۳	۳	۱۸	۱۲	۲	۴	*	*	*	*	*	*	*
۷	چریه سید محمد	۰۶۲۶۸۷	۱	۹۹	۵۹۹	۴۴۲	۲۲۸	۱۰۲	*	*	*	*	*	*	*
۸	چریه حنی	۰۶۲۶۸۸	۳	۲۴	۲۱۲	۱۶۱	۴۲	۲۸	*	*	*	*	*	*	*
۹	چریه مجید	۰۶۲۶۸۹	۲	۹۶	۷۴۸	۵۳۰	۱۸۰	۱۶۱	*	*	*	*	*	*	*
۱۰	چغاز شبیل	۰۶۲۶۹۰	۲	۴	۱۸	۱۱	۷	۲	*	*	*	*	*	*	*
۱۱	حاج صالح لوسی	۰۶۲۶۹۱	۲	۴۲	۲۸۷	۲۰۷	۷۶	۵۱	*	*	*	*	*	*	*
۱۲	حاشیه شیخ خلف	۰۶۲۶۹۲	۲	۸۱۵	۵۳۲۹	۳۸۸۵	۱۹۴۷	۷۹۱	*	*	*	*	*	*	*
۱۳	طلوه هاشمی	۰۶۲۶۹۳	۲	۲۹	۱۸۴	۱۲۷	۲۸	۴۲	*	*	*	*	*	*	*
۱۴	حمزه	۰۶۲۶۹۴	۲	۲۶	۲۲۳	۱۶۴	۵۱	۴۰	*	*	*	*	*	*	*
۱۵	حمید آباد	۰۶۲۶۹۵	۱	۶۰	۳۶۵	۲۶۲	۱۵۲	۷۶	*	*	*	*	*	*	*
۱۶	خفان	۰۶۲۶۹۶	۲	۵۰	۳۷۵	۲۶۵	۵۸	۸۰	*	*	*	*	*	*	*
۱۷	خلف مسلم	۰۶۲۶۹۷	۲	۱۲۶	۹۰۲	۶۸۰	۲۲۰	۱۹۱	*	*	*	*	*	*	*
۱۸	خویص	۰۶۲۶۹۸	۲	۳۶۹	۲۵۶۶	۱۹۳۶	۴۹۴	۳۹۴	*	*	*	*	*	*	*
۱۹	درچال	۰۶۲۶۹۹	۲	۵۲	۲۴۴	۲۳۰	۶۳	۶۹	*	*	*	*	*	*	*
۲۰	ذبه	۰۶۲۷۰۰	۱	۲۲	۱۸۲	۱۲۷	۱۵	۳۲	*	*	*	*	*	*	*
۲۱	ذخیره اسماعیل غانم	۰۶۲۷۰۱	۲	۲۳۵	۱۵۷۷	۱۱۸۰	۵۳۰	۲۳۲	*	*	*	*	*	*	*
۲۲	رشدشاور	۰۶۲۷۰۲	۱	۶۵۰	۴۵۴۳	۳۲۸۶	۱۰۳۸	۵۵۵	*	*	*	*	*	*	*
۲۳	رضی	۰۶۲۷۰۳	۲	۲۴	۱۴۵	۱۰۸	۲۴	۴۲	*	*	*	*	*	*	*
۲۴	سخی	۰۶۲۷۰۴	۲	۳۶	۲۸۶	۱۹۶	۶۶	۵۵	*	*	*	*	*	*	*

کد نوع راه آبادی: ۱، جاده اسفالت، ۲، جاده خاکی، ۳، مارود، ۴، سایر (اینگاه راه آهن، باره آبی، ۵، ناهض ۶

تعداد گاو و گوساله	تعداد گوسفند و بز	تعمیرگاه پلین آلات کش دربی	فروشگاه خاوازی	دستری به وسیله تعمیرگری دربی	تلفون	دستری به روزنامه و مجله دربی	صندوق پست	بیمار و دامی درستانی	دانشگاه کیمیا درمشک	پزشک	خانه بهداشت	مرکز بهداشتی درمانی	حمام	آموزشگاه هنرستان مواد آموزشی	مدرسه راهنمایی	دبستان	برن	آب لوله کشی	پایگاه خدمات برق	مرکز خدمات درستانی	دفتر بهداشت سازمانی	شورای اسلامی درستانی	اماکن مذهبی سازمان	بنای مذهبی سازمان	شماره دیدنی آزادی												
۴۴	۴۹	۴۰	۴۹	۴۸	۴۷	۴۶	۴۵	۴۴	۴۳	۴۲	۴۱	۴۰	۳۹	۳۸	۳۷	۳۶	۳۵	۳۴	۳۳	۳۲	۳۱	۳۰	۲۹	۲۸	۲۷	۲۶	۲۵	۲۴	۲۳	۲۲	۲۱	۲۰	۱۹	۱۸	۱۷		
۵۰	۲۱۰۰		*	*	*		*	*			*	*		*	*		*	*	*	*	*	*	*	*	*	*	*	*	*	*	*	*	*	*	*	*	۱۴
۱۰۰	.																																				۱۴
۲۰۰	۵۰۰۰		*	*	*		*	*			*	*		*	*		*	*	*	*	*	*	*	*	*	*	*	*	*	*	*	*	*	*	*	*	۱۵
۱۰	۵۲۰																																				۱۶
.	.																																				۱۷
۴۰	۶۰																																				۱۸
۱۴۵۰	۲۹۴۲۱	.	۱	۱	۵	۱	.	۲	۲	.	.	۷	۶	۵	۱
۴۰	۲۱۰۰		*						*	*				*	*	*	*	*	*	*	*	*	*	*	*	*	*	*	*	*	*	*	*	*	*	*	۲
۱۰۰	۲۱۰۰								*	*				*	*	*	*	*	*	*	*	*	*	*	*	*	*	*	*	*	*	*	*	*	*	*	۲
۷۰	۹۰۰								*	*				*	*	*	*	*	*	*	*	*	*	*	*	*	*	*	*	*	*	*	*	*	*	*	۲
۵۰	۱۱۰۰								*	*				*	*	*	*	*	*	*	*	*	*	*	*	*	*	*	*	*	*	*	*	*	*	*	۴
۳۰۰	۶۰۰۰								*	*				*	*	*	*	*	*	*	*	*	*	*	*	*	*	*	*	*	*	*	*	*	*	*	۵
۷۵	۱۲۰۰			*					*	*				*	*	*	*	*	*	*	*	*	*	*	*	*	*	*	*	*	*	*	*	*	*	*	۶
۵۰۰	۸۰۰۰								*	*				*	*	*	*	*	*	*	*	*	*	*	*	*	*	*	*	*	*	*	*	*	*	*	۷
۲	۱								*	*				*	*	*	*	*	*	*	*	*	*	*	*	*	*	*	*	*	*	*	*	*	*	*	۸
۴۰	۱۰۰۰								*	*				*	*	*	*	*	*	*	*	*	*	*	*	*	*	*	*	*	*	*	*	*	*	*	۹
۲۰	۲۸۰۰								*	*				*	*	*	*	*	*	*	*	*	*	*	*	*	*	*	*	*	*	*	*	*	*	*	۱۰
۳	۱۲۰								*	*				*	*	*	*	*	*	*	*	*	*	*	*	*	*	*	*	*	*	*	*	*	*	*	۱۱
۲۰۰	۳۰۰۰								*	*				*	*	*	*	*	*	*	*	*	*	*	*	*	*	*	*	*	*	*	*	*	*	*	۱۲
۱۴۳۱۴	۲۲۷۶۶۶	۲	۱۹	۲۲	۶	۵	۵	۲	۲	۱	۱۰	۶	۳	۱۲	۴	۲۸	۲۸	۲۸	۵	۵	۱	۳۲	۳۲	۲۲	۲۱	۴	۲۸	۲۸	۲۸	۵	۵	۱	۳۲	۳۲	۲۱	۱	
۸۰	۲۵۰		*						*	*				*	*	*	*	*	*	*	*	*	*	*	*	*	*	*	*	*	*	*	*	*	*	*	۲
۲۰۰۰	۱۰۰								*	*				*	*	*	*	*	*	*	*	*	*	*	*	*	*	*	*	*	*	*	*	*	*	*	۳
۱۰	.		*	*	*	*	*	*	*	*	*	*	*	*	*	*	*	*	*	*	*	*	*	*	*	*	*	*	*	*	*	*	*	*	*	*	۴
.	.		*	*	*	*	*	*	*	*	*	*	*	*	*	*	*	*	*	*	*	*	*	*	*	*	*	*	*	*	*	*	*	*	*	*	۵
۴۰۰	۱۱۰۰		*	*	*	*	*	*	*	*	*	*	*	*	*	*	*	*	*	*	*	*	*	*	*	*	*	*	*	*	*	*	*	*	*	*	۶
۳۰	۲۵۰		*	*	*	*	*	*	*	*	*	*	*	*	*	*	*	*	*	*	*	*	*	*	*	*	*	*	*	*	*	*	*	*	*	*	۷
۱۰۰	.		*	*	*	*	*	*	*	*	*	*	*	*	*	*	*	*	*	*	*	*	*	*	*	*	*	*	*	*	*	*	*	*	*	*	۸
۶۰	۲۶۰		*	*	*	*	*	*	*	*	*	*	*	*	*	*	*	*	*	*	*	*	*	*	*	*	*	*	*	*	*	*	*	*	*	*	۹
۱۲۰۰	۵۴۰		*	*	*	*	*	*	*	*	*	*	*	*	*	*	*	*	*	*	*	*	*	*	*	*	*	*	*	*	*	*	*	*	*	*	۱۰
۲	.		*	*	*	*	*	*	*	*	*	*	*	*	*	*	*	*	*	*	*	*	*	*	*	*	*	*	*	*	*	*	*	*	*	*	۱۱
۲۰۰	۶۰۰		*	*	*	*	*	*	*	*	*	*	*	*	*	*	*	*	*	*	*	*	*	*	*	*	*	*	*	*	*	*	*	*	*	*	۱۲
۲۳۰۰	۲۰۰		*	*	*	*	*	*	*	*	*	*	*	*	*	*	*	*	*	*	*	*	*	*	*	*	*	*	*	*	*	*	*	*	*	*	۱۳
۷۰۰	.		*	*	*	*	*	*	*	*	*	*	*	*	*	*	*	*	*	*	*	*	*	*	*	*	*	*	*	*	*	*	*	*	*	*	۱۴
۵۰	.		*	*	*	*	*	*	*	*	*	*	*	*	*	*	*	*	*	*	*	*	*	*	*	*	*	*	*	*	*	*	*	*	*	*	۱۵
۵۰	.		*	*	*	*	*	*	*	*	*	*	*	*	*	*	*	*	*	*	*	*	*	*	*	*	*	*	*	*	*	*	*	*	*	*	۱۶
۵۰۰	.		*	*	*	*	*	*	*	*	*	*	*	*	*	*	*	*	*	*	*	*	*	*	*	*	*	*	*	*	*	*	*	*	*	*	۱۷
۱۰۰۰	۱۲۰۰		*	*	*	*	*	*	*	*	*	*	*	*	*	*	*	*	*	*	*	*	*	*	*	*	*	*	*	*	*	*	*	*	*	*	۱۸
۱۳۵۰	۹۶۵		*	*	*	*	*	*	*	*	*	*	*	*	*	*	*	*	*	*	*	*	*	*	*	*	*	*	*	*	*	*	*	*	*	*	۱۹
۸۰۰	۹۰۰		*	*	*	*	*	*	*	*	*	*	*	*	*	*	*	*	*	*	*	*	*	*	*	*	*	*	*	*	*	*	*	*	*	*	۲۰
۵۰	.		*	*	*	*	*	*	*	*	*	*	*	*	*	*	*	*	*	*	*	*	*	*	*	*	*	*	*	*	*	*	*	*	*	*	۲۱
۳۰۰	۱۳۰		*	*	*	*	*	*	*	*	*	*	*	*	*	*	*	*	*	*	*	*	*	*	*	*	*	*	*	*	*	*	*	*	*	*	۲۲
۳۵۰	۳۵۰		*	*	*	*	*	*	*	*	*	*	*	*	*	*	*	*	*	*	*	*	*	*	*	*	*	*	*	*	*	*	*	*	*	*	۲۳
۷۰	.		*	*	*	*	*	*	*	*	*	*	*	*	*	*	*	*	*	*	*	*	*	*	*	*	*	*	*	*	*	*	*	*	*	*	۲۴
۱۰۰	۵۰۰		*	*	*	*	*	*	*	*	*	*	*	*	*	*	*	*	*	*	*	*	*	*	*	*	*	*	*	*	*	*	*	*	*	*	۲۴

شماره ردیف آبادی	آبادی	کد آبادی	نوع راه آبادی (کد)	تعداد خانوار	کل جمعیت	جمعیت عرسله بیشتر	جمعیت باسواد	جمعیت شائل	فعالیات عمده کشاورزی						
									زراعت	باغداری	دامداری دامپروری	پرورش طیور	پرورش گاو ابریشم	پرورش بز و گوسفند	پرورش ماهی
۱	۲	۳	۴	۵	۶	۷	۸	۹	۱۰	۱۱	۱۲	۱۳	۱۴	۱۵	۱۶
۲۵	میردبیاقر	۰۶۲۷۰۵	۲	۷۶	۵۲۲	۲۹۶	۱۴۵	۳۸	*	*	*	*	*	*	*
۲۶	میردراضی	۰۶۲۷۰۶	۲	۱۶۱	۱۰۷۷	۷۹۱	۴۵۲	۲۰۷	*	*	*	*	*	*	*
۲۷	میردعبدالله	۰۶۲۷۰۷	۲	۶۰	۲۹۹	۲۹۵	۵۳	۸۵	*	*	*	*	*	*	*
۲۸	شرکتینادر	۰۶۲۷۰۸	۱	۱۰۹	۱۱۲	۵۹۰	۳۳۴	۲۵	*	*	*	*	*	*	*
۲۹	شرکتسهاهی خانخدیوار	۰۶۲۷۱۰	۱	۷۰	۱۲۳	۲۲۹	۸۵۸	۸۷	*	*	*	*	*	*	*
۳۰	شرکتصنایع پتروشیمی	۰۶۲۷۱۱	۲	۱	۵	۵	۵	۱	*	*	*	*	*	*	*
۳۱	فویع مشایخ	۰۶۱۷۱۲	۱	۷۵	۵۸۰	۳۵۰	۳۱	۲۶	*	*	*	*	*	*	*
۳۲	شهرکد انبیا	۰۶۱۷۱۳	۱	۱۸۱	۱۰۳۱	۶۸۸	۳۳۸	۶۷۱	*	*	*	*	*	*	*
۳۳	شهرکد شمشیر	۰۶۲۷۱۴	۱	۸۷۱	۵۲۵۵	۳۱۸۱	۱۳۲۱	۳۵۲	*	*	*	*	*	*	*
۳۴	شیخ حسن	۰۶۲۷۱۵	۲	۴۷	۲۱۶	۱۲۲	۱۱۹	۵۹	*	*	*	*	*	*	*
۳۵	شیخ خطاط	۰۶۲۷۱۶	۲	۶۸	۳۴۳	۲۱۷	۱۱۳	۴۶	*	*	*	*	*	*	*
۳۶	شیخ صالح	۰۶۲۷۱۷	۴	۲	۴	۸	۳	۲	*	*	*	*	*	*	*
۳۷	شیخ علی اصغر	۰۶۲۷۱۸	۱	۱۰۱	۲۱۲	۱۱۷	۸۶	۸۲	*	*	*	*	*	*	*
۳۸	شیخ عیسی	۰۶۲۷۱۹	۲	۱۱	۲۱۱	۸۸	۲۲	۱۲	*	*	*	*	*	*	*
۳۹	شیخ فندی	۰۶۱۷۲۰	۲	۳۸	۶۰۰	۳۲۸	۱۲۱	۸۸	*	*	*	*	*	*	*
۴۰	صالح سعید	۰۶۲۷۲۱	۱	۱	۲۱	۲۲	۲۱	۱۱	*	*	*	*	*	*	*
۴۱	صالح مقهر	۰۶۱۷۲۲	۲	۳۵	۱۹۱	۱۴۱	۴۲	۴۰	*	*	*	*	*	*	*
۴۲	طالب آباد	۰۶۲۷۲۳	۱	۱۵	۱۱۱	۶۸	۲۸	۲۰	*	*	*	*	*	*	*
۴۳	علی جادو	۰۶۲۷۲۴	۲	۵	۲۱	۲۱	۲	۶	*	*	*	*	*	*	*
۴۴	عمله شیمو	۰۶۲۷۲۵	۱	۱۱	۲۱۲	۳۲۳	۱۲۱	۸۷	*	*	*	*	*	*	*
۴۵	شارخانه	۰۶۲۷۲۶	۱	۲۱	۱۱۱	۱۱۱	۲۱	۲۱	*	*	*	*	*	*	*
۴۶	مورخان	۰۶۲۷۲۷	۱	۱۱	۲۱	۲۱	۲۱	۲۱	*	*	*	*	*	*	*
۴۷	میردعبدالله	۰۶۲۷۲۸	۱	۱۱	۲۱	۲۱	۲۱	۲۱	*	*	*	*	*	*	*
۴۸	میردعبدالله	۰۶۲۷۲۹	۱	۱۱	۲۱	۲۱	۲۱	۲۱	*	*	*	*	*	*	*
۴۹	میردعبدالله	۰۶۲۷۳۰	۲	۱۱	۲۱	۲۱	۲۱	۲۱	*	*	*	*	*	*	*
۵۰	میردعبدالله	۰۶۲۷۳۱	۱	۱۱	۲۱	۲۱	۲۱	۲۱	*	*	*	*	*	*	*
۵۱	میردعبدالله	۰۶۲۷۳۲	۲	۱۱	۲۱	۲۱	۲۱	۲۱	*	*	*	*	*	*	*
۵۲	میردعبدالله	۰۶۲۷۳۳	۲	۱۱	۲۱	۲۱	۲۱	۲۱	*	*	*	*	*	*	*
	دهستان مرز			۴۳۰	۲۱۸۲	۱۹۰۲	۶۱۱	۳۶۳							
۱	میردعبدالله	۰۶۲۷۳۴	۱	۱۱	۲۱	۲۱	۲۱	۲۱	*	*	*	*	*	*	*
۲	میردعبدالله	۰۶۲۷۳۵	۲	۲۱	۱۰۲	۱۰۲	۲۱	۲۱	*	*	*	*	*	*	*
۳	صالح اوج	۰۶۲۷۳۶	۲	۱۱۴	۷۸۸	۴۸۵	۵۸۱	۲۳۱	*	*	*	*	*	*	*
۴	صالح مشاط	۰۶۲۷۳۷	۲	۸۰	۱۲۰	۸۸	۴۲	۳۸	*	*	*	*	*	*	*
۵	قلیچ دوشار	۰۶۲۷۳۸	۲	۱۱	۲۰۲	۱۳۱	۴۳	۲۸	*	*	*	*	*	*	*
۶	میردعبدالله	۰۶۲۷۳۹	۲	۲۱	۱۰۲	۶۶	۲۱	۲۱	*	*	*	*	*	*	*
	بخش مرکزی			۵۱۲۸	۲۴۲۸	۱۲۸۳	۳۲۰۳	۱۴۳۵							
	دهستان بیستو ارشاذر			۵۸۷۱	۱۰۸۵۲	۲۱۱۸	۵۰۲۵	۲۲۲۲							
۱	ایستگاه سبز	۰۶۲۸۲۱	۲	۲۲	۱۲۷	۹۶	۱۸	۲۲	*	*	*	*	*	*	*
۲	بیستو از حسین	۰۶۲۸۲۰	۲	۹۰	۵۳۰	۳۸۲	۱۳۲	۱۱۱	*	*	*	*	*	*	*
۳	بیستو از شاذر	۰۶۲۸۲۱	۲	۶	۴۳	۲۲	۶	۱۰	*	*	*	*	*	*	*
۴	بیستو عبدالمحمد	۰۶۲۸۲۲	۲	۸	۶۰	۴۳	۱۷	۳۱	*	*	*	*	*	*	*
۵	پایه آباد	۰۶۲۸۲۳	۲	۲۱	۱۸	۶۶	۹	۲۲	*	*	*	*	*	*	*

کد نوع راه آبادی: ۱، جاده اسفالت، ۲، جاده شوسه، ۳، جاده خاکی، ۴، جاده خاکی، ۵، سایر (ایستگاه راه آهن، باران آبی، ۵، نامشخص)

تعداد گاو و گوساله	تعداد گوسفند و بز	تعمیرگاه ماشین آلات کشاورزی	فروشگاه خادانی	دستری بر ویلایندری برای آبیاری	تلفن	دستری بر روزنامه مجوز آبیاری	صندوق پست	بیمار و دامی روستایی	دپوشک شستشوی و آبیاری	پزشک	خانه بهداشت	مرکز بهداشتی درمانی	خام	آموزش انجمن سواد آموزی	مدرسه راهنمایی	دبستان	برن	آب لولگشی	پایگاه خدمات بروج	مرکز خدمات روستایی	دفتر بهداشت سازمان	شورای اسلامی روستایی	امکن مذکی سلمانان	بنج مذکی سلمانان	شماره در دفتر آبیاری	
۴۲	۴۱	۴۰	۳۹	۳۸	۳۷	۳۶	۳۵	۳۴	۳۳	۳۲	۳۱	۳۰	۲۹	۲۸	۲۷	۲۶	۲۵	۲۴	۲۳	۲۲	۲۱	۲۰	۱۹	۱۸	۱۷	
۵۰	۰			*										*											۲۵	
۱۰۰	۰		*	*										*											۲۶	
۲۰۰	۱۵۵۰			*										*											۲۷	
۶۰	۱۴۵۰			*										*											۲۸	
۰	۰		*	*	*	*	*	*	*	*	*	*	*	*	*	*	*	*	*	*	*	*	*	*	*	۲۹
۰	۰			*									*	*	*	*	*	*	*	*	*	*	*	*	۳۰	
۲۲۰	۲۰۰			*									*	*	*	*	*	*	*	*	*	*	*	*	۳۱	
۲۰	۰		*	*									*	*	*	*	*	*	*	*	*	*	*	*	۳۲	
۰	۴۰		*	*	*	*	*	*	*	*	*	*	*	*	*	*	*	*	*	*	*	*	*	*	۳۳	
۱۰۰	۱۰۰			*		*							*	*	*	*	*	*	*	*	*	*	*	*	۳۴	
۲۰	۲۰۰			*									*	*	*	*	*	*	*	*	*	*	*	*	۳۵	
۲۰	۰			*									*	*	*	*	*	*	*	*	*	*	*	*	۳۶	
۴۰	۱۰۶		*	*									*	*	*	*	*	*	*	*	*	*	*	*	۳۷	
۱۲۰	۸۰			*									*	*	*	*	*	*	*	*	*	*	*	*	۳۸	
۸۰	۱۲۰			*									*	*	*	*	*	*	*	*	*	*	*	*	۳۹	
۱۲۰	۰			*									*	*	*	*	*	*	*	*	*	*	*	*	۴۰	
۱۰۰	۵۰			*									*	*	*	*	*	*	*	*	*	*	*	*	۴۱	
۱۰۰	۵۲۰			*									*	*	*	*	*	*	*	*	*	*	*	*	۴۲	
۲۵	۸۰			*									*	*	*	*	*	*	*	*	*	*	*	*	۴۳	
۲۰۰	۵۰۰		*	*	*	*	*	*	*	*	*	*	*	*	*	*	*	*	*	*	*	*	*	*	۴۴	
۰	۰	*	*	*	*	*	*	*	*	*	*	*	*	*	*	*	*	*	*	*	*	*	*	*	۴۵	
۴۰	۲۶۰۰			*		*							*	*	*	*	*	*	*	*	*	*	*	*	۴۶	
۲۰۰	۱۶۰			*									*	*	*	*	*	*	*	*	*	*	*	*	۴۷	
۴۰۰	۰			*									*	*	*	*	*	*	*	*	*	*	*	*	۴۸	
۵۰	۱۱۶۵			*									*	*	*	*	*	*	*	*	*	*	*	*	۴۹	
۰	۰	*	*	*	*	*	*	*	*	*	*	*	*	*	*	*	*	*	*	*	*	*	*	*	۵۰	
۱۵۰	۲۰۴۰			*									*	*	*	*	*	*	*	*	*	*	*	*	۵۱	
۲۷	۲۰۰			*									*	*	*	*	*	*	*	*	*	*	*	*	۵۲	
۱۴۶۵	۹۶۰۵	۰	۲	*	۰	۰	۱	۰	۱	۰	۲	۱	۰	۰	۵	۱	۲	۰	۱	۰	۰	۲	۲	۳	۱	
۱۵۰	۲۱۰			*			*						*	*	*	*	*	*	*	*	*	*	*	*	۲	
۲۴۵	۲۲۰۰			*									*	*	*	*	*	*	*	*	*	*	*	*	۳	
۲۰۰	۲۲۵۰		*	*									*	*	*	*	*	*	*	*	*	*	*	*	۴	
۴۵۰	۱۸۲۰		*	*									*	*	*	*	*	*	*	*	*	*	*	*	۵	
۵۰	۲۰۲۵		*	*									*	*	*	*	*	*	*	*	*	*	*	*	۶	
۴۰۰	۱۰۰۰			*									*	*	*	*	*	*	*	*	*	*	*	*	۷	
۱۳۴۵	۹۶۲۲	۱۰	۲۲	۵۵	۱۶	۱۲	۱۹	۲۱	۸	۹	۱۲	۱۲	۷	۱۶	۲۱	۶۵	۷۱	۲۲	۱۲	۵۱	۲	۲۰	۱۷	۲۲	۱	
۳۲۲	۳۶۲۰	۱	۷	۱۲	۲	۲	۲	۲	۱	۲	۵	۱	۲	۱	۲	۱۸	۲۲	۱۹	۲	۲	۱	۲۰	۱۶	۲	۲	
۰	۰			*	*	*	*	*	*	*	*	*	*	*	*	*	*	*	*	*	*	*	*	*	۳	
۲۰	۲۰۰			*									*	*	*	*	*	*	*	*	*	*	*	*	۴	
۶	۰			*									*	*	*	*	*	*	*	*	*	*	*	*	۵	
۸	۲۰			*									*	*	*	*	*	*	*	*	*	*	*	*	۶	
۱۰۶	۲۶۵			*									*	*	*	*	*	*	*	*	*	*	*	*	۷	

خصوصیات اجتماعی - اقتصادی آبادیهای دارای سکنه شهرستان دزفول

شماره ردیف آبادی	آبادی	نوع راه آبادی (کد)	تعداد خانوار	کلی جمعیت	جمعیت عورتان بیشتر	جمعیت باسواد	جمعیت شائل	فصلیت کشاورزی							
								زراعت	باغداری	دامداری دامپروری	پرورش طیور	پرورش گاو و بز	پرورش ماهی		
۱	۲	۳	۴	۵	۶	۷	۸	۹	۱۰	۱۱	۱۲	۱۳	۱۴	۱۵	۱۶
۶	تلمبه خانه سبز اب	۱	۲۶	۱۵۲	۱۱۸	۱۱۰	۲۴	*	*	*					
۷	چاته	۱	۹۰	۵۲۱	۲۸۸	۲۶۰	۱۲۶	*	*	*					
۸	ده بیچی	۲	۵۲	۲۸۹	۲۴۲	۱۵۲	۶۵	*	*	*					
۹	ز اوپه حاجیان	۲	۲۵	۱۵۸	۱۱۶	۸۱	۳۵	*	*	*					
۱۰	ز اوپه حمودی	۲	۵۶	۲۸۱	۲۸۴	۱۴۰	۶۷	*	*	*					
۱۱	ز اوپه خرمان	۲	۱۷	۱۰۲	۷۵	۱۰	۱۹	*	*	*					
۱۲	ز اوپه مرادی	۲	۳۴	۲۰۴	۱۶۶	۸۱	۴۷	*	*	*					
۱۳	ز اوپه مقلی	۲	۶۶	۴۳۲	۲۸۸	۱۱۳	۹۸	*	*	*					
۱۴	سنجر	۱	۱۲۶	۷۷۸	۵۲۲	۳۶۴	۱۷۴	*	*	*					
۱۵	شوهان مقلی	۲	۲۹	۲۳۹	۱۵۹	۴۲	۴۵	*	*	*					
۱۶	شوهان ملیریا	۲	۷۸	۴۷۹	۳۴۷	۲۲۹	۸۷	*	*	*					
۱۷	شهر بابک	۱	۴۸۲	۲۹۸۷	۲۲۳۷	۱۴۳۶	۵۵۸	*	*	*					
۱۸	شهرک اعلام آباد	۱	۱۲۶	۸۱۳	۶۲۲	۳۲۳	۱۵۳	*	*	*					
۱۹	شهرک امام رضا	۲	۷۱	۴۲۳	۳۳۴	۲۱۲	۹۹	*	*	*					
۲۰	شهرک انصار	۱	۲۶	۹۶	۶۶	۴۰	۱۱	*	*	*					
۲۱	شهرک شهید مدنی	۱	۱۴۱	۹۱۶	۶۸۶	۳۴۰	۱۹۷	*	*	*					
۲۲	علی آباد	۲	۵۵	۲۳۱	۳۳۴	۱۶۱	۶۵	*	*	*					
۲۳	علی بن حسین	۲	۲۱	۱۳۰	۱۰۱	۶۱	۳۴	*	*	*					
۲۴	قلعه طوق	۱	۶۴	۴۱۸	۲۱۶	۲۱۰	۹۵	*	*	*					
۲۵	گاو میش آباد	۱	۴۰	۱۳۱	۱۱۷	۶۱	۶۵	*	*	*					
دهستان شرقی															
۱	بته حاجات	۲	۱۰۲	۶۲۳	۴۰۲	۱۸۲	۱۱۸	*	*	*					
۲	بته عاطف	۲	۱۶	۱۰۳	۷۸	۲۰	۱۵	*	*	*					
۳	بته عایش	۲	۲	۷	۶	۰	۱	*	*	*					
۴	بته لازم	۲	۲	۱۳	۱۲	۱	۵	*	*	*					
۵	چغاچشمه	۲	۳۴	۲۱۸	۱۵۰	۴۸	۳۸	*	*	*					
۶	خوز بته باقر	۲	۶۸	۴۳۸	۲۹۸	۸۶	۸۱	*	*	*					
۷	خوز بته بالاد	۲	۴۶	۲۹۱	۲۰۲	۷۲	۵۶	*	*	*					
۸	ده نو	۲	۵۶	۳۱۸	۲۳۶	۷۵	۶۶	*	*	*					
۹	سید نور	۲	۱۲۰	۸۱۸	۶۰۲	۲۸۱	۱۴۸	*	*	*					
۱۰	سید آباد	۱	۵۲	۳۱۴	۲۲۱	۱۴۱	۵۷	*	*	*					
۱۱	شنگر علیا	۲	۸۴	۵۱۸	۳۲۲	۱۸۹	۱۰۰	*	*	*					
۱۲	شهرک خبیر	۱	۲۰۰	۱۱۷۷	۸۳۹	۳۴۱	۳۱۲	*	*	*					
۱۳	شهرک سید عزیزی	۱	۲۶	۴۱۳	۲۷۸	۱۳۵	۷۱	*	*	*					
۱۴	شهرک شهید بهشتی	۲	۲۲۲	۱۶۱۷	۱۱۲۲	۳۵۷	۲۶۱	*	*	*					
۱۵	مفر بقره	۲	۷	۴۶	۲۸	۵	۱۲	*	*	*					
دهستان شمس آباد															
۱	اعلام آباد	۲	۲۰۰	۱۸۶۵	۱۳۷۷	۷۶۵	۴۵۰	*	*	*					
۲	بهداروی مرکز	۱	۱۹۲	۱۰۲۱	۷۵۰	۴۶۷	۲۴۱	*	*	*					
۳	بلادیه	۱	۷۹	۵۲۹	۳۷۹	۲۲۰	۹۱	*	*	*					
۴	بنو ارشامی	۲	۶۶	۴۶۲	۳۴۱	۱۹۸	۹۹	*	*	*					
۵	بنو تبالا	۱	۱۲۱	۷۸۲	۵۸۴	۳۳۲	۱۳۰	*	*	*					
۶	بنو تبالین	۱	۶۲	۳۷۵	۲۷۰	۱۷۰	۷۲	*	*	*					
۷	بته قیصر	۱	۶	۴۷	۳۴	۸	۱۱	*	*	*					

کد نوع راه آبادی: ۱ جاده اسفالت، ۲ جاده شوسه، ۳ جاده خاکی، ۴ سایر (ایجاد راه آهن، مارا، آبی)، ۵ ناشخص

تعداد گاو و گوساله	تعداد گوسفند و بز	تعمیرگاه پلین آلات کشاورزی	فروشگاه تعاونی	دستری بر روی تعمیراتی رادیو	تعمیرگاه	دستری بر روی تعمیراتی رادیو	صندوق پست	بیمار و دامی روسیالی	دانشگاه کیمیا و زمین	پزشک	خانه بهداشت	مرکز بهداشتی درمانی	حمام	آموزش و تفریح بودا انوری	مدرسه راهنمایی	دبستان	برق	آب لوله کشی	پایگاه تعاونی بست بیج	مرکز خدمات روسیالی	دفتر جهاد سازندگی	شورای اسلامی روسیالی	اماکن مذهبی مسلمانان	سایر مذهبی مسلمانان	شماره ردیف آبادی
۴۲	۴۱	۴۰	۳۹	۳۸	۳۷	۳۶	۳۵	۳۴	۳۳	۳۲	۳۱	۳۰	۲۹	۲۸	۲۷	۲۶	۲۵	۲۴	۲۳	۲۲	۲۱	۲۰	۱۹	۱۸	۱۷
۰	۰		*	*			*		*			*				*	*		*		*	*	*	*	۱
۲۰	۵۰۰		*	*					*							*	*		*		*	*	*	*	۲
۱۰۰	۵۶۰		*	*					*							*	*		*		*	*	*	*	۸
۴	۰		*	*					*							*	*		*		*	*	*	*	۹
۲۵	۲۲۰		*	*					*							*	*		*		*	*	*	*	۱۰
۵۰	۰		*	*					*							*	*		*		*	*	*	*	۱۱
۵۰	۰		*	*					*							*	*		*		*	*	*	*	۱۲
۱۵۰	۲۵۰		*	*				*	*							*	*		*		*	*	*	*	۱۳
۵۰	۱۵۲۰		*	*		*			*				*			*	*		*		*	*	*	*	۱۴
۳۰۰	۰	*		*		*			*							*	*		*		*	*	*	*	۱۵
۲۰	۵۰۰		*	*		*			*							*	*		*		*	*	*	*	۱۶
۵۰۰	۲۱۰۰		*	*	*		*		*				*			*	*		*		*	*	*	*	۱۷
۲۰۰	۲۰۴۰		*	*		*			*	*						*	*	*	*		*	*	*	*	۱۸
۲۰	۲۸		*	*		*		*	*							*	*		*		*	*	*	*	۱۹
۰	۲۰		*	*		*		*	*							*	*		*		*	*	*	*	۲۰
۱۲۰	۵۰۰		*	*		*		*	*							*	*		*		*	*	*	*	۲۱
۱۱۰	۰		*	*		*		*	*							*	*		*		*	*	*	*	۲۲
۱۵	۰		*	*		*		*	*							*	*		*		*	*	*	*	۲۳
۱۰	۲۰		*	*		*		*	*							*	*		*		*	*	*	*	۲۴
۲۰۰	۲۰۰۰		*	*		*		*	*							*	*		*		*	*	*	*	۲۵
۴۱۹۵	۸۷۴۰	۱	۷	۱۲	۱	۵	۲	۲	۱	۰	۰	۱	۰	۲	۱	۹	۵	۶	۱	۲	۱	۱۱	۸	۶	۱
۲۰۰	۲۲۰۰		*	*		*		*	*							*	*		*		*	*	*	*	۲
۲۰۰	۰		*	*		*		*	*							*	*		*		*	*	*	*	۳
۰	۰		*	*		*		*	*							*	*		*		*	*	*	*	۴
۵۰	۴۰۰		*	*		*		*	*							*	*		*		*	*	*	*	۵
۱۰۰	۹۰		*	*		*		*	*							*	*		*		*	*	*	*	۶
۱۲۰	۱۰۵۰		*	*		*		*	*							*	*		*		*	*	*	*	۷
۲۰۰	۲۰۰		*	*		*		*	*							*	*		*		*	*	*	*	۸
۱۰۰	۱۱۰۰		*	*		*		*	*							*	*		*		*	*	*	*	۹
۳۵۰	۵۰	*	*	*	*		*		*							*	*	*	*		*	*	*	*	۱۰
۲۵	۲۰۰		*	*		*		*	*							*	*		*		*	*	*	*	۱۱
۲۰۰	۶۵۰		*	*		*		*	*							*	*		*		*	*	*	*	۱۲
۱۰۰۰	۱۵۰۰		*	*		*		*	*							*	*		*		*	*	*	*	۱۳
۲۵۰	۶۰۰		*	*		*		*	*							*	*		*		*	*	*	*	۱۴
۷۰۰	۵۰۰		*	*		*		*	*							*	*		*		*	*	*	*	۱۵
۵۰۰	۱۰۰		*	*		*		*	*							*	*		*		*	*	*	*	۱۵
۳۰۰۰	۶۷۰۲۵	۴	۹	۱۶	۶	۳	۷	۹	۱	۴	۶	۴	۴	۷	۵	۲۴	۲۲	۲۷	۴	۹	۱	۲۰	۵	۵	۱
۴۰	۱۲۰۰		*	*	*	*	*	*	*						*	*	*	*	*	*	*	*	*	*	۲
۴۰	۲۵۰		*	*	*	*	*	*	*						*	*	*	*	*	*	*	*	*	*	۳
۱۵	۲۵۰		*	*	*	*	*	*	*						*	*	*	*	*	*	*	*	*	*	۴
۸۰	۱۲۰۰		*	*	*	*	*	*	*						*	*	*	*	*	*	*	*	*	*	۵
۵۰۰	۱۱۰۰		*	*	*	*	*	*	*						*	*	*	*	*	*	*	*	*	*	۵
۱۰۰	۲۵۰		*	*	*	*	*	*	*						*	*	*	*	*	*	*	*	*	*	۶
۴۰	۱۵۰۰		*	*	*	*	*	*	*						*	*	*	*	*	*	*	*	*	*	۷

خصوصیات اجتماعی - اقتصادی آبادیهای دارای کثرت شهرستان در جدول

شماره ردیف آبادی	آبادی	کده آبادی	نوع راه آبادی (کده)	تعداد خانوار	کل جمعیت	جمعیت عساکر بیشتر	جمعیت باسواد	جمعیت شامل	تعداد کثرت شهرستان						
									زراعت	باغداری	دامداری و پروری	پرورش طیور	پرورش گاو ابریشم	پرورش زنبور عسل	پرورش ماهی
۱	۲	۳	۴	۵	۶	۷	۸	۹	۱۰	۱۱	۱۲	۱۳	۱۴	۱۵	۱۶
۸	چغاسرخ	۰۶۲۹۵۲	۱	۹۴	۶۱۹	۴۶۰	۲۹۰	۱۳۱	*	*	*	*	*	*	*
۹	چغامیش	۰۶۲۹۵۴	۲	۲۲۴	۱۳۶۵	۹۵۹	۵۷۰	۲۳۹	*	*	*	*	*	*	*
۱۰	حاج عبدالله محمد	۰۶۲۹۵۵	۲	۶۱	۴۰۲	۲۹۸	۱۶۴	۷۸	*	*	*	*	*	*	*
۱۱	خدمات کشاورزی شهید رجایی	۰۶۲۹۵۶	۱	۲	۹	۵	۵	۲	*	*	*	*	*	*	*
۱۲	خلطه	۰۶۲۹۵۷	۱	۶۲	۳۳۳	۲۵۲	۱۷۸	۷۵	*	*	*	*	*	*	*
۱۳	سیاه مشور	۰۶۲۹۵۸	۱	۲۸۵	۱۷۰۵	۱۲۷۲	۷۶۷	۴۱۲	*	*	*	*	*	*	*
۱۴	شمس آباد	۰۶۲۹۶۰	۱	۵۱۸	۲۹۹۰	۲۲۲۴	۱۵۷۲	۶۲۲	*	*	*	*	*	*	*
۱۵	شهر کتو حدید	۰۶۲۹۸۰	۱	۲۶۴	۱۵۷۶	۱۱۰۹	۶۵۱	۳۶۷	*	*	*	*	*	*	*
۱۶	شهر کتو شمس آباد	۰۶۲۹۶۱	۱	۶۳	۳۷۴	۲۵۹	۱۹۸	۷۸	*	*	*	*	*	*	*
۱۷	شهر کتو شهید کریمی	۰۶۲۹۶۲	۱	۱۶۸	۹۵۲	۷۱۰	۴۲۸	۱۹۰	*	*	*	*	*	*	*
۱۸	شهر کتو عبدالستار	۰۶۲۹۶۳	۱	۳۲۷	۱۹۲۴	۱۴۰۲	۸۹۵	۳۳۰	*	*	*	*	*	*	*
۱۹	شهر کتو مهاجرین	۰۶۲۹۶۵	۱	۲۸۹	۱۸۸۷	۱۳۷۰	۵۵۲	۲۵۷	*	*	*	*	*	*	*
۲۰	فضیلی	۰۶۲۹۶۶	۱	۸۷	۵۲۹	۳۷۹	۱۷۲	۱۱۳	*	*	*	*	*	*	*
۲۱	فیروز آباد	۰۶۲۹۶۷	۱	۲۰	۲۳۰	۱۶۰	۸۵	۴۳	*	*	*	*	*	*	*
۲۲	قلعه خلیف	۰۶۲۹۶۸	۲	۴۱	۱۶۴	۱۱۶	۵۹	۳۵	*	*	*	*	*	*	*
۲۳	قلعه ربع بند نیال	۰۶۲۹۶۹	۱	۷۰	۴۳۷	۳۲۶	۲۰۱	۱۲	*	*	*	*	*	*	*
۲۴	قلعه سردار	۰۶۲۹۷۰	۲	۳۲	۲۰۶	۱۴۲	۶۷	۴۳	*	*	*	*	*	*	*
۲۵	قلعه سید	۰۶۲۹۷۱	۱	۴۶۳	۲۷۳۶	۱۹۷۲	۱۰۹۵	۵۲۱	*	*	*	*	*	*	*
۲۶	قلعه قاضی	۰۶۲۹۷۲	۱	۱۰	۵۱	۳۹	۱۰	۹	*	*	*	*	*	*	*
۲۷	قلعه نو شمس آباد	۰۶۲۹۷۳	۱	۱۲۷	۹۰۶	۶۴۸	۳۸۳	۱۵۹	*	*	*	*	*	*	*
۲۸	کوره های اچر و نم مرکز دستر ش	۰۶۲۹۷۴	۱	۱۱	۵۶	۵۶	۵	۵۶	*	*	*	*	*	*	*
۲۹	کهنک	۰۶۲۹۷۶	۱	۱۶۰	۹۹۵	۷۴۴	۴۶۳	۱۶۷	*	*	*	*	*	*	*
۳۰	مساجد خوشی	۰۶۲۹۷۷	۱	۱	۱	۱	۰	۰	*	*	*	*	*	*	*
۳۱	موسسه عبد الرضا معادتی	۰۶۲۹۷۹	۱	۱	۸	۸	۸	۲	*	*	*	*	*	*	*
دهستان شمرون															
۱	امیر آباد	۰۶۳۰۱۷	۳	۱	۹	۷	۰	۵	*	*	*	*	*	*	*
۲	بته علوان	۰۶۳۰۱۸	۲	۱۳	۶۶	۵۰	۹	۱۶	*	*	*	*	*	*	*
۳	دیلم علیا	۰۶۳۰۲۰	۱	۲۵	۱۶۴	۱۳۴	۲۳	۳۶	*	*	*	*	*	*	*
۴	شهر کتو امام خمینی	۰۶۳۰۲۱	۱	۱۰۹۶	۶۵۰۳	۴۷۳۲	۲۹۶۶	۱۰۸۰	*	*	*	*	*	*	*
۵	شهر کتو امیر المومنین	۰۶۳۰۲۲	۱	۸۳	۴۷۶	۳۴۰	۷۹	۱۱۲	*	*	*	*	*	*	*
۶	شهر کتو انقلاب	۰۶۳۰۲۴	۱	۲۹۲	۱۸۷۱	۱۳۴۳	۷۴۱	۳۴۰	*	*	*	*	*	*	*
۷	شهر کتو ایستگاه طالقانی	۰۶۳۰۲۵	۱	۱۰۴۰	۶۶۰۷	۴۶۹۰	۲۶۱۵	۱۱۴۸	*	*	*	*	*	*	*
۸	شهر کتو دکتر علی شریعتی	۰۶۳۰۲۶	۱	۹۸۸	۵۸۹۸	۴۳۳۱	۲۹۸۰	۱۰۰۰	*	*	*	*	*	*	*
۹	مرکز کشاورزی و دامپروزی صن آباد	۰۶۳۰۲۹	۱	۳۹	۱۹۱	۱۵۸	۱۱۹	۳۷	*	*	*	*	*	*	*
دهستان قبله ای															
۱	اهدیک	۰۶۳۰۵۲	۱	۱	۴	۲	۲	۱	*	*	*	*	*	*	*
۲	انجیر کوه	۰۶۳۰۵۳	۱	۶۷	۳۵۱	۲۷۸	۱۱۲	۷۷	*	*	*	*	*	*	*
۳	بند نیال نیالا	۰۶۳۰۵۶	۲	۵۱	۲۸۶	۲۱۵	۷۲	۵۶	*	*	*	*	*	*	*
۴	بند نیال پاشین	۰۶۳۰۵۷	۲	۱۰۸	۷۵۵	۵۳۹	۲۳۵	۱۷۸	*	*	*	*	*	*	*
۵	سه کنارون	۰۶۳۰۶۲	۱	۳۶	۱۸۳	۱۴۷	۱۰۹	۵۰	*	*	*	*	*	*	*
۶	شهر کتو ایستگاه مطهری	۰۶۳۰۶۷	۱	۱۰۲	۵۷۸	۴۳۰	۲۹۵	۱۱۵	*	*	*	*	*	*	*
۷	شهر کتو ایستگاه منتظری	۰۶۳۰۶۸	۱	۴۵۵	۲۸۷۴	۲۱۱۶	۱۲۸۳	۵۵۲	*	*	*	*	*	*	*
۸	شهر کتو بهر وزی	۰۶۳۰۶۹	۲	۴۵	۲۵۸	۱۹۸	۱۰۶	۷۷	*	*	*	*	*	*	*
۹	شهر کتو بهر وزی	۰۶۳۰۷۰	۱	۶۰	۳۷۷	۲۸۷	۱۵۳	۱۰۱	*	*	*	*	*	*	*

کده راه آبادی: ۱، جاده اسفند ۱، جاده شوش ۲، جاده خاک ۳، مارو ۴، سایر (اینگار و آسین مارو آبی) ۵۰، ناشن ۶

تعداد گاو و گوسفند سالانه	تعداد گوسفند و بز	تعمیرگاه ماشین آلات کشاورزی	فروشگاه تعاونی	دسترسی به وسایل نقلیه عمومی (تراکتورهای آبیاری)	تلفن	دسترسی به روزنامه و مجله و کتاب	صندوق پست	بیمار و دامپزشکی و دامپزشکی	دامپروری (گاو، گوسفند، بز)	پزشک	خانه بهداشت	مرکز بهداشتی درمانی	حمام	آموزش و تفریح برای جوانان	مدرسه راهنمایی	دبستان	برق	آب لوله کشی	پایگاه خدمات استیج	مرکز خدمات روستایی	دفتر بهداشت و سلامت	شورای اسلامی روستایی	اداره مذهبی مسلمانان	بنای مذهبی مسلمانان	شماره تلفن
۴۲	۴۱	۴۰	۳۹	۳۸	۳۷	۳۶	۳۵	۳۴	۳۳	۳۲	۳۱	۳۰	۲۹	۲۸	۲۷	۲۶	۲۵	۲۴	۲۳	۲۲	۲۱	۲۰	۱۹	۱۸	۱۷
۲۰۰	۱۵۰۰۰			*									*												۸
۴۰۰	۴۹۰۰		*	*				*			*														۹
۶۰	۲۰۰۰							*																	۱۰
۰	۷۲۰۰	*	*		*		*																		۱۱
۱۲	۰						*																		۱۲
۵۰	۱۱۰۰				*				*		*														۱۳
۱۰	۲۰	*	*	*	*			*				*												*	۱۴
۶۰	۹۰			*			*				*								*						۱۵
۵۰	۲۱۵							*	*	*	*			*	*	*	*	*	*	*	*	*	*	*	۱۶
۳۰	۹۰۰						*				*			*	*	*	*	*	*	*	*	*	*	*	۱۷
۵۰	۲۵۰۰	*					*		*	*	*			*	*	*	*	*	*	*	*	*	*	*	۱۸
۳۰۸	۸۲۴۰							*	*	*	*			*	*	*	*	*	*	*	*	*	*	*	۱۹
۲۵۰	۲۵۰۰							*	*	*	*			*	*	*	*	*	*	*	*	*	*	*	۲۰
۲۵	۱۸۰۰							*	*	*	*			*	*	*	*	*	*	*	*	*	*	*	۲۱
۵۰	۱۲۰۰		*	*				*	*	*	*			*	*	*	*	*	*	*	*	*	*	*	۲۲
۷۰	۰		*	*		*		*	*	*	*			*	*	*	*	*	*	*	*	*	*	*	۲۳
۱۰۰	۱۱۰۰		*	*		*		*	*	*	*			*	*	*	*	*	*	*	*	*	*	*	۲۴
۱۰۰	۲۵۰۰		*	*	*	*		*	*	*	*			*	*	*	*	*	*	*	*	*	*	*	۲۵
۱۰	۸۰۰		*	*	*	*		*	*	*	*			*	*	*	*	*	*	*	*	*	*	*	۲۶
۱۵۰	۱۷۶۰		*	*	*	*		*	*	*	*	*		*	*	*	*	*	*	*	*	*	*	*	۲۷
۰	۰			*				*	*	*	*			*	*	*	*	*	*	*	*	*	*	*	۲۸
۲۰۰	۵۱۰۰		*	*		*		*	*	*	*			*	*	*	*	*	*	*	*	*	*	*	۲۹
۰	۰							*	*	*	*			*	*	*	*	*	*	*	*	*	*	*	۳۰
۰	۰							*	*	*	*			*	*	*	*	*	*	*	*	*	*	*	۳۱
۲۳۶۰	۱۸۸۱۱	۱	۶	۷	۲	۱	۵	۵	۲	۱	۱	۳	۱	۲	۲	۵	۶	۷	۴	۰	۰	۵	۱۲	۶	۱
۱	۰							*	*	*	*			*	*	*	*	*	*	*	*	*	*	*	۲
۱۶۰	۶۵۰			*				*	*	*	*			*	*	*	*	*	*	*	*	*	*	*	۳
۳۰۰	۷۰۶۰		*	*			*	*	*	*	*			*	*	*	*	*	*	*	*	*	*	*	۴
۶۸۰	۲۰۲۰		*	*			*	*	*	*	*			*	*	*	*	*	*	*	*	*	*	*	۵
۵۰	۷۰۰		*	*			*	*	*	*	*			*	*	*	*	*	*	*	*	*	*	*	۶
۵۰۰	۲۱۵۰		*	*			*	*	*	*	*			*	*	*	*	*	*	*	*	*	*	*	۷
۸۰۰	۲۵۰۰		*	*			*	*	*	*	*			*	*	*	*	*	*	*	*	*	*	*	۸
۷۰۰	۲۰۰۰		*	*			*	*	*	*	*			*	*	*	*	*	*	*	*	*	*	*	۹
۱۶۶	۱۲۱	*	*	*	*	*	*	*	*	*	*	*	*	*	*	*	*	*	*	*	*	*	*	*	۱۰
۶۹۰	۲۸۶۰	۳	۷	۷	۳	۱	۲	۲	۱	۲	۱	۲	۰	۲	۲	۱۵	۱۴	۱	۲	۰	۱۰	۱۲	۳	۱	
۰	۰		*	*				*	*	*	*			*	*	*	*	*	*	*	*	*	*	*	۲
۱۵	۲۲۰							*	*	*	*			*	*	*	*	*	*	*	*	*	*	*	۳
۵۰	۱۱۰۰							*	*	*	*			*	*	*	*	*	*	*	*	*	*	*	۴
۷۰	۹۰۰		*	*				*	*	*	*			*	*	*	*	*	*	*	*	*	*	*	۵
۰	۴۰۰		*	*				*	*	*	*			*	*	*	*	*	*	*	*	*	*	*	۶
۸۰	۰		*	*				*	*	*	*			*	*	*	*	*	*	*	*	*	*	*	۷
۱۷۰	۵۰۰	*	*	*	*	*	*	*	*	*	*	*	*	*	*	*	*	*	*	*	*	*	*	*	۸
۱۰۰	۱۵۰	*	*	*	*	*	*	*	*	*	*	*	*	*	*	*	*	*	*	*	*	*	*	*	۹
۴۰	۲۴۰	*	*	*	*	*	*	*	*	*	*	*	*	*	*	*	*	*	*	*	*	*	*	*	۹

شماره ردیف آبادی	آبادی	کد آبادی	نوع راه آبادی (کد)	تعداد خانوار	کل جمعیت	جمعیت عسالزایشتر	جمعیت باسواد	جمعیت شامل	فعايت عمده كشاورزی						
									زراعت	باغداری	دامداری دامپروری	پرورش طیور	پرورش گاو ابریشم	پرورش بز و گوسفند	پرورش ماهی
۱	۲	۳	۴	۵	۶	۷	۸	۹	۱۰	۱۱	۱۲	۱۳	۱۴	۱۵	۱۶
۱۰	شهرک محمد بن جعفر	۰۶۳۰۶۶	۱	۴۵۶	۲۶۳۱	۱۹۶۱	۱۲۲۷	۵۴۵	*	*	*	*	*	*	*
۱۱	عباس آباد اشرقی	۰۶۳۰۷۱	۱	۲۳	۲۱۸	۱۵۲	۸۵	۵۱	*	*	*	*	*	*	*
۱۲	عباس آباد فخر ایمی	۰۶۳۰۷۲	۱	۵۱	۲۴۱	۲۴۲	۱۶۸	۸۶	*	*	*	*	*	*	*
۱۳	قلعه غریخ	۰۶۳۰۷۶	۱	۸	۳۹	۲۳	۲۲	۱۲	*	*	*	*	*	*	*
۱۴	کاو میخ آباد شرقی	۰۶۳۰۸۰	۲	۶۹	۴۲۹	۳۱۶	۱۳۶	۱۰۵	*	*	*	*	*	*	*
۱۵	مرکز آموزش کشاورزی	۰۶۳۰۸۱	۱	۲۴	۲۵۴	۲۱۸	۲۱۰	۲۶	*	*	*	*	*	*	*
۱۶	مرکز خدمات کشاورزی دهقان	۰۶۳۰۸۲	۱	۷	۳۳	۲۴	۲۰	۱۰	*	*	*	*	*	*	*
	سایر نقاط		۳۰۳	۱۳۶۶	۱۰۰۷	۷۰۶	۲۳۸							

کد نوع راه آبادی ۱، جاده اسفالت ۱، جاده شوسه ۲، جاده خاکی ۳، مارو ۴، سایر ایستگاه راه آهن بار راه آبی ۵، ناشخص ۶

نوع راه و خانیات کشاورزی آبادیهای خالی از سکنه شهرستان دزفول

شماره ردیف	آبادی	کد آبادی	نوع راه آبادی (رکد)	نقایات کشاورزی						
				زراعت	بهداری	دامداری و دامپروری	پرورش طیور	پرورش گاو برهیم	پرورش بز و گوسفند	پرورش ماهی
۱	۲	۳	۴	۵	۶	۷	۸	۹	۱۰	۱۱
	بخش مردشت									
	دهستان مردشت									
۱	اباژدون شهی مرده	۰۶۱۴۳۵	۳	*						
۲	ابجاز	۰۶۱۴۳۷	۴	*						
۳	ابچیتک	۰۶۱۴۳۸	۳	*		*				
۴	ابدیفه	۰۶۱۴۳۹	۴	*		*				
۵	ابکنار	۰۶۱۴۴۱	۴	*		*				
۶	ابهارون	۰۶۱۴۴۳	۳	*						
۷	ابیدلفعلی	۰۶۱۴۴۷	۴	*		*				
۸	امون زهله	۰۶۱۴۴۸	۴	*		*				
۹	اشفت محمدلی خان	۰۶۱۴۴۹	۲	*		*				
۱۰	اشکتیکدر	۰۶۱۴۵۰	۲	*		*				
۱۱	اشفت در و ازه	۰۶۱۴۵۱	۴	*		*				
۱۲	امامزاده امیر المومنین	۰۶۱۵۶۸	۴	*						
۱۳	امامزاده هفت تنان	۰۶۱۴۵۵	۴	*						
۱۴	بیار یکی حمدقلی	۰۶۱۴۵۶	۴	*		*				
۱۵	بیار یکی محمدقلی	۰۶۱۴۵۷	۴	*		*				
۱۶	بباغ موگچ	۰۶۱۴۵۹	۳	*		*				
۱۷	بیر افتاب لیر قربان	۰۶۱۴۶۰	۶	*		*				
۱۸	بن کز لاهفترونی	۰۶۱۴۶۱	۴	*		*				
۱۹	بیتو ار حاج بندهدار	۰۶۱۴۶۲	۴	*		*				
۲۰	بیشه محمدعلی	۰۶۱۴۶۳	۴	*		*				
۲۱	برگنده	۰۶۱۴۶۴	۳	*						
۲۲	بیشه بیر افتاب علی	۰۶۱۴۶۵	۴	*		*				
۲۳	بیشه دولنگ	۰۶۱۴۶۶	۴	*		*				
۲۴	بهاره	۰۶۱۴۶۸	۳	*						
۲۵	ببازن اب	۰۶۱۴۶۹	۴	*		*				
۲۶	بهرج	۰۶۱۴۷۱	۴	*		*				
۲۷	بهدنگ اب	۰۶۱۴۷۳	۲	*		*				
۲۸	پودستان عباسعلی	۰۶۱۴۷۴	۴	*		*				
۲۹	ترک پیکه	۰۶۱۴۷۸	۴	*		*				
۳۰	تله بیلا	۰۶۱۴۷۹	۴	*		*				
۳۱	تنگدز علیا	۰۶۱۴۸۲	۳	*		*				
۳۲	چناه	۰۶۱۵۶۹	۲	*		*				
۳۳	چیل چیل اب	۰۶۱۴۸۶	۴	*		*				
۳۴	چال مهد	۰۶۱۴۸۹	۴	*		*				
۳۵	چناه اسفندیار	۰۶۱۴۹۴	۴	*		*				
۳۶	چنار	۰۶۱۴۹۶	۶	*		*				
۳۷	چول خشک	۰۶۱۴۹۸	۴	*		*				
۳۸	چولز بیار	۰۶۱۴۹۹	۴	*		*				
۳۹	حیدرآمدی	۰۶۱۵۰۰	۶	*		*				
۴۰	درمنه زار	۰۶۱۵۰۴	۴	*		*				
۴۱	دره غلامحسین	۰۶۱۵۰۶	۴	*		*				
۴۲	دره کر جمال خیر علی	۰۶۱۵۰۹	۴	*		*				
۴۳	زرد ابدیفه	۰۶۱۵۱۲	۴	*		*				
۴۴	زمین سوخته	۰۶۱۵۱۳	۴	*		*				
۴۵	زیتنی	۰۶۱۵۱۵	۴	*		*				

کلیف راه آبادی، جاده اسفندیار، جاده شوسه ۲، جاده خاکی ۳، مال ۲، سایر (رایج) راه آهن، پاره آبی، ۵، نامش ۶

نوع راه و فعالیت کشاورزی آبادیهای خالی از سکنه شهرستان دزفول

شماره ردیف	آبادی	کده آبادی	نوع راه آبادی (کده)	فعالیت کشاورزی						
				۱	۲	۳	۴	۵	۶	
۴۶	سه اشکستان بندر	۰۶۱۵۲۴	۶							
۴۷	سه اشکستان سبزی	۰۶۱۵۲۵	۳							
۴۸	سه اشکستان مندی	۰۶۱۵۲۶	۳							
۴۹	شعبیه	۰۶۱۵۲۸	۳							
۵۰	شیر کشی	۰۶۱۵۶۶	۴			*				
۵۱	قالیچیان	۰۶۱۵۳۳	۴							
۵۲	کر جمال نیاز علی	۰۶۱۵۳۶	۳							
۵۳	کلنی	۰۶۱۵۳۷	۴			*				
۵۴	کولچی	۰۶۱۴۹۷	۴			*				
۵۵	کی ده	۰۶۱۵۶۵	۴			*				
۵۶	کور شران اوستا	۰۶۱۵۴۴	۲							
۵۷	لطف آباد	۰۶۱۵۴۷	۴							
۵۸	لیبر بزیه	۰۶۱۵۴۹	۴							
۵۹	ملا امیر	۰۶۱۵۵۷	۲							
۶۰	مور شا	۰۶۱۵۵۸	۴							
۶۱	نشار لیبر قریان	۰۶۱۵۶۱	۶			*				
۶۲	وار گه کلنی	۰۶۱۵۶۳	۳							
دهستان هفی										
۱	ابحمید	۰۶۱۶۹۵	۱							
۲	بیدلوتی	۰۶۱۶۹۸	۴							
۳	بباریکی	۰۶۱۶۹۹	۶							
۴	بیر دسیدی	۰۶۱۷۰۲	۴							
۵	پهروز	۰۶۱۷۱۰	۴			*				
۶	تپتپها	۰۶۱۷۱۱	۶							
۷	تخت اب	۰۶۱۷۱۲	۴							
۸	چکستان	۰۶۱۷۱۳	۶							
۹	چهار دلون	۰۶۱۷۱۶	۶							
۱۰	دستمشان	۰۶۱۷۲۳	۶							
۱۱	سور اخدوزان	۰۶۱۷۲۹	۱			*				
۱۲	شاد اب	۰۶۱۷۳۱	۲							
۱۳	محمد الرضا هرده	۰۶۱۷۳۲	۱			*				
۱۴	کاسیاه	۰۶۱۷۳۳	۴			*				
۱۵	کر مرده	۰۶۱۷۳۶	۶							
۱۶	گلزار	۰۶۱۷۳۹	۶							
۱۷	شم شچه	۰۶۱۷۴۴	۴			*				
۱۸	وار سه علی داد	۰۶۱۷۴۵	۴			*				
۱۹	هورنی مفید	۰۶۱۷۴۷	۱							
دهستان لیوس										
۱	ابکر مکت	۰۶۱۸۰۲	۲			*				
۲	از نکت و کسپا	۰۶۱۸۰۵	۲			*				
۳	اشکفت کاهدون	۰۶۱۸۰۶	۳			*				
۴	بیر دقور چون	۰۶۱۸۱۱	۴			*				
۵	بیرونی امیر	۰۶۱۸۱۴	۴			*				
۶	بیق بقاب	۰۶۱۸۱۵	۴			*				

کد نوع راه آبادی: جاده شماره ۱، جاده شماره ۲، جاده خاکی ۳، مارده ۴، سایر (بسیار جاده راه آهن، باره، آبی)، ۵، نامشخص ۶

نوع راه و حفاظت کماوندی آبادیهای خالی از سکنه شهرستان دزفول

شماره ردیف	آبادی	کد آبادی	نوع راه آبادی (کد)	حفاظت کشاورزی						
				زراعت	باغداری	دامداری و دامپروری	پرورش طیور	پرورش گاو برهیم	پرورش بز و گوسفند	پرورش ماهی
۱	۲	۳	۴	۵	۶	۷	۸	۹	۱۰	۱۱
۷	پشتسپهر تو مز ار	۰۶۱۸۲۰	۲	*	*	*	*	*	*	*
۸	چاکگاه	۰۶۱۸۲۶	۴	*	*	*	*	*	*	*
۹	جو گندی	۰۶۱۸۲۷	۴	*	*	*	*	*	*	*
۱۰	چال کنار	۰۶۱۸۲۸	۶	*	*	*	*	*	*	*
۱۱	چشمه شیرین	۰۶۱۸۲۱	۴	*	*	*	*	*	*	*
۱۲	چو کابیلو طی	۰۶۱۸۲۴	۴	*	*	*	*	*	*	*
۱۳	چه شیرین	۰۶۱۸۲۵	۴	*	*	*	*	*	*	*
۱۴	دم بیار یک	۰۶۱۸۲۸	۴	*	*	*	*	*	*	*
۱۵	دره سبزو ار	۰۶۱۸۴۰	۴	*	*	*	*	*	*	*
۱۶	دره میوه	۰۶۱۸۴۳	۲	*	*	*	*	*	*	*
۱۷	دو درون	۰۶۱۸۴۵	۴	*	*	*	*	*	*	*
۱۸	دولز تنگی	۰۶۱۸۴۸	۲	*	*	*	*	*	*	*
۱۹	دول گیب	۰۶۱۸۴۹	۴	*	*	*	*	*	*	*
۲۰	رمیه	۰۶۱۸۵۲	۲	*	*	*	*	*	*	*
۲۱	کفی کوک	۰۶۱۸۶۵	۲	*	*	*	*	*	*	*
۲۲	گم کوفه	۰۶۱۸۶۹	۴	*	*	*	*	*	*	*
۲۳	غیر مو	۰۶۱۸۷۳	۲	*	*	*	*	*	*	*
۲۴	لسی یک	۰۶۱۸۷۵	۴	*	*	*	*	*	*	*
۲۵	لاذلال نور آباد	۰۶۱۸۷۸	۲	*	*	*	*	*	*	*
۲۶	مز مز	۰۶۱۸۷۹	۴	*	*	*	*	*	*	*
۲۷	مهره دون	۰۶۱۸۸۲	۴	*	*	*	*	*	*	*
۲۸	میان کلاهن	۰۶۱۸۸۳	۲	*	*	*	*	*	*	*
۲۹	نرگستان علیشاه	۰۶۱۸۸۵	۴	*	*	*	*	*	*	*
۳۰	و ار گه کوه	۰۶۱۸۸۷	۴	*	*	*	*	*	*	*
۳۱	هوشاسرخ	۰۶۱۸۹۰	۲	*	*	*	*	*	*	*
دهستان میانکوه										
۱	امداد آباد	۰۶۱۹۸۹	۴	*	*	*	*	*	*	*
۲	الیکی	۰۶۱۹۹۱	۴	*	*	*	*	*	*	*
۳	امامزاده پیرچل	۰۶۱۹۹۲	۴	*	*	*	*	*	*	*
۴	امامزاده حاجی مر	۰۶۱۹۹۴	۴	*	*	*	*	*	*	*
۵	امامزاده داود محمود تازه آباد	۰۶۱۹۹۵	۲	*	*	*	*	*	*	*
۶	امامزاده فدا اله عمر ان	۰۶۱۹۹۶	۴	*	*	*	*	*	*	*
۷	اوردلو	۰۶۱۹۹۷	۴	*	*	*	*	*	*	*
۸	ایدا	۰۶۱۹۹۸	۴	*	*	*	*	*	*	*
۹	بیاغ	۰۶۲۰۰۳	۴	*	*	*	*	*	*	*
۱۰	بردمردان ما	۰۶۲۰۱۰	۴	*	*	*	*	*	*	*
۱۱	برنجی	۰۶۲۰۱۵	۴	*	*	*	*	*	*	*
۱۲	پاشاور	۰۶۲۰۲۵	۴	*	*	*	*	*	*	*
۱۳	پاشخته ابر ده	۰۶۲۰۲۶	۴	*	*	*	*	*	*	*
۱۴	پل تنگین	۰۶۲۰۳۲	۴	*	*	*	*	*	*	*
۱۵	تریه	۰۶۲۰۴۲	۴	*	*	*	*	*	*	*
۱۶	تگر چاه	۰۶۲۰۴۴	۴	*	*	*	*	*	*	*
۱۷	تنباکو کار	۰۶۲۰۴۸	۴	*	*	*	*	*	*	*
۱۸	تنگ لیر	۰۶۲۰۵۱	۴	*	*	*	*	*	*	*
۱۹	توان	۰۶۲۰۵۳	۴	*	*	*	*	*	*	*

کد نوع راه آبادی: ۱ جاده اسفالت، ۲ جاده شوسه، ۳ جاده خاکی، ۴ مالرو، ۵ سایر (رایجاً راه آهن یا راه آبی)، ۵، نامشخص

نوع راه و فعالیت کشاورزی آبادیهای خالی از سکنه شهرستان دزفول

شماره رویه	آبادی	کد آبادی	نوع راه آبادی (کد)	فعالیت کشاورزی								
				۱۱	۱۰	۹	۸	۷	۶	۵		
۲۰	تومرز	۰۶۲۰۵۴	۴					*				
۲۱	تهلکستان	۰۶۲۰۵۵	۴					*				
۲۲	چالابه	۰۶۲۰۵۷	۴					*				
۲۳	جفتکوه	۰۶۲۲۳۶	۴					*				
۲۴	جلیز او	۰۶۲۰۵۸	۴					*				
۲۵	چنگلکوه	۰۶۲۰۵۹	۴					*				
۲۶	چالدره	۰۶۲۰۶۷	۴					*	*			
۲۷	چالروثه	۰۶۲۰۶۸	۴					*	*			
۲۸	چمکنار	۰۶۲۰۷۶	۴					*	*			
۲۹	چرکو	۰۶۲۰۷۷	۴					*	*			
۳۰	چلپیرز	۰۶۲۰۸۰	۴					*	*			
۳۱	چلشاه هاشم	۰۶۲۰۸۲	۴					*	*			
۳۲	چلمالک	۰۶۲۲۴۳	۴					*	*			
۳۳	چلمیشون	۰۶۲۰۸۳	۴					*	*			
۳۴	چوباب	۰۶۲۰۸۷	۴					*	*			
۳۵	خضرو	۰۶۲۰۹۲	۴					*	*			
۳۶	دارمدی	۰۶۲۰۹۴	۴					*	*			
۳۷	دردری	۰۶۲۰۹۷	۴					*	*			
۳۸	درگه	۰۶۲۰۹۹	۴					*	*			
۳۹	دره قیر	۰۶۲۱۰۹	۴					*	*			
۴۰	دشتگردان	۰۶۲۱۱۳	۴					*	*			
۴۱	دوشلور ان	۰۶۲۱۱۶	۳					*	*			
۴۲	ده زنون	۰۶۲۱۱۸	۴					*	*			
۴۳	دهگاه	۰۶۲۱۲۰	۴					*	*			
۴۴	دهور	۰۶۲۱۲۱	۴					*	*			
۴۵	ذلت	۰۶۲۱۲۵	۴					*	*			
۴۶	زیبیه	۰۶۲۱۲۸	۴					*	*			
۴۷	سربرد	۰۶۲۱۳۰	۴					*	*			
۴۸	سررگ چشمان	۰۶۲۱۳۷	۴					*	*			
۴۹	سرها	۰۶۲۱۳۹	۴					*	*			
۵۰	سنگکش دورک	۰۶۲۱۴۱	۴					*	*			
۵۱	سزری	۰۶۲۱۴۳	۴					*	*			
۵۲	فیلابه	۰۶۲۱۵۲	۴					*	*			
۵۳	کدمه	۰۶۲۱۵۶	۴					*	*			
۵۴	کرمکوه	۰۶۲۱۵۸	۴					*	*			
۵۵	کنی	۰۶۲۱۶۱	۴					*	*			
۵۶	کول تاکدورک	۰۶۲۱۶۳	۴					*	*			
۵۷	کول ترک	۰۶۲۱۶۴	۴					*	*			
۵۸	کول تپتاش	۰۶۲۱۶۵	۴					*	*			
۵۹	کول جفت	۰۶۲۱۶۶	۴					*	*			
۶۰	کومیه	۰۶۲۱۶۹	۴					*	*			
۶۱	کوه زبر	۰۶۲۱۷۰	۴					*	*			
۶۲	کیوری	۰۶۲۱۷۲	۴					*	*			
۶۳	کیلنج	۰۶۲۱۷۳	۴					*	*			
۶۴	کیماسی	۰۶۲۱۷۴	۴					*	*			

کد نوع راه آبادی: جاده اسفند ۱، جاده شوسه ۲، جاده خاکی ۳، مارو ۴، سایر (اینجاده راه آسین یا راه آبی) ۵، نامشخص ۶

نوع راه و فعالیت کشاورزی آبادیهای خالی از سکنه شهرستان دژ قول

شماره ردیف	آبادی	کده آبادی	نوع راه آبادی (کده)	فعالیت کشاورزی						
				زراعت	باغداری	دامداری و دامپروری	پرورش طیور	پرورش گاو و گاو شیری	پرورش بز و گوسفند	پرورش ماهی
۱	۲	۳	۴	۵	۶	۷	۸	۹	۱۰	۱۱
۶۵	کدامغل پاشین	۰۶۲۱۷۷	۴	*						
۶۶	گپه	۰۶۲۱۷۸	۳	*	*					
۶۷	گوشی	۰۶۲۱۸۱	۴							
۶۸	گل کن	۰۶۲۱۸۴	۴							
۶۹	گل گنجان	۰۶۲۱۸۵	۴	*						
۷۰	گلزار	۰۶۲۱۸۶	۴							
۷۱	گویی کنون	۰۶۲۱۸۹	۴							
۷۲	لببکدره	۰۶۲۱۹۲	۴	*						
۷۳	لکلا	۰۶۲۱۹۳	۴	*						
۷۴	لکلاتادی	۰۶۲۱۹۴	۴	*						
۷۵	مارمه	۰۶۲۲۰۲	۴	*						
۷۶	مازه پاریاب	۰۶۲۲۰۴	۴	*						
۷۷	مازه سرو امام قلی	۰۶۲۲۰۵	۴	*						
۷۸	مازه سرو مهر اب	۰۶۲۲۰۶	۴	*						
۷۹	مازه قلا	۰۶۲۲۰۹	۴	*						
۸۰	مازه نجف	۰۶۲۲۱۰	۴	*						
۸۱	مرز بیلگون	۰۶۲۲۱۲	۴	*						
۸۲	مرز عه شیخ	۰۶۲۲۱۳	۴	*						
۸۳	شاوا	۰۶۲۲۱۹	۴	*						
۸۴	شمک	۰۶۲۲۲۰	۴	*						
۸۵	نورد	۰۶۲۲۲۱	۴	*						
۸۶	هل گیوه علیداد	۰۶۲۲۲۶	۴	*						
۸۷	هونگه پاشین	۰۶۲۲۲۹	۴	*						
	بخش شوش									
	دهستان بن معلی (فرازین)									
۱	احمد آباد	۰۶۲۵۳۲	۶							
۲	بیشه	۰۶۲۵۳۳	۶							
۳	چیچالی احمد	۰۶۲۵۳۵	۶							
۴	چیچالی بلی	۰۶۲۵۳۶	۶							
۵	حمد آباد	۰۶۲۵۳۹	۶							
۶	خارکوب	۰۶۲۵۴۰	۶							
۷	دژ موسی	۰۶۲۵۴۳	۶							
۸	عشیریه	۰۶۲۵۵۱	۶							
۹	قلعه بابو	۰۶۲۵۵۲	۶							
۱۰	کانه بهروی	۰۶۲۵۵۴	۶							
۱۱	واحد کشاورزی شهید بهشتی	۰۶۲۵۵۷	۱	*						
	دهستان چشانه									
۱	بته محمد	۰۶۲۵۸۴	۶							
۲	بته مکتین	۰۶۲۵۸۵	۶							
۳	چای حمر	۰۶۲۵۸۸	۶							
۴	چای هویب	۰۶۲۵۸۹	۶							
۵	حاج معذر ب	۰۶۲۵۹۰	۶							
۶	حریره	۰۶۲۵۹۱	۶							
۷	حمن آباد	۰۶۲۵۹۲	۶							

کد نوع راه آبادی، جاده اسفالت ۱، جاده شوسه ۲، جاده خاکی ۳، مارود ۴، سایر (ایستگاه راه آهن، باره آبی) ۵، نامشخص ۶

نوع راه و فعالیت کشاورزی آبادیهای خالی از سکنه شهرستان دزفول

شماره ردیف	آبادی	کد آبادی	نوع راه آبادی (کد)	فعالیت کشاورزی						
				زراعت	باغداری	دامداری و دامپروری	پرورش طیور	پرورش کرم ابریشم	پرورش زنبورسل	پرورش ماهی
۱	۲	۳	۴	۵	۶	۷	۸	۹	۱۰	۱۱
۲	خان آباد مغزی سفلی	۰۶۲۸۴۷	۲	*	*					
۳	خان آباد مغزی علیا	۰۶۲۸۴۸	۲	*	*					
۴	دوبندار	۰۶۲۸۴۹	۲	*	*					
۵	سیده	۰۶۲۸۵۷	۲	*	*					
۶	گنجه	۰۶۲۸۶۹	۶							
۷	میان چغان زاهدی	۰۶۲۸۷۰	۲	*	*					
۸	میان چغان صالحی	۰۶۲۸۷۱	۲	*	*					
دهستان شرقی										
۱	مدعجیرب	۰۶۲۹۱۳	۲	*	*					
۲	مکینه کمیلی	۰۶۲۹۲۱	۲							
۳	مکینه یعقوب	۰۶۲۹۲۲	۲							
دهستان شمس آباد										
۱	شلغی سفلی	۰۶۲۹۵۹	۲	*	*					
۲	کوره های اجرو اکت	۰۶۲۹۷۵	۱		*					
۳	مرغداری بنیاد مستمعان	۰۶۲۹۷۸	۱		*					
دهستان شمعون										
۱	حاج شریف	۰۶۳۰۱۹	۳							
۲	قلعه نو	۰۶۳۰۲۷	۳							
۳	مرغداری بیت المقدس	۰۶۳۰۲۸	۱	*	*					
۴	وادکشا و روزی شهید بهشتی	۰۶۳۰۳۰	۱	*	*					
دهستان فیله ای										
۱	باغ عبد العلی	۰۶۳۰۵۴	۶							
۲	باغ کلاغ	۰۶۳۰۵۵	۶							
۳	بته احد	۰۶۳۰۵۸	۶							
۴	بته عبد النبی	۰۶۳۰۵۹	۶							
۵	بته لاتون	۰۶۳۰۶۰	۶							
۶	چبیر	۰۶۳۰۸۲	۳	*	*					
۷	حاجی آباد	۰۶۳۰۶۱	۶							
۸	دهیر	۰۶۳۰۶۲	۶							
۹	شر فآباد افرنی	۰۶۳۰۶۴	۶							
۱۰	شر فآباد مستونی	۰۶۳۰۶۵	۶							
۱۱	علی آباد طماصی	۰۶۳۰۷۲	۶							
۱۲	علی کولی	۰۶۳۰۷۴	۶							
۱۳	قالوند	۰۶۳۰۷۵	۶							
۱۴	قلعه نو پیشه	۰۶۳۰۷۷	۶							
۱۵	قلعه نو عسگر	۰۶۳۰۷۸	۲	*	*					
۱۶	کر ملک علیا	۰۶۳۰۷۹	۶							

کد نوع راه آبادی: جاده استان ۱، جاده شوسه ۲، جاده خاکی ۳، مارو ۴، سایر (ایستگاه راه آهن یا راه آبی) ۵، نامشخص ۶